

EP

UNEP(DEPI)/MED WG.431/9 Rev.1



### UNITED NATIONS ENVIRONMENT PROGRAMME MEDITERRANEAN ACTION PLAN

4 April 2017 English Original: English

Thirteenth Meeting of Focal Points for Specially Protected Areas

Alexandria, Egypt, 9-12 May 2017

Agenda Item 8: List of Specially Protected Areas of Mediterranean Importance (SPAMI List)

Draft Proposals of areas for inclusion in the List of Specially Protected Areas of Mediterranean Importance (SPAMI List)

For environmental and economy reasons, this document is printed in a limited number and will not be distributed at the meeting. Delegates are kindly requested to bring their copies to meetings and not to request additional copies.

UN Environment/MAP SPA/RAC - Tunis, 2017 Note:

The designations employed and the presentation of the material in this document do not imply the expression of any opinion whatsoever on the part of Specially Protected Areas Regional Activity Centre (SPA/RAC) and UN Environment concerning the legal status of any State, Territory, city or area, or of its authorities, or concerning the delimitation of their frontiers or boundaries.

© 2017 United Nations Environment Programme / Mediterranean Action Plan (UN Environment/MAP) Specially Protected Areas Regional Activity Centre (SPA/RAC) Boulevard du Leader Yasser Arafat B.P. 337 - 1080 Tunis Cedex - Tunisia E-mail: car-asp@spa-rac.org

### Draft Proposals of areas for inclusion in the List of Specially Protected Areas of Mediterranean Importance (SPAMI List)

During the biennial period 2016-2017 and prior to the Thirteenth meeting of Focal Points for SPAs, France and Spain have submitted to the SPA/RAC Secretariat proposals for inclusion in the SPAMI List. These proposals are the "Calanques National Park" by France, and the "Cetaceans migration corridor in the Mediterranean" by Spain.

The executive summaries of both presentation reports of the areas proposed for inclusion in the SPAMI List are presented here after, whereas the full reports are annexed in their original version (French for the "Calanques National Park" (Annex I) and English for the "Cetaceans migration corridor in the Mediterranean (Annex II)).

# I. Executive summary of the "Calanques National Park (marine core area and adjacent maritime area (AMA))" presentation report

# A remarkable Mediterranean natural area benefiting from an ambitious protection status.

The site of the Calanques (rocky creeks) is located to the North of the western Mediterranean basin close to Marseilles, the second most populated city in France. It is known throughout the whole world for its landscape value, its remarkable biodiversity and cultural heritage.

The status of a National Park became progressively the best adapted legal tool and the only one which is truly able to take on the challenges of sustainably protecting and managing this natural area.

The Calanques national Park was created in 2012 by decree according to the provisions of the 14 April 2006 law. A peri-urban protected terrestrial and marine area made up of two parts: one is strictly regulated (the marine and terrestrial core) and the other part is contractual (adjacent maritime area for the marine part (AMA: 97 720 ha), adhesion area for the terrestrial part).

The marine core (43 499 ha) of the national Park enjoys strengthened protection through specific regulation, comprising 7 no-take zones (NTZ) (4626 ha cumulated surface area) and a strengthened protection area (1240 ha).

The Calanques national Park is also the operator for two Natura 2000 sites covering the marine area, including a specially protected area, the « iles Marseillaises (Marseilles islands) – Cassidaigne » (39 246 ha), and a special area of conservation « Calanques and îles marseillaises - Cap Canaille and the Grand Caunet massif » (50 015 ha). The special area of conservation « Baie de la Ciotat » FR9301998, is located in the adjacent maritime area. For this last area the operator is the town of La Ciotat.

#### A protected area with well-defined management orientations

The management orientations for the Calanques national Park are described in a Charter which was prepared in concertation with the local stakeholders and approved by decree. Five major challenges are described in the Charter for the Calanques territory:

- Consider the marine and terrestrial areas as one independent area;
- Ensure good coexistence of the metropolis and the exceptional natural area;
- Include the uses in sustainable development;
- Reduce the fire risk;
- Ensure that the quality of the area will last throughout time.

The main objectives fixed at the public establishment of the Calanques national Park are to protect the landscapes, the natural and cultural heritage of the core, to limit pollutions, to control the consequences of its attractiveness and to contribute towards the sustainable development of the adhesion area.

#### An exceptional ecological wealth subjected to strong anthropogenic pressures

The Calanques site is influenced by the general circulation in the Mediterranean (the Liguro Provençal current), winds which well up the deep waters and plunge down the surface water, the swell and the local topography, so that there is a great spatial and temporal diversity of the waters.

Marine life is thus of a remarkable wealth and great beauty: deep canyons, caves, Posidonia meadows, coralligenous, emblematic fish, red coral...

The national Park has 24 species listed in annex II of the SPAMI Protocol, which are either endangered or threatened. These species (5 plant and 19 animal species) are as follows:

- The identified plants include marine phanerogams and almost 300 algae;
- Thousands of animal species, including 11 species of Community interest in annex IV of the habitat Directive and 2 species in annex II;
- 53 taxons of fish have been listed within the framework of the study carried out on the "state zero" of the No-Take Zones;
- 3 Porifera sponges : Aplysina cavernicola, Axinella polypoides, Petrobiona massiliana;
- 1 Cnidaria coral : Gerardia savaglia;
- 2 Echinodermata : Asterina pancerii and Centrostephanus longispinus;
- 3 Mollusca : Lithophaga lithophaga, Luria lurida, Pinna nobilis;
- Over 60 marine animal species existing in the area are protected by international agreements, including 15 species which are protected on a national level (noble pen shell *Pinna nobilis*, bottlenose dolphin *Tursiops truncatus*, other Cetaceans ...);
- A hundred species of heritage interest listed in the Berne and Barcelona Conventions

(Annex 2) and exploited species whose stocks could be diminished on a local scale (Annex 3) or those listed in the sea Z.N.I.E.F.F. (Natural zone of Interest for Ecology, Flora and Fauna) (key and remarkable species);

- Several emblematic species (Cymodocea *Cymodocea nodosa*, brown grouper *Epinephelus marginatus*, seahorses *Hippocampus ramulosus*) are under national or local protection measures.

*NB* : Birds were not taken into consideration in this document. The same goes for some of the large pelagic species (sharks and rays), turtles and marine mammals which are only passing through this sector or are exceptional.

In view of the particularly complex currentology and topography, the marine core area regroups most of the diversity of the Mediterranean biocenoses, from the deep canyons with scattered cold-water corals up to the surface corbelled Lithophyllum. Apart from the Posidonia meadow, a « pivotal » priority habitat in line with Natura 2000, there are 5 habitats of community interest, and over 60 species are deemed to be heritage species (2/3 of which are protected). The classification and listing of the most remarkable environments within the area of the national Park can also be added to the inventory of the sea Z.N.I.E.F.F (9 of the type I/II). More knowledge needs to be gained and fine-tuned of the numerous other species, especially in the marine caves and canyons.

These ecosystems are nevertheless fragile due to the considerable anthropogenic pressures in this area so that the preservation challenges are particularly sensitive. In 2016, the whole permanent population of the 4 communes of the territory of the national Park (from the West to the East: Marseilles, La Penne-sur-Huveaune, Cassis, La Ciotat) amounted to 907 094 inhabitants, i.e. 45% of the population of the Bouches-du-Rhône department.

The very great attractiveness of the littoral sites generates considerable inflows of tourists. These undeniably constitute an economic asset for the territory and its image. For the last thirty years, apart from the tourism from the surrounding areas, there are now clients-tourists from other regions of France and from abroad. But this very attractiveness is likely to fragilize the preservation of everything which constitutes the intrinsic quality of the site (landscape, naturalness and resourcing capacity).

Among the traditional activities in this area, artisanal fishing with the small trades constitutes a fragile but very important activity in social and cultural terms. If the coastal small trades fishing has less impact on the physical environment than trawling, the issue of harvesting from the resources (and this also applies to recreational and underwater fishing) is still a crucial one, as the maintenance or development of these activities rely on the good management of stocks and economic valorisation of this line of business. Thus measures for the management of the resource (and also of the marine area) have already been set up with the fishermen corporation (Prud'homies).

#### UNEP(DEPI)/MED WG.431/9 Rev.1 Page 4

The Calanques marine area is suffering from the consequences of this high frequentation rate (pressure due to moorings, conflicting interests...), but also due to pressure stemming directly from its insertion into the area of a large metropolis: such as the discharge of urban waste waters and industrial effluents.

#### Management tools which are adapted to take up the preservation challenges

In order to take up this major challenge of preserving an exceptional natural area which is very close to the second largest city in France, the Calanques national Park area has other different complementary tools:

• Well-constructed, prioritized and detailed planning documents :

-the charter of the Calanques national Park;

-the "Objectives Document" DOCOB of the special area of conservation « Calanques and îles marseillaises (Marseilles islands);

-Cap Canaille and the Grand Caunet massif »;

-a global schema for receiving the public and a more specific schema for the management of moorings (in the course of elaboration);

-concrete and operational management measures.

 $\circ~$  Shared governance involving the territorial stakeholders :

-governance bodies (board of directors, economic, social and cultural council, scientific council) with a plural composition and taking an active part in management decisions; -the building of partnerships with the area's stakeholders in order to implement the actions.

 $\circ\;$  Knowledge and monitoring tools of the environments :

-a scientific strategy;

-a long term scientific monitoring programme of the marine environments: ichtyofauna, cetaceans, photophilous algae, caves and canyons.

 $\circ~$  Effective legal protection for the natural area covering several aspects :

-clear prerogatives for the public management body;

-coordination with the services of the State which intervene on the seas;

-efficient police powers and means which are followed up.

 $\circ$  Human and financial resources which are adapted to management challenges

-47 permanent agents, 20 of which are allocated to field missions;

-seasonal agents during the summer season (eco-guards), for the information and awareness creation of the public (38 seasonal agents in 2017);

-5,3 million euros budget in 2017;

-8 vessels for accomplishing the missions of the national Park in the marine areas under its responsibility.

# II. Executive summary of the "Cetaceans migration corridor in the Mediterranean" presentation report

The Ibiza channel and the slope area off the coasts of Valencia and Catalonia constitute a migratory corridor used by many species of cetaceans in the western Mediterranean; it is especially used by the fin whale in its migration from breeding areas on the African coasts of Mid Mediterranean, to the feeding areas in the Gulf of Leon and the Ligurian Sea. It is estimated that around 3,500 fin whales migrate through this strip of water, which makes it a critical habitat for the conservation of the species.

Globally, it is a deep water area in whose central part is located an ocean front that has associated a very high primary production, which conditions an abundant availability of food for cetaceans. It is also an area of intense fishing activity. The stripped dolphin census show that in this area are the highest densities along the Iberian coast, and that the region houses a population of about 6,000 individuals.

In addition, in this sector we can point out that, despite having registered a low density of the Risso's dolphin, the number of recorded sightings indicates that it is a regular species in this area.

Finally, it is important to highlight the diversity of habitats and seabed that can be found in the area. There are rich and varied areas, such as the bottoms around the Columbretes Islands, those of Valencia's Fosa in the Gulf of Valencia, or the canyons of the continental shelf of the Gulf of León, where most species have been found.

Therefore, the inclusion of this corridor in the established List of Specially Protected Areas of Mediterranean Importance (SPAMI's List) under Barcelona Convention will ensure the protection of the habitat and migration area of several species of cetaceans in the western Mediterranean.

### ANNEX I:

Presentation report of the "Calanques National Park" proposed by France for inclusion in the SPAMI List

## Parc National des Calanques (France)

<u>Mars 2017</u>

#### FORMAT ANNOTE POUR LES RAPPORTS DE PRESENTATION DES AIRES PROPOSEES POUR INSCRIPTION SUR LA LISTE DES ASPIM

Table des matières	
1. OBJECTIF	4
CONTENU	4
SOUMISSION DES RAPPORTS	4
2. IDENTIFICATION DE L'AIRE	6
<ul> <li>2.1. LE PAYS/LES PAYS (DANS LE CAS D'AIRES TRANSFRONTALIERES)</li></ul>	6 6 7 7
3. RESUME (3 PAGES MAXIMUM)	8
4. DESCRIPTION DU SITE	. 12
<ul> <li>4.1. TYPOLOGIE DU SITE</li> <li>4.2. PRINCIPALES CARACTERISTIQUES PHYSIQUES</li></ul>	12 12 17 18
5. IMPORTANCE MÉDITERRANÉENNE DU SITE	. 34
<ul> <li>5.1. PRESENCE D'ECOSYSTEMES / D'HABITATS SPECIFIQUES DE LA REGION MEDITERRANEENNE</li> <li>5.2. PRESENCE D'HABITATS CRITIQUES POUR LES ESPECES EN VOIE DE DISPARITIC MENACEES OU ENDEMIQUES</li> <li>5.3. AUTRES CARACTERISTIQUES APPROPRIEES (ART. 8, PAR. 2 DU PROTOCOLE)</li> </ul>	DN, 35
6. IMPACTS ET ACTIVITES AFFECTANT L'AIRE	. 41
6.1. IMPACTS ET ACTIVITES AU SEIN DU SITE 6.2. IMPACTS ET ACTIVITES AUTOUR DU SITE	
7. STATUT DE PROTECTION	. 56
<ul> <li>7.1. STATUT JURIDIQUE (PRINCIPES GENERAUX « E » ET C-2, LES DEUX DANS L'ANNEXE I)</li> <li>7.2. STATUT INTERNATIONAL</li> <li>7.3. HISTORIQUE DES STATUTS JURIDIQUES ET FONCIERS</li> <li>7.4. DISPOSITIONS JURIDIQUES DE GESTION (D-1 DE L'ANNEXE I)</li> <li>7.4.1. ZONAGE</li> <li>7.4.2. REGLEMENTS FONDAMENTAUX.</li> <li>7.4.3. COMPETENCES JURIDIQUES</li> <li>7.4.4. AUTRES DISPOSITIONS JURIDIQUES</li> </ul>	60 61 62 62 62 63
8. GESTION	65
8.1. NIVEAU INSTITUTIONNEL 8.2. PLAN DE GESTION (TEL QU'ENONCE DANS D7 DE L'ANNEXE I) 8.3. MESURES DE PROTECTION	68
9. RESSOURCES DISPONIBLES	. 74
9.1. RESSOURCES HUMAINES (ART. 7.2. F DU PROTOCOLE)	74

9.2. RESSOURCES FINANCIERES ET EQUIPEMENTS 9.3. INFORMATION ET CONNAISSANCES	75 77
10. AUTRES INFORMATIONS, S'IL Y A LIEU	80
11. COORDONNEES : (NOM(S), FONCTION(S) ET ADRESSE(S) DE LA/DES PERSONNE(S) RESPONSABLE(S) DE LA PROPOSITION ET DU RAPPORT)	80
12. SIGNATURE(S) AU NOM DE L'ETAT/DES ETATS MEMBRE(S) SOUMETTA LA CANDIDATURE	
13. DATE	80

### **1. OBJECTIF**

L'objectif de ce format annoté est d'aider les Parties Contractantes à produire des rapports ayant un contenu comparable et comportant l'information nécessaire pour une évaluation adéquate de la conformité du site proposé aux critères établis dans le Protocole et l'Annexe I (Critères communs pour le choix des aires marines et côtières protégées susceptibles d'être inscrites sur la liste des ASPIM).

#### CONTENU

Le rapport de présentation doit contenir notamment les informations détaillées suivantes : (i) identification de l'aire protégée proposée, (ii) description du site, (iii) importance méditerranéenne, (iv) activités dans et aux environs de l'aire et leurs impacts, (v) statut juridique, (vi) dispositions prises pour sa gestion et (vii) ressources financières et humaines disponibles pour la gestion et la protection du site.

#### SOUMISSION DES RAPPORTS

Les rapports doivent être soumis au CAR/ASP deux mois avant la réunion des points focaux nationaux pour les ASP en anglais ou en français.

Les dossiers doivent être rédigés sur papier en format A4 (210 mm x 297 mm) avec les cartes et les plans annexés sur papier ne dépassant pas le format A3 (297 mm x 420 mm). Les Parties Contractantes sont également encouragées à fournir leurs dossiers complets sur support électronique.

Les annexes demandées doivent être soumises sur papier et si possible sur support électronique.

Ces annexes sont les suivantes :

- copie des textes juridiques ;
- copie des documents de planification et de gestion ;
- cartes : frontières administratives, zonage, statut du territoire, utilisation du sol et distribution des habitats et des espèces ;
- inventaires existants des espèces végétales et animales ;
- photographies, diapositives, films/vidéos, CD-ROM ;
- liste des publications et copies des principales publications qui se rapportent au site.

**N.B.**: Toutes les sections ci-après doivent figurer dans le rapport présenté, même les sections ou éléments de section qui ne sont pas pertinents pour l'aire proposée. Dans ce cas il faut y porter la mention « non pertinent pour l'aire proposée ».

Liste des abréviations et acronymes

AMA : Aire Maritime Adjacente
CA : Conseil d'Administration
CS : Conseil Scientifique
CESC : Conseil Economique, Social et Culturel
Docob : Document d'objectif
DTA : Directive Territoriale de l'Aménagement
MPM : Métropole Provence Marseille
PNCal : Parc national des Calanques
SCOT : Schéma de Cohérence Territoriale
Z.N.I.E.F.F. zones naturelles d'intérêt écologique, floristique et faunistique
ZNP : Zone de Non Prélèvement
ZPR : Zone de Protection Renforcée
ZSC : Zone Spéciale de Conservation
ZPS : Zone de Protection Spéciale

#### **2. IDENTIFICATION DE L'AIRE**

#### **2.1. LE PAYS/LES PAYS** (dans le cas d'aires transfrontalières)

France

#### **2.2. PROVINCE OU REGION (ADMINISTRATIVES)**

Région Provence Alpes Côte d'Azur Département des Bouches-du-Rhône

#### **2.3. NOM DE L'AIRE**

Parc national des Calanques (cœur marin et aire maritime adjacente (AMA)) Carte 1 – Localisation du Parc national des Calanques dans le réseau ASPIM Carte 2 – Localisation des ASPIM françaises

#### **2.4. SITUATION GEOGRAPHIQUE**

Décrivez les frontières géographiques - Ex. : rivières, routes, frontières géographiques ou administratives (ne décrivez pas les coordonnées ici, prière d'établir une annexe séparée avec une carte et une description des coordonnées géographiques comme stipulé dans la déclaration juridique de l'aire).

Le bassin méditerranéen est un des 34 hotspots mondiaux de biodiversité. Le territoire du Parc national des Calanques se situe au Nord du bassin méditerranéen occidental, aux portes de Marseille, deuxième métropole la plus peuplée de France.

Le Parc national des Calanques (PNCal) est le dixième parc national français. Il est aussi le premier parc à la fois péri-urbain, terrestre et marin en Europe.

Son territoire marin se décompose en deux entités, le cœur<sup>1</sup> et l'aire maritime adjacente<sup>2</sup> (AMA) qui l'englobe :

- Le cœur marin représente 43 499 ha jusqu'à une distance maximale de près de 10 milles nautiques de la côte. Il intègre toutes des îles de l'archipel de Riou et l'Ile Verte au large de La Ciotat.
- L'AMA couvre 97 720 ha d'eaux marines, depuis Marseille jusqu'à Saint-Cyr-sur-Mer (Var) et s'étend jusqu'à 12 milles nautiques des côtes (limite des eaux territoriales). Elle intègre dans sa partie occidentale l'archipel du Frioul

Carte 3 – Périmètre de l'ASPIM proposée

Carte 4 – Situation géographique de l'ASPIM proposée

Carte 6 – Toponymie de l'ASPIM proposée

Majoritairement marin (90 % de sa superficie totale), le territoire du PNCal s'étend sur plusieurs types de zones bénéficiant de statuts de protection différents :

Trois sites Natura 2000 :

- la zone spéciale de conservation (ZSC) « Calanques et îles marseillaises, Cap Canaille et massif du Grand Caunet » FR9301602

la zone de protection spéciale (ZPS) « Iles Marseillaises – Cassidaigne » FR9312007
Ces deux zones ont le même périmètre en mer, et couvrent 80% du cœur marin du PNCal
la zone spéciale de conservation (ZSC) « Baie de la Ciotat » FR9301998, située en AMA.

- 7 Zones de Non Prélèvement (ZNP) délimitées par le décret de création du parc national en 2012. Toute sorte de prélèvement est interdite, de façon permanente et définitive, que ce soit pour la pêche professionnelle ou la pêche de loisir (à l'exception des prélèvements effectués pour des besoins de suivis scientifiques). Les ZNP couvrent 10% du territoire marin du Parc national des Calanques, soit 4626 ha. Sont ainsi classés en ZNP les zones suivantes : Planier/Veyron (684 ha), Riou/Podestat (1050 ha), Sormiou zone marine protégée « Albert Falco » (7 ha), Devenson (16 ha), Pointe Cacau (15 ha), Cap Soubeyran (60 ha), Cassidaigne Ouest (2800 ha),
- Une Zone de Protection Renforcée (ZPR) : Tête du canyon de Cassidaigne Ouest (1240 ha), délimitée par décret lors de la création du parc national des Calanques en 2012. La pêche maritime professionnelle et la pêche maritime de loisir sont interdites, sauf pour une liste précise de pêcheurs professionnels petits métiers (30 navires).
- <u>4 sites classés</u>: « Calanques d'En-Vau et de Port Pin », « Cap Canaille, Bec de l'Aigle, leurs abords et le domaine public maritime correspondant », « Littoral naturel entre Bandol et Saint-Cyr-sur-Mer et son domaine public maritime », « Domaine public maritime correspondant au site du Massif des Calanques ». Ils ont pour objectif la conservation ou la préservation d'espaces naturels ou bâtis présentant un intérêt exceptionnel au regard des critères prévus par la loi du 2 mai 1930 sur la protection des sites, à titre notamment paysager, artistique, historique, scientifique, légendaire ou pittoresque.

Carte 5 – Périmètres de protection en vigueur sur l'ASPIM proposée

<sup>1</sup> Le **cœur** du Parc est la partie la plus protégée. Il bénéficie d'une protection renforcée via une réglementation spécifique. Le cœur marin du Parc national des Calanques s'étend sur 90% de sa surface en cœur (terrestre et marin).

<sup>2</sup> L'aire maritime adjacente constitue le territoire en solidarité écologique avec le cœur, et l'action du Parc national s'y exprime par la mise en œuvre d'orientations de développement durable.

#### **2.5. SURFACE DE L'AIRE** (totale)

Espace marin du Parc national des Calanques : 97 720 hectares

#### **2.6.** LONGUEUR DE LA COTE (km)

La longueur de côte concernée par l'ASPIM est de 161 km, périmètre des îles inclus (77 km en aire maritime adjacente, 84 km en cœur marin.

#### **3. RESUME** (3 pages maximum)

Fournir un résumé des informations contenues dans les sections 3 à 9 ci-après.

# Un espace naturel méditerranéen remarquable bénéficiant d'un statut de protection ambitieux.

Le site des Calanques est positionné au Nord du bassin méditerranéen occidental, aux portes de Marseille, deuxième ville la plus peuplée de France. Il est connu dans le monde entier pour sa valeur paysagère, sa biodiversité remarquable et son patrimoine culturel.

Le statut de Parc national est progressivement apparu comme l'outil juridique le mieux adapté et le seul véritablement à la hauteur des enjeux pour protéger et gérer durablement cet espace naturel.

Le Parc national des Calanques a été créé en 2012 par décret, selon les dispositions de la loi du 14 avril 2006. Aire protégée périurbaine, à la fois terrestre et marine, il est constitué de deux parties : l'une strictement réglementée (le cœur, marin et terrestre), l'autre contractuelle (aire maritime adjacente pour la partie marine (AMA : 97 720 ha), aire d'adhésion pour la partie terrestre).

Le cœur marin (43 499 ha) du Parc national bénéficie d'une protection renforcée via une réglementation spécifique, comprenant notamment 7 zones de non prélèvement (ZNP) (4626 ha en surface cumulée) et une zone de protection renforcée (ZPR) (1240 ha).

Le Parc national des Calanques est également opérateur de deux sites Natura 2000 couvrant ses espaces marins, dont une zone de protection spéciale « iles Marseillaises – Cassidaigne » (39 246 ha), et une zone spéciale de conservation « Calanques et îles marseillaises - Cap Canaille et massif du Grand Caunet » (50 015 ha). La zone spéciale de conservation (ZSC) « Baie de la Ciotat » FR9301998, est située en aire maritime adjacente. L'opérateur est, pour cette dernière zone, la ville de La Ciotat.

#### Une aire protégée bénéficiant d'orientations de gestion bien définies

Les orientations de gestion du Parc national des Calanques sont décrites dans une Charte, préparée en concertation avec les acteurs locaux et approuvée par décret.

Cinq grands défis sont décrits par la Charte pour le territoire des Calanques :

- Considérer les espaces marins et terrestres comme un seul territoire interdépendant ;
- Permettre la bonne coexistence de la métropole et de l'espace naturel exceptionnel ;
- Inscrire les usages dans le développement durable ;
- Réduire le risque incendie ;
- Faire perdurer dans le temps un territoire de qualité.

Les principaux objectifs fixés à l'établissement public du Parc national des Calanques sont de protéger les paysages, le patrimoine naturel et culturel du cœur, de limiter les pollutions, de maîtriser les conséquences de l'attractivité et de contribuer au développement durable de l'aire d'adhésion.

#### Une richesse écologique exceptionnelle soumise à de fortes pressions anthropiques

Le site des Calanques est à la fois sous l'influence de la circulation générale en Méditerranée (courant Liguro Provençal), des vents qui font remonter les eaux profondes ou plonger les eaux de surface, de la houle et de la topographie locale. Il en résulte une forte diversité spatiale et temporelle des eaux.

La vie sous-marine y est ainsi d'une remarquable richesse et d'une grande beauté : canyons profonds, grottes, herbiers de Posidonie, coralligène, poissons emblématiques, corail rouge...

Le Parc national abrite 24 espèces inscrites à l'annexe II du Protocole ASPIM, comme espèces en danger ou menacées. Ces espèces (5 végétaux et 19 animaux) sont les suivantes :

- Les végétaux recensés comprennent des phanérogames marines et près de 300 algues ;
- Des milliers d'espèces animales, dont 11 espèces d'intérêt communautaire de l'annexe IV de la Directive habitats et 2 espèces de l'annexe II
- 53 taxons de poissons ont été inventoriés dans le cadre de l'étude menée sur l'état zéro des ZNP;
- > 3 éponges Porifera : Aplysina cavernicola, Axinella polypoides, Petrobiona massiliana ;
- > 1 corail Cnidaria : Gerardia savaglia ;
- > 2 Echinodermata : Asterina pancerii et Centrostephanus longispinus ;
- > 3 Mollusca : Lithophaga lithophaga, Luria lurida, Pinna nobilis ;
- Plus de 60 espèces animales marines présentes sur le territoire sont protégées par des accords internationaux, dont 15 protégées au niveau national (grande nacre *Pinna nobilis*, grand Dauphin *Tursiops truncatus*, autres Cétacés...),
- Une centaine d'espèces d'intérêt patrimonial inscrites dans les Convention de Berne et Barcelone (Annexe 2) et espèces exploitées dont les stocks peuvent être à l'échelle locale amoindris (Annexe 3) ou figurant dans les inventaires ZNIEFF mer (espèces déterminantes et remarquables);
- Plusieurs espèces emblématiques (Cymodocée Cymodocea nodosa, mérou brun Epinephelus marginatus, hippocampes Hippocampus ramulosus) bénéficiant de mesures de protection nationales ou locales.

NB : Les oiseaux n'ont pas été pris en compte dans le cadre de ce document. Il en est de même pour certains grands pélagiques (requins et raies), tortues et mammifères marins qui ne sont que de passage dans ce secteur, voire exceptionnels.

Compte tenu d'une courantologie et d'une topographie particulièrement complexes, le cœur marin regroupe quasiment toute la diversité des biocénoses méditerranéennes, depuis les canyons profonds parsemés de coraux d'eaux froides, jusqu'aux encorbellements à Lithophyllum en surface. Outre l'herbier à Posidonie, habitat « pivot », prioritaire au titre de Natura 2000, 5 habitats sont d'intérêt communautaire, et plus de 60 espèces considérées comme patrimoniales (dont les 2/3 protégées). On ajoutera également le classement et l'inscription des milieux les plus remarquables du territoire du Parc national à l'inventaire des Z.N.I.E.F.F mer (9 de type I/II). La connaissance de nombreuses autres espèces restent à approfondir et à parfaire, notamment dans les grottes ou les canyons sous-marins.

Ces écosystèmes restent toutefois fragiles du fait de l'importance des pressions anthropiques s'exerçant sur ce territoire, ce qui rend particulièrement sensible les enjeux de préservation. En 2016, l'ensemble de la population permanente des 4 communes du territoire du Parc national (avec d'Ouest en Est : Marseille, La Penne-sur-Huveaune, Cassis, La Ciotat) s'élève à 907 094 habitants, soit 45% de la population du département des Bouches-du-Rhône.

La très forte attractivité des sites littoraux génère d'importants flux touristiques. Ceux-ci constituent un indéniable atout en termes d'économie et d'image pour le territoire. Depuis une trentaine d'années, s'ajoute à une fréquentation de proximité une clientèle touristique venue des autres régions françaises et de l'étranger. Cependant, cette attractivité même est susceptible de fragiliser la préservation de tout ce qui fait la qualité intrinsèque du site (paysage, naturalité, capacité de ressourcement).

Parmi les activités traditionnelles du territoire, la pêche artisanale aux petits métiers constitue une activité fragile, mais centrale en termes sociaux et culturels. Si la pêche aux petits métiers côtiers est moins impactante sur le milieu physique que le chalutage, la question du prélèvement sur la ressource (qui concerne également la pêche récréative, y compris sousmarine) reste essentiel, le maintien ou le développement de ces activités reposant sur la bonne gestion des stocks et sur une valorisation économique de la filière. Ainsi, des démarches de gestion de la ressource (et, de fait, de l'espace marin) ont d'ores et déjà été mises en place avec les pêcheurs (prud'homies).

L'espace marin des Calanques subit les conséquences de cette forte fréquentation (pression exercée par les mouillages, conflits d'usage...), mais est également soumis aux pressions directement issues de son insertion dans le territoire d'une grande métropole : rejets des eaux résiduaires urbaines, effluents industriels.

#### Des outils de gestion adaptés aux défis de préservation à relever

Pour faire face à ce défi majeur de préserver un espace naturel d'exception à proximité immédiate de la deuxième plus grande ville de France, le territoire du Parc national des Calanques dispose de différents outils complémentaires :

des documents de planifications construits, priorisés et détaillés :

-la charte du Parc national des Calanques

-le DOCOB de la ZSC « Calanques et îles marseillaises - Cap Canaille et massif du Grand Caunet »

-un schéma global d'accueil du public et un schéma plus spécifique de gestion mouillage (en cours d'élaboration)

-des mesures de gestion concrètes et opérationnelles

une gouvernance partagée impliquant les acteurs territoriaux :

-des instances de gouvernance (conseil d'administration, conseil économique, social et culturel, conseil scientifique) de compositions plurielles, et prenant une part active aux décisions de gestion

-la construction de partenariats avec les acteurs du territoire pour réaliser les actions

des outils de connaissance et de suivi des milieux :

-une stratégie scientifique

-un programme de suivi scientifique à long terme des milieux marins : ichtyofaune, cétacés, algues photophiles, grottes, canyons

une protection juridique efficace de l'espace naturel revêtant plusieurs aspects :
 -des prérogatives claires dévolues à l'établissement public gestionnaire
 -une coordination construite avec les services de l'Etat intervenant en mer
 -des moyens et des pouvoirs de police efficaces et suivis

des ressources humaines et financières adaptées aux enjeux de la gestion -47 agents permanents dont 20 dédiés aux missions de terrain

-un dispositif d'agents saisonniers en saison estivale (écogardes), dédiés à l'information et à la sensibilisation des publics (38 agents saisonniers en 2017)

-5,3 millions d'euros de budget en 2017

-8 embarcations dédiées à l'accomplissement des missions du Parc national dans les espaces marins sous sa responsabilité.

#### **4. DESCRIPTION DU SITE**

#### **4.1. TYPOLOGIE DU SITE**

4.1.1. Surface terrestre, à l'exception des zones humides (ha) : 0 ha

4.1.2. Surface de la zone humide (ha) :

4.1.3. Surface marine (km 2) : Eaux maritimes intérieures

Mer territoriale

Haute mer

0 ha	
97 720 ha	
<i>91 12</i> 0 IIa	
0 ha	

0 ha

Carte 7 – Délimitations maritimes dans l'ASPIM

#### **4.2. PRINCIPALES CARACTERISTIQUES PHYSIQUES**

#### 4.2.1. Géologie/Géomorphologie

Décrire brièvement : (i) les aspects géologiques (lithologie et tectonique) ; (ii) les processus d'accumulation et d'érosion observables ; (iii) la géomorphologie côtière et (iv) les systèmes insulaires. (Indiquer les sources bibliographiques).

Les sources bibliographiques sont classées par catégorie en fin du dossier.

L'histoire climatique et géologique des massifs littoraux du territoire est à l'origine de paysages d'une grande notoriété, uniques en Europe (cf parties détaillées ci-dessous). En effet, au cœur des massifs, les falaises littorales structurent des paysages majestueux entre terre et mer.

#### Les massifs littoraux

Les roches du massif des Calanques sont d'origine sédimentaire : le calcaire s'est formé au fond de la mer chaude durant l'ère secondaire (jurassique et crétacé), par la transformation chimique de l'accumulation (jusqu'à plusieurs centaines de mètres) de fragments de squelettes et coquilles de micro-organismes marins.

Durant l'ère tertiaire (- 60 millions d'années), ces roches émergent par le chevauchement des plaques tectoniques africaine et européenne. La chaîne pyrénéo-provençale, comprenant les Pyrénées, la Corse et la Sardaigne, apparaît. Ce massif s'érode, se fracture, se déforme peu à peu. Les périodes chaudes facilitent la création d'un « réseau karstique » (paysage formé par l'action dissolvante des eaux de ruissellement et d'infiltration), avec la formation de grottes, avens, rivières souterraines... Les périodes de glaciation du quaternaire (- 1,8 million d'années) provoquent l'abaissement du niveau de la mer (- 130 m).

L'érosion des massifs calcaires littoraux s'accélère : des vallées profondes et étroites se forment, ainsi que des failles verticales qui hachent les massifs. Le niveau de la mer remonte, noyant la partie en aval des ravins (calanques) et formant les paysages actuels. On peut citer la submersion de l'entrée d'une grotte ornée de grande importance, la grotte Cosquer

découverte en 1991, située à -37 m et dont les peintures datent de -27 000 à -19 000 ans avant aujourd'hui.

➢ Reliant les communes de Cassis et La Ciotat, <u>les falaises Soubeyranes</u> sont considérées comme des raretés géologiques à l'échelle internationale.

De couleur ocre, les falaises Soubeyranes sont constituées de « poudingue » (conglomérat de galets), contrairement au massif des Calanques formé de calcaire blanc.

La chaîne pyrénéo-provençale est composée de calcaire et de roches bien plus anciennes. D'une montagne, à l'endroit où se trouve actuellement la mer, coulait un fleuve vers le nord. Les falaises Soubeyranes présentent les sédiments accumulés dans le delta de ce fleuve.

Sur plusieurs centaines de mètres, on peut admirer les alternances de calcaire blanc, de grès et de poudingue.

Les îles du Frioul sont essentiellement constituées de bancs calcaires karstiques de faciès Urgonien du Crétacé inférieur. Ces bancs de calcaire présentent localement quelques affleurements marneux. L'enchaînement de criques qui découpent le pourtour de l'archipel est similaire morphologiquement aux calanques du littoral marseillais. Ce sont des paléotalwegs en partie submergés, dont les versants sont souvent encombrés d'éboulis. Les fonds de calanques principales présentent des plages qui résultent d'accumulations de sables marins et de cailloutis (Morgiret et Saint Estève). Ces grandes masses calcaires ont donné naissance à un relief de type karstique, entraînant de très fortes pertes des eaux de pluie dans le soussol.

Les îles de Marseille se sont récemment séparées du continent. Il y a -6 000 ans, le niveau de la mer était inférieur de 25 m au niveau actuel et les îles étaient encore reliées à la côte. Les conséquences de cet isolement sur la faune/flore sont le développement de refuges mais le syndrome d'insularité est peu marqué suite à cet isolement récent.

Les paysages ne s'arrêtent pas à la surface de l'eau, les reliefs terrestres érodés se poursuivent en mer, et sont détaillés d'Est en Ouest ci-dessous.

#### Présentation de la morphologie sous-marine (d'Ouest en Est)

Du port de la Madrague jusqu'au cap Croisette (extrémité sud de la baie du Prado), les fonds sous-marins sont globalement en pente douce (2% environ) en direction du centre de la rade Sud de Marseille. Seul le liseré côtier rocheux est abrupt sur les dix premiers mètres de profondeur.

➢ Les falaises abruptes rencontrées sur <u>la face Sud de l'île Maïre et du Tiboulen</u> se prolongent en profondeur jusque 25-30m, où se développent des zones d'éboulis. L'île Maïre est séparée du littoral continental par une passe étroite de 65m de large et d'environ 5m de profondeur.

➢ <u>La cuvette de Cortiou</u> montre une géométrie en forme d'entonnoir entre les îles de l'archipel de Riou et la côte. Les fonds remontent progressivement (pente moyenne 1.8%), depuis 80 m de profondeur à l'Est de la zone jusqu'au plateau des Chèvres, pour atteindre ensuite 8 m de profondeur. Cette configuration particulière entraîne une accélération sensible du courant liguro-provençal, qui a pour effet de considérablement limiter le dépôt de particules fines issues du débouché en mer de l'émissaire urbain de la ville de Marseille dans la Calanque de Cortiou, sur le plateau des Chèvres.

➢ A l'Ouest <u>du plateau des Chèvres</u>, la brusque dépression entre les îles Maïre et Jarre entraîne un ralentissement notable des courants qui favorise, au contraire, le dépôt des particules au niveau d'une vaste zone de décantation.

Les faces Sud des îles Jarre et Riou sont constituées par de hautes falaises qui se prolongent en mer jusque vers 40 m de profondeur. L'isobathe 50 m se situe à environ 150 m au sud de l'île de Riou, ce qui représente une pente moyenne de 33%.

Les calanques de Morgiou et Sormiou font suite à la cuvette de Cortiou, elles sont profondément entaillées dans le massif calcaire selon un axe NO/SE. Ces deux calanques sont les deux plus grandes Calanques observées sur l'ensemble du massif, elles mesurent respectivement 1000 et 1500m de longueur au niveau du Cap de Morgiou et du Bec de Sormiou. Les fonds sous-marins présentent une pente assez faible et relativement homogène selon l'axe d'étirement de la Calanque. L'isobathe 50m se situe à environ 1250m du fond de Calanque, ce qui représente une pente moyenne d'environ 4%.

De la calanque de l'Œil de verre à la pointe Castel-Viel, le littoral rocheux accore est relativement rectiligne, on note toutefois la présence de deux calanques de faibles dimensions. La pente du fond est marquée, comprise entre 15 et 20%. L'isobathe 50 m se trouve globalement à moins de 250 m de la côte et se resserre encore, pour atteindre le pied des falaises au niveau de la pointe Castel-Viel.

Le littoral compris entre les pointes de Castel-Viel et de Cacau est profondément marqué par les Calanques d'En Vau et de Port Pin, qui présentent la particularité d'avoir une ouverture commune vers la mer sur un fond d'environ 35m de profondeur. Ces deux calanques sont relativement étroites, elles ne dépassent pas 170m de large au niveau de leur ouverture et atteignent respectivement une longueur de 700 et 600m.

De la pointe Cacau jusqu'à l'entrée de la Calanque de Port Miou, le littoral est bordé par des falaises qui se prolongent en mer jusque vers 30m de profondeur, la pente des fonds s'amoindrit ensuite en direction de la baie de Cassis. La Calanque de Port Miou s'ouvre sur la mer sur une largeur d'environ 200m et sur un fond de 20m de profondeur. Cette Calanque de 1400 m de longueur est aujourd'hui utilisée comme port naturel sur la moitié de sa longueur.

La morphologie sous-marine du <u>secteur Cap Canaille</u> est à l'image de sa morphologie littorale : zone à faible pente dans la partie Ouest de la zone (Baie de Cassis) et zone de forte pente (tombants rocheux) et d'éboulis sous-marins au pied des falaises, parfois jusqu'à une vingtaine de mètres de profondeur, sur le reste de la zone.

➢ <u>Au niveau de l'Anse du Cannier et de la Calanque du Capucin</u>, des failles sont découpées dans les poudingues. Les pentes des éboulis marins peuvent être très fortes notamment devant le bec de l'Aigle (30 à 35%).

<u>Au droit de l'Anse du Mugel</u>, un chenal de 20m de profondeur environ, sépare le continent de l'Ile Verte.

 $\blacktriangleright$  <u>L'Ile Verte</u> est constituée de hautes falaises qui se prolongent en mer et, sur sa face Sud, par une succession de remontées rocheuses, de 10 m sous la surface à 60-70m de profondeur.

Cette morphologie (littorale et sous-marine), ainsi que l'origine des substrats en place (éboulis

rocheux, sables fins issus de la dégradation des grès, galets provenant du poudingue) est déterminante dans la répartition des habitats et des biocénoses marines côtières.

Les têtes de canyon

Le plateau continental qui borde la côte est entaillé de canyons dont les plus importants sont ceux du Planier et de la Cassidaigne.

Le canyon de Cassidaigne est situé à près de 8 km des côtes, face à la baie de Cassis. Dans sa partie la plus large, il s'ouvre sur 10 km et plonge jusqu'à 1300 m de profondeur. Le canyon occupe une surface d'environ 18 300 hectares. Le talweg du canyon est orienté Nord-Est/Sud-Ouest et s'écoule de 120 m à plus de 1300 m de profondeur vers la plaine abyssale.

4.2.2. Autres caractéristiques physiques intéressantes

Telles que hydrodynamisme, formations volcaniques, grottes, formations sous-marines, etc.

L'espace maritime du parc national est à la fois sous l'influence de la circulation générale en Méditerranée nord-occidentale, des vents, de la houle et de la topographie locale.

#### Courantologie générale et locale

Les courants marins assurent la circulation et le renouvellement des eaux côtières. Ils peuvent être de différentes origines :

 $\succ$  <u>Le courant général, appelé courant liguro-provençal</u>, parcourt le littoral provençal d'Est en Ouest et sa vitesse au large par temps calme est de 25 cm/s environ. A proximité des côtes, il peut être accéléré par les vents de secteur Est, ou être freiné, voire arrêté, par les vents de secteur Ouest. En l'absence de vent, c'est le facteur déterminant régissant la circulation générale des eaux.

> <u>Un courant côtier permanent</u> (contre-courant du courant principal) partant de la baie de Cassis et dirigé vers le cap du Bec de l'Aigle régit également en partie les transferts d'eau côtière.

 $\succ$  <u>Les courants de vent</u>: le vent soufflant sur la mer entraîne l'eau par frottement, induisant un courant de retour d'importance égale (les schémas de circulation peuvent être forts complexes).

Le régime de mistral (secteur Ouest-Nord-Ouest) provoque le départ de la couche d'eau superficielle vers le Sud-Est, celle-ci est compensée par la remontée d'eaux plus profondes vers la côte. Le mistral entraîne également un transfert d'eau des calanques de Marseille vers la baie de Cassis et le cap du Bec de l'Aigle. Les vents de secteur Ouest à Nord-Ouest représentent 40 à 50 % des observations sur une année moyenne. Ce régime turbulent, marqué par de brusques variations de vitesse, s'observe toute l'année, avec une occurrence plus forte au printemps et en automne. Ces vents peuvent souffler pendant plusieurs jours, voire des semaines entières en hiver, tant que les dépressions restent bloquées par les Alpes. Ils induisent une remontée d'eau froide en surface (upwelling) le long des côtes nord du golfe du Lion, notamment le long de la côte de Cassis. Dans cette zone, l'upwelling est spectaculaire en été, la température de surface le long de la côte pouvant passer en quelques heures de 20-25° C à 13-15°C. Ce sont ces remontées d'eaux profondes qui enrichissent la zone en minéraux et qui permettent le développement d'une biodiversité importante dans le massif des Calanques.

Dans le cas d'un **régime de vents d'Est**, souvent associé avec les houles de Sud-Est, comme par beau temps, les masses d'eau transitent d'Est en Ouest, entre du cap du Bec de l'Aigle jusque dans la baie de Cassis (Bourcier, 1982). Les vents de secteur Est à Sud-Est représentent 22 à 27 % des situations sur une année moyenne et sont principalement observés en automne et en hiver. En dehors de fortes tempêtes, les vitesses sont généralement modérées (seulement 30 % des observations dépassent 10 m/s).

La courantologie locale est essentiellement régie par la météorologie, notamment les conditions de vent, compte tenu de la topographie des fonds. Ce facteur étant de nature aléatoire, il est, par conséquent, extrêmement difficile de modéliser localement la dynamique des eaux et de procéder à des prédictions fiables.

A l'Est de Cassis, le banc des Blauquières force le courant Liguro-Provençal à s'éloigner de la côte. Le canyon de Cassidaigne, qui limite l'extension du banc vers l'Ouest, étant assez étroit, la veine principale du courant Liguro-Provençal ne peut suivre la pente et se diriger vers la côte après avoir passé le banc. Le courant Liguro-Provençal continue donc vers l'Ouest, puis vers le Sud-Ouest le long de la pente continentale en traversant le golfe du Lion. Une partie des eaux s'écoule au-dessus du banc et suit la côte, comme l'ont montré des images satellitaires.

#### Stratification, vents et upwellings

Sur l'ensemble du plateau continental du golfe du Lion, la circulation induite en surface par les vents de Nord-Ouest est organisée sous forme de cellules autour des points source d'upwelling. Entre 50 et 100 mètres de profondeur au moins, elle est dirigée vers le Nord-Est le long des isobathes.

La stratification des masses d'eau joue un rôle majeur dans ce type de circulation. Lorsque la thermocline saisonnière est développée, la couche supérieure glisse facilement sur la couche inférieure. Les courants de moyenne échelle sont relativement homogènes dans chaque couche et les courants induits en surface par le vent peuvent être très différents des courants mesurés à quelques dizaines de mètres de profondeur.

En l'absence de stratification, on doit s'attendre à ce que ces courants soient sensiblement identiques. Ces conditions homogènes prévalent en hiver, quel que soit le régime de vents. On les observe aussi pendant les autres saisons quand soufflent de forts vents d'Ouest ou d'Est qui entraînent un phénomène de plongée des eaux chaudes (downwelling), accumulant les eaux de surface dans la zone côtière.

#### Circulation dans la zone de Cortiou

La courantologie dans la zone de Cortiou présente une grande variabilité. Le site est sous l'influence des remontées d'eau froide et des plongées d'eau chaude, ainsi que de la circulation générale en Méditerranée occidentale. En période de calme ou de vent d'Est, l'influence du courant Liguro-Provençal domine. Les mesures indiquent qu'en période de Mistral, les courants de surface ont tendance à s'opposer à l'influence du courant Liguro-Provençal et se dirigent d'Ouest en Est. Pour des coups de vent brefs ou de vitesses plus faibles, le courant de surface est plutôt infléchi vers le Sud.

#### Circulation générale en baie de Cassis

Des mesures, collectées pendant une année en 1995-1996 dans la région de Cassis, montrent que la circulation dans la baie de Cassis s'effectue globalement vers l'Ouest, sous l'effet de l'extension du courant liguro-provençal en zone côtière. Cette circulation est relativement faible et régulière en été, relativement intense et turbulente en hiver. Cependant, tout au long de l'année, les plus forts vents d'Ouest inversent la circulation générale et induisent une circulation dirigée vers l'Est, avec une composante vers la côte près du fond. Mais, tout particulièrement en période hivernale, la turbulence de moyenne échelle qui résulte de l'instabilité du courant liguro-provençal génère en zone côtière des courants beaucoup plus intenses que les courants induits par le vent.

➢ <u>Dans le canyon de Cassidaigne</u>, deux courants majeurs ont été mis en évidence : le courant Nord (ou courant Liguro-Provençal) et les remontées d'eaux, appelé « upwelling », provoquées par le mistral.

L'hydrodynamisme, la topographie des fonds rocheux (bancs, tombants, failles, surplombs, grottes, *etc.*) et les apports particulaires et chimiques (auxquels il faut ajouter les flux urbains et les flux du bassin versant continental) se reflètent bien évidemment au niveau des habitats marins.

#### **Grottes sous-marines**

Au total, plus d'une cinquantaine de grottes ont été répertoriées dans la partie marine du territoire. Elles sont parmi les plus intéressantes de Méditerranée et font l'objet d'études très approfondies sur les conditions extrêmes (hydrodynamisme et lumière atténués) qui y règnent.

La plus célèbre d'entre elles est sans aucun doute la grotte Cosquer, située au niveau du cap Morgiou. Elle présente une très forte valeur patrimoniale et archéologique.

Les grottes creusées dans les tombants constituent des milieux particuliers, renfermant des espèces à haute valeur patrimoniale. À titre d'exemple, on peut signaler la présence de l'éponge carnivore *Asbestopluma hypogea* dans une grotte de Jarre et une au niveau des falaises Soubeyranes (seconde signalisation en Europe).

Les grottes obscures, compte tenu des conditions particulières qui y règnent, sont des milieux refuges qui jouent un rôle très important pour la conservation des espèces reliques. D'origine très ancienne, celles-ci constituent de vrais fossiles vivants que la stabilité du milieu et l'absence de compétition ont favorisés.

4.2.3. Longueur des plages : (en km) y compris les îles : environ 20 km sur un total de 161 km de côte.

- a) Longueur des plages sablonneuses :
- b) Longueur des plages rocheuses et caillouteuses :

c) Longueur, hauteur et profondeur des dunes de sable actives :

#### **4.3. INTRANTS D'EAU DOUCE**

4.3.1. Précipitations annuelles moyennes (en mm)

Les précipitations annuelles moyennes sont de 588 mm. (données 1971-2000, météo France Marignane).

20,68 km	
0 km	ľ

0			
		 1.1	

4.3.2. Principaux cours d'eau (permanents et saisonniers)

Seul l'Huveaune, fleuve côtier, se jette en aire maritime adjacente sur le littoral de la commune de Marseille, après un parcours d'environ 50 km, et d'une pente moyenne de 9,4 %. Initialement, l'embouchure de l'Huveaune était située au niveau de l'actuel hippodrome Borely, sur la plage du Prado. Mais depuis 1972, afin de satisfaire à des impératifs de qualité d'eau de baignade, le fleuve est détourné au niveau du barrage de la Pugette, dans lequel se jette également le Jarret, vers un émissaire qui aboutit à l'anse de Cortiou.

Pour ce qui est du réseau hydrographique de surface, le site est peu concerné. En effet, si le régime bref et violent des pluies en Provence peut causer occasionnellement du ruissellement de surface vers la vallée de l'Huveaune (partie Nord du site), les eaux de pluies s'infiltrent presque instantanément et totalement au sein du massif calcaire. Cette infiltration permet d'alimenter en eau le milieu souterrain où se développent des réseaux de cavités et de rivières souterraines. La plus impressionnante est la rivière souterraine de Port-Miou, avec un débit important (de 5 à 7 m<sup>3</sup>/s) qui aboutit dans la calanque de Port-Miou à Cassis, presqu'au niveau de la mer.

4.3.3. Zones d'estuaires (existence et brève description)

« non pertinent pour l'aire proposée »

4.3.4. Sources d'eau douce (existence et brève description, y compris les résurgences sousmarines)

La rivière souterraine de Port-Miou, cf partie 4.3.2.

### 4.4. CARACTÉRISTIQUES BIOLOGIQUES (B2, Annexe I)

4.4.1. Habitats

Décrire les habitats présents dans l'aire sur la base des classifications d'habitats de références adoptées dans le cadre du PAM (couverture, abondance relative en ha).

Carte 8 – Habitats génériques marins d'intérêt communautaire

Les grands types d'habitats marins référencés dans le cadre du PAM, sont :

NB : les données surfaciques sont celles issues du Docob du site Natura 2000 « Calanques et îles marseillaises, Cap Canaille et massif du Grand Caunet »

#### Herbiers de Posidonie (656,1 ha) :

Les herbiers à *Posidonia oceanica* sont très largement représentés dans le territoire du Parc national des Calanques. Ils couvrent 656,1 ha. Sa répartition est toutefois hétérogène. Ecosystème pivot en Méditerranée, l'herbier de Posidonies présente une très haute valeur patrimoniale, tant sur le plan de la biodiversité (jusqu'à 25% des espèces connues en Méditerranée), mais aussi de grande importance pour la pêche artisanale, la protection du littoral contre l'érosion et l'enrichissement de certains autres écosystèmes littoraux (exportation de biomasse par les feuilles mortes). Dans de nombreuses zones de Méditerranée, il est gravement

atteint par l'anthropisation et les aménagements littoraux et montre un recul de ses limites.

<u>Sur le secteur des Calanques</u>, on distingue six zones principales où il est particulièrement bien développé :

- de la Madrague de Montredon au Cap Croisette. Cette zone correspond à la continuité de l'herbier de la Baie du Prado vers le Sud. Elle est toutefois très réduite face au littoral de la Madrague de Montredon.

- le plateau des Chèvres et la passe entre les îles de Plane et de Riou. Il s'agit de la plus vaste zone d'herbier des calanques de Marseille à Cassis, ayant subi de fortes régressions par le passé. Cette zone reste fortement influencée par le rejet en mer de l'émissaire de Cortiou, et plus localement par le mouillage des bateaux de plaisance et l'hydrodynamisme.

- calanque de Sormiou : Il s'agit d'une zone où l'herbier se développe depuis la bordure du littoral jusqu'au débouché de la calanque. La pression de mouillage forain y est relativement élevée en fond de calanque.

- calanques de Morgiou et Sugiton. Il s'agit d'une zone où l'herbier se développe depuis la bordure du littoral jusqu'au débouché de ces calanques. La pression de mouillage forain y est relativement élevée en fond de calanque.

- de la calanque de l'Œil de Verre à la calanque de l'Oule. L'herbier se développe en une étroite bande littorale, notamment sur roche.

- calanques d'En Vau, Port Pin et Port Miou : L'herbier est présent sous la forme d'une étroite bande littorale et se développe au sein de chaque calanque où il subit des dégradations ; le mouillage de navires et la présence du port naturel de Port-Miou constituent deux pressions significatives sur ce secteur.

<u>Sur le secteur du Frioul</u>, cet habitat, le plus représentatif de la zone, est largement présent au Nord de Pomègue, dans la passe entre le Tiboulen du Frioul et tout autour d'If. L'herbier est localisé sous forme d'îlots, et dans une moindre mesure, au sud de Pomègues et au nord de Ratonneau.

<u>Sur le secteur du Cap Canaille (Est)</u>, on distingue quatre zones déterminées par l'importance de la pente du fond :

- de l'anse de l'Arène au cap Canaille : l'herbier se développe sur un fond horizontal de la baie de Cassis ; il atteint une largeur de 700 m environ, la plus importante du territoire du Parc. En direction de l'Anse de l'Arène, il rétrécit brutalement (contexte hydro-sédimentaire de fond de baie) pour ne persister à la côte que sur quelques dizaines de mètres de large dans cette anse ;

- du cap Canaille à l'anse du Canier : l'herbier se caractérise par une bande de 200 m de large parallèle à la côte qui s'interrompt par endroits pour laisser place aux substrats meubles de l'infralittoral ;

- de l'anse du Canier à la calanque du Capucin : l'herbier s'interrompt après l'anse du Canier pour reprendre environ 200 mètres plus à l'Est, avant la Calanque du Capucin. En raison de la forte pente du fond et de la présence de tombants rocheux, de l'herbier ne se développe que sur une largeur d'une cinquantaine de mètres environ entre 31 et 20 mètres de profondeur. - anse du Mugel - Ile Verte : à l'intérieur de l'anse du Sec l'herbier est assez dégradé et semble avoir régressé à certains endroits. Dans l'anse du Mugel, l'herbier est bien développé et reste continu dans sa partie centrale. Le Nord et l'Est de l'anse présente des zones de mattes mortes. Du Canonnier Sud au Canonnier Nord, c'est à partir de 18/19 m que l'herbier devient continu. De la côte Nord de l'Ile Verte à la digue du chantier naval et le long de cette digue, l'herbier présente un recouvrement supérieur à 80%, puis suit une zone clairsemée pour ensuite devenir continu. Il y a ensuite du côté de l'Ile Verte, une vaste zone de matte morte. De la pointe Nord de l'Ile Verte à la calanque de Seynerolles : à l'ouest de la calanque de Saint Pierre, une grande zone d'herbier se développe à faible profondeur. Vers le large, se situe une vaste étendue de matte morte. Au large de la calanque, l'herbier devient progressivement continu. De la calanque de l'Isserot, l'herbier présent par tâche est peu représenté.

#### <u>Récifs (380.8 ha)</u>

En mer, l'habitat <u>« récifs »</u> regroupe à lui seul 5 habitats élémentaires et 37 associations et faciès.

#### Lithophyllum lichenoides

C'est en son sein que l'on trouve les habitats de la roche du médiolittoral, ainsi que toute la faune et la flore de la zone intertidale, notamment les trottoirs et encorbellements à *Lithophyllum lichenoides* (= *Lithophyllum byssoides*).

De manière générale, la ceinture à *Lithophyllum lichenoides* est présente sur la quasi-totalité du linéaire côtier du cœur de parc national, dans des abondances variables et sous sa forme la plus commune (thalles non coalescents et coalescents).

<u>Sur le secteur du Cap Canaille</u>, les constructions en encorbellement sont localisés dans sa partie Est, à partir de l'Anse du Canier, le long des falaises rocheuses entre la calanque de Figuerolles et le Bec de l'Aigle, ainsi que le long de la côte escarpée des faces ouest, sud et est de l'Ile Verte. Le contexte hydrodynamique du site ne permet le développement de ces encorbellements que dans les secteurs enclavés tels que le fond des anses, sur les parois soumises à un fort hydrodynamisme local.

Sur le secteur du Frioul, les principales formations se rencontrent entre la Pointe de la Luque et le Cap Cavaux.

#### Roche infralittorale à algues photophiles

La roche infralittorale à algues photophiles et les associations d'algues (*Cystoseira spp*, 4 espèces présentes), les herbiers sur roche, les biocénoses du coralligène (84 ha). Dans cet habitat, se concentre un grand nombre d'espèces à forte valeur patrimoniale et halieutique, comme la langouste *Palinurus elephas*, le mérou brun *Epinephelus marginatus* et le *corb Sciaena umbra*. La faune fixée y est également largement représentée.

<u>Sur le secteur des Calanques</u>, l'habitat des algues photophiles de substrats durs est réparti le long du littoral depuis le port de La Madrague de Montredon jusqu'à la Calanque de Port-Miou et autour des îles et îlots de l'Archipel de Riou. Au milieu du plateau des Chèvres, face à la Calanque de Marseilleveyre, on observe un affleurement rocheux orienté Nord-Sud, qui s'étend sur environ 500-600 m au milieu de l'herbier de Posidonie. Cet habitat forme généralement une bande littorale étroite qui atteint 150 à 200 m de large pour les secteurs où il est le plus étendu, la pente du fond étant alors très faible.

Sur le secteur du Cap Canaille, l'habitat des algues photophiles de substrats durs est réparti le long du littoral sur le territoire depuis l'Anse de l'Arène à l'extrémité Est du site, lle verte incluse. Cet habitat forme une bande littorale étroite de quelques dizaines de mètres à une centaine de mètres de large selon le secteur. Cette bande correspond à la continuité de la falaise et possède une pente forte à très forte selon les secteurs. Le substrat est constitué de blocs de dimensions variables (éboulis) et de surfaces sub horizontales à verticales (continuité de la falaise). La roche infralittorale à algues photophile laisse généralement place à l'herbier de Posidonie plus en profondeur, lorsque la pente devient moins importante. L'habitat des algues photophiles de substrats durs est également présent au niveau des roches isolées au large du Cap Canaille, sur les parties les plus éclairées.

#### Coralligène

L'habitat élémentaire coralligène est bien représenté dans la zone des calanques de Marseille à Cassis y compris l'Archipel de Riou. Sur ce secteur, sa répartition est toutefois hétérogène, fortement liée à la présence de tombants et d'éboulis. Il présente de nombreux faciès très diversifiés : omniprésence des gorgonaires (avec 5 espèces de gorgones présentes) et du corail rouge, éponges très diversifiées et colorées, bryozoaires dressés, algues calcifiées des genres Mesophyllum spp. et Lithophyllum spp. et semi-calcifiées (Peyssonnelia spp.).

On distingue globalement 9 zones où le coralligène est bien développé : la face Sud de l'île Maïre, la face Sud de Jarre et Jarron, La face Nord et Est de Plane, la face Sud de Riou, le petit et le grand Congloué, le Bec de Sormiou, le Cap Morgiou, les falaises du Dévenson, Castel-Vieil et la pointe Cacau.

<u>Sur le secteur du Cap Canaille</u>, le coralligène est peu représenté dans l'ouest du site, entre l'anse de l'Arène et la calanque du Capucin. Sa répartition est toutefois hétérogène, fortement liée à la présence de tombants et d'éboulis. Sa répartition n'est pas bien connue car il est relativement peu développé. Cependant, d'après les informations disponibles, 2 zones se distinguent par la présence du coralligène : les pierres situées au large du Cap Canaille, les falaises du Canier à la calanque du Capucin.

Les bancs de sable à faible couverture permanente d'eau marine (333,5 ha): Les sables fins bien calibrés (SFBC) se caractérisent par des étendues de sable fin faisant suite en profondeur à l'habitat des sables fins de haut niveau.

<u>Sur le secteur des Calanques</u>, de Marseille à La Ciotat et <u>sur l'archipel de Riou</u>, ces habitats sont généralement présents à proximité des herbiers de posidonie ou au niveau des intermattes. L'habitat des sables grossiers sous influence de courants de fond (SGCF) est plus particulièrement bien représenté dans les chenaux d'intermattes.

L'habitat des grottes marines submergées ou semi-submergées (42) est composé par les parties antérieures de grottes et de tunnels, surplombs et parois verticales.

Cet habitat constitue la transition entre les fonds de substrats durs concrétionnés où les algues calcaires et d'autres algues sciaphiles jouent un rôle fondamental et les grottes obscures où l'environnement physique est très sélectif et le peuplement exclusivement animal.

De par la nature karstique du massif des calanques de Marseille à Cassis, les grottes sousmarines sont nombreuses. 39 grottes ont été identifiées. Elles sont présentes sur l'ensemble du massif. Toutefois 19 d'entre elles se concentrent sur les îles de Jarre, Plane et Riou. La plus connue est sans aucun doute la grotte Cosquer au niveau du cap Morgiou, ayant une très forte valeur patrimoniale et archéologique. Sur le secteur du Cap Canaille on les retrouve principalement l'Est du site : Grotte des trois pépés, Gaméou, Vierge et Figuerolles.

Les deux têtes de canyon de la Cassidaigne et du Planier sont des espaces pouvant être considérés comme d'intérêt spécial en mer, localisés au bord du plateau continental.

Le canyon de la Cassidaigne a fait l'objet, dès les années 1960, de nombreuses plongées pionnières en soucoupe plongeante. Ces explorations ont révélé une faune très intéressante dont des exemplaires de coraux profonds. Ce sont des sites majeurs pour l'amélioration des connaissances sur le milieu marin.

On y trouve des habitats du détritique du large avec des zones de forte courantologie induisant des peuplements adaptés : coraux (Corail rouge) sur les substrats rocheux et pentes fortes et habitats de la vase bathyale en fond de canyons. Son rôle fonctionnel est majeur : down- et upwellings selon les conditions climatiques et l'importance des échanges trophiques.

4.4.2. Liste des espèces importantes sur le plan régional (faune et flore) (B-2a de l'annexe I)

Lister ici UNIQUEMENT les espèces protégées par les accords internationaux, en particulier les espèces marines comprises dans l'annexe II du Protocole qui sont présentes dans l'aire. Toute autre espèce peut être mentionnée si elle est clairement considérée comme ayant une importance régionale étant donné sa grande représentation dans l'aire. Établir la liste des espèces sous les rubriques : plantes marines, invertébrés marins, poissons, amphibiens et reptiles, oiseaux et mammifères.

Pour chaque espèce, citez :

a) Sa relative abondance comme Commune (C), Non-Commune (NC) ou Occasionnelle (O)

b) Son statut global comme Rare (r), Endémique (e) et/ou Menacé (m)

c) Son statut\_comme une importante population Résidente (R), ou importante pour sa reproduction (B), son alimentation (A), son hibernation (H) ou son passage migratoire (Mi)

Niveau de protection indiqué selon la légende suivante :

N : Protection nationale

- **R** : Protection régionale
- Ha : Directive Habitats
- **O** : Directive Oiseaux
- **B** : Convention de Berne
- Bo : Convention de Bonn
- W : Convention de Washington
- Ci : Inscription Cites

# Espèces marines protégées par des accords internationaux et présentes ou susceptibles de l'être dans le périmètre du Parc national des Calanques

Nom scientifique	Nom commun	ASPIM	Niv. Protection	Abond.	Stat. Glob.	Stat. Biol.
Plantes marines						
Posidonia oceanica	Posidonie	A2	N, B	С	c	

Cymodocea nodosa	Cymodocée	A2	N, B	0		_
Algues	-				_	
Cystoseira amantacea var. stricta	Cystoseire littorale rousse	A2	B	с		[
Cystoseira brachycarpa	Cystoseire	A2		0		
Cystoseira caespitosa	Cystoseire	A2		0		
Cystoseira crinita	Cystoseire	A2		с		<u> </u>
Cystoseira zosteroides	Cystoseire profonde	A2	В	0	_	
Lithophyllum byssoides	Lithophyllum du trottoir	A2	В	с		
(ex. L. lichenoides) Invertébrés marins						
	Desite de errer	1 12				
Asterina panceri	Etoile de mer	A2	B	0		
Centrostephanus longispinus	Oursin diadème	A2	N, Ha4, B	0		
Paracentrotus lividus	Oursin pierre	A3	R, B	C		R
Homarus gammarus	Homard	A3	В	С		
Maja squinado	Grande araignée de mer	A3	R, B	NC		
Palinurus elephas	Langouste rouge	A3	R, B	C		R
Scyllarides latus	Grande cigale de mer	A3	N, Ha5	0	m	
Scyllarus arctus	Petite cigale de mer	A3	B	С		
Charonia rubicunda (= C. lampas = C. nodiferum)	Triton	A2	В	NC		
Lithophaga lithophaga	Datte de mer	A2	N, Ha4, B, W	С		
Luria Iurida	Porcelaine	A2	В	NC		
Pinna nobilis	Grande nacre	A2	N, Ha4	С	m	R
Cladocora caespitosa	Cladocore	A2		0		
Corallium rubrum	Corail rouge	A3	Ha5, B	С		R
Savalia savaglia	Corail noir	A2	B	0		
(ex. Gerardia savaglia) Aplysina aerophoba	Eponge aplysine	A2		с		
Aplysina cavernicola	Aplysine des grottes	Λ2	В	c		
	Axinelle come de cerf	Λ2 Λ2	B	с с		<u> </u>
Axinella polypoïdes		A3	B	c c		
Hippospongia communis	Eponge commune		B	0		<u> </u>
Petrobiona massiliana	Eponge pierre blanche	A2		-		
Spongia agaricina	Eponge oreille d'éléphant	A3	B	NC		
Spongia officinalis	Eponge de toilette	A3	В	C		
Poissons						
Alosa fallax	Alose feinte	A3	N, Ha2, Ha5, B	0	m	R. Mi
Anguilla anguilla	Anguille	A3	W	0	m	Mi
Alopia vulpinus	Requin renard	A3		0		
Carcharodon carcharias	Requin blanc	A2	B, W	0	m	<u> </u>
Cetorhinus maximus	Requin pèlerin	A2	B, W	0	m	-
Diplodus sargus sargus	Sar commun			С	c	R
Engraulis encrasicholus	Anchois commun			С	c	
Epinephelus costae	Badèche		R	0		ļ
Epinephelus caninus	Mérou gris		R	NC		
Epinephelus marginatus	Mérou brun	A3	N, R, B	С		R, B
Grammonus ater	Faufré noir			NC	e	
Gymnammodytes cicerelus	Cicerelle			NC	e	
Hippocampus hippocampus	Hippocampe à nez court	A2	R, B, W	0		
Hippocampus guttulatus	Hippocampe à ramules	A2	R, B, W	0		
Mobula mobular	Diable de mer	A2	В	0	10.05	
Parablennius zvonimiri	Blennie à cornes de cerf			С	e	
Mustelus asterias	Emissole tachetée	A3		С		
Mustelus mustelus	Emissole lisse	A3		c		

Oxynotus centrina	Centrine	A2		0		-
Polyprion americanus	Cernier		R	NC		
Pomatoschistus minutus	Gobie bourgette - Bourgette		В	0		
Prionace glauca	Requin peau bleu	A3	В	NC		-
Raja alba	Raie blanche - Pocheteau		В	NC	m	
Raja batis	Pocheteau gris			NC	m	
Raja clavata	Raie bouclée		-	NC	m	
Sciaena umbra	Corb commun	A3 =	R, B	С	m	R
Scyliorhinus stellaris	Grande roussette - Roussette		_	С	m	
Squalus acanthias	Aiguillat commun	A3		С	_	
Squatina squatina	Ange de mer commun	A2	В	NC		
Symphodus doderleini	Crénilabre petite tanche			С	с	_
Symphodus melanocercus	Crénilabre à queue noire		-	С	c	-
Syngnathus tenuirostris	Syngnathe à long museau			С	с	
Thunnus thynnus	Thon rouge	A3		С		Mi
Tripterygion melanurus melanurus	Triperygion tacheté	11 - H		С	с	
Tripterygion melanurus minor	Triperygion tacheté			C	e	
Umbrina cirrosa	Ombrine commune	A3	В	0		
Niphias gladius	Espadon	A3		С		
Zosterisessor ophiocephalus	Gobie lote		_	С	с	
Amphibiens et reptiles						
Caretta caretta	Tortue Caouanne	A2	N, Ha2, Ha4, B, Bo, W	0	m	Mi
Dermochelys coriacea	Tortue Luth	A2	N, Ha4, B, Bo, W	0	m	Mi
Mammifères						_
Balaenoptera acutorostrata	Rorqual museau pointu	A2	N, Ha4, B, Bo, W	NC	m	Mi
Balaenoptera physalus	Rorqual commun	A2	N, Ha4, B, W	0	m	Mi
Delphinus delphis	Dauphin commun	A2	N, Ha4, B, Bo, W	0		R, B
Globicephala melas	Globicéphale noir	A2	N, Ha4, B, Bo, W	0		B, Mi
Grampus griseus	Dauphin de Risso	A2	N, Ha4, B, Bo, W	NC		B, Mi
Megaptera novaeangliae	Baleine à bosse	A2	N, Ha4, B, Bo, W	NC	m	Mi
Physeter macrocephalus	Cachalot	A2	N, Ha4, B, Bo, W	NC	m	
Stenella coeruleoalba	Dauphin bleu et blane	A2	N, Ha4, B, Bo, W	С		R, B
Tursiops truncatus	Grand dauphin	A2	N, Ha2, Ha4, B, Bo, W	С		R, B

Le Parc national des Calanques abrite 24 espèces inscrites à l'annexe II du Protocole ASPIM, comme espèces en danger ou menacées. Ces espèces (5 végétaux et 19 animaux) sont les suivantes :

- 1 plante Magnoliophyta : Posidonia oceanica ;
- 2 algues Phaeophyta : Cystoseira amentacea var. stricta et Cystoseira zosteroides ;
- 2 algues Rhodophyta : Goniolithon byssoides et Lithophyllum byssoides (ex L. lichenoides) ;
- 3 éponges Porifera : Aplysina cavernicola, Axinella polypoides, Petrobiona massiliana ;
- 1 corail Cnidaria : Gerardia savaglia ;
- 2 Echinodermata : Asterina pancerii et Centrostephanus longispinus ;
- 3 Mollusca : Lithophaga lithophaga, Luria lurida, Pinna nobilis ;
- 2 Pisces : Hippocampus hippocampus, Hippocampus ramulosus ;
- 1 reptile : Caretta caretta ;

- 7 Mammalia : Balaenoptera physalus, Delphinus delphis, Globicephala melas, Physeter macrocephalus, Grampus griseus, Stenella coeruleoalba, Tursiops truncatus

NB 1 : les oiseaux marins n'ont pas été pris en compte dans cette liste.

NB 2 : certains grands pélagiques (requins et raies), tortues et mammifères marins ne sont que

de passage dans ce secteur, voire exceptionnels.

NB 3 : un réel effort de connaissance doit être fourni pour développer la connaissance naturaliste du milieu marin en restant centré sur les communautés et processus biologiques 4.4.3. Flore

Décrire en quelques phrases les principales populations végétales importantes présentes dans l'aire.

Le Parc national abrite 1 phanérogame marine : la Posidonie (*Posidonia oceanica*), (herbier environ 656 ha). L'herbier se développe aussi bien sur sable que sur roche, en placage ou en mosaïque avec des éboulis et dalles. Les peuplements d'algues photophiles sont particulièrement bien développés sur le territoire, qui est essentiellement de nature rocheuse.

#### 4.4.4. Faune

Décrire en quelques phrases les principales populations animales importantes présentes dans l'aire.

La Méditerranée est un hotspot de biodiversité marine à l'échelle mondiale. Elle abrite en effet plus de 9 % des espèces marines décrites au plan mondial, sur une surface de seulement 0,8% des océans.

Environ 12 000 espèces sont actuellement recensées : 490 espèces de poissons, 2000 de crustacés, 1400 mollusques, 150 échinodermes, 450 méduses, 600 éponges et 1350 algues et plantes marines. A cela s'ajoutent 5 espèces de reptiles et 21 de mammifères.

Sur le territoire du Parc national des Calanques, plus d'une soixantaine d'espèces marines sont considérées comme présentant un grand intérêt patrimonial, soit parce qu'elles sont classées d'intérêt communautaire, soit parce qu'elles sont protégées ou considérées comme remarquables dans les différents inventaires.

Parmi elles, certaines sont localisées dans la zone littorale ou le proche plateau continental, les autres sont de pleine eau.

Trois catégories peuvent être distinguées :

- les espèces marquant très fortement les paysages sous-marins, telles que les anthozoaires et les éponges ;
- les espèces rares ou endémiques ;
- > les espèces très recherchées pour leur intérêt économique.

Dans la première catégorie, on peut citer les gorgones, *Eunicella cavolinii, E. singularis, E. verrucosa, Paramuricea clavata*, qui structurent le paysage du coralligène avec les éponges *Axinella polypoides* et *Spongia spp*.

Dans la deuxième catégorie, les éponges des grottes Petrobiona massiliana, *Aplysina cavernicola* (toutes deux protégées par les conventions de Berne et de Barcelone), l'Oursin diadème (*Centrostephanus longispinus*) et la Grande Nacre (*Pinna nobilis*), deux espèces d'Hippocampe : l'Hippocampe moucheté (ou à museau long : *Hippocampus guttulatus*) et l'Hippocampe à museau court (*Hippocampus hippocampus*), et le Corb (*Sciaena umbra*).

Enfin, parmi les espèces faisant l'objet d'un plan de gestion spécifique ou d'un moratoire, il faut citer le Corail rouge (Coralliumrubrum) et le Mérou brun (Epinephelus marginatus).

De nombreuses autres espèces, nouvelles pour la science, certaines n'ayant encore jamais été retrouvées ailleurs, ont été décrites dans la zone.

Plusieurs espèces d'éponges (Asbestopluma hypogea, Thymosiopsis cuticulatus, Myceliospongia araneosa), de nouvelles espèces de Chaetognathes, Crustacés, Amphipodes et Bryozoaires, de nouveaux genres de Tardigrades et de Polychètes ont ainsi été découverts.

La Tortue caouanne (Caretta caretta) a été signalée autour de l'archipel de Riou et dans le golfe de Marseille. Parmi les cétacés observés dans l'espace marin du parc national, on peut citer, parmi les espèces les plus abondantes, le Grand dauphin (Thursiops truncatus) et le Dauphin bleu et blanc (Stenella coeruleoalba). Ces espèces font l'objet d'observations irrégulières, mais de plus en plus nombreuses depuis la fin du siècle dernier. Le Dauphin bleu et blanc, relativement commun, vient chasser dans les têtes de canyon en fin de nuit et peut être observé non loin des côtes en début de matinée, avant qu'il ne regagne le large.

Parmi les autres cétacés, ont également été observés le Rorqual commun (Balaenoptera physalus), tout à fait commun en été au large des îles marseillaises, et le Rorqual à museau pointu (Balaenoptera acurostrata), rarement signalé en Méditerranée, mais qui a fait l'objet de plusieurs observations entre les îles et les Calanques. Le Cachalot (Physeter macrocephalus), le Dauphin de Risso (Grampus griseus) et le Globicéphale noir (Globicephalamelas) sont nettement plus rares, ces espèces étant essentiellement pélagiques. Le Dauphin commun (Delphinus delphis), devenu très rare dans le Nord de la Méditerranée, n'a pas fait l'objet de signalement circonstancié récent.

62 espèces d'intérêt patrimonial ont été recensées sur le site Natura 2000 et les ZNIEFF marines du territoire. 2/3 de ces espèces sont soumis à un statut de protection (nationale et/ou convention internationale) et environ 1/3 sont des espèces patrimoniales pour la région PACA.

#### **4.5. POPULATION HUMAINE ET UTILISATION DES RESSOURCES** NATURELLES

4.5.1. Population humaine

a) Habitants à l'intérieur de l'aire	Nombre	Date de recensement
Permanents	907 094	2014
Saisonniers additionnels	Non estimé	

b) Description de la population

En 2016, l'ensemble de la population permanente des 4 communes du territoire du Parc national des Calanques, cœur et aire d'adhésion (avec d'Ouest en Est : Marseille, La Pennesur-Huveaune, Cassis, La Ciotat) compte 907 094 habitants, soit 45% de la population du département des Bouches-du-Rhône.

Marseille et son territoire d'influence n'échappe pas à la pression démographique s'exerçant sur les franges littorales françaises. Même si la croissance annuelle de la population marseillaise depuis 1999 est globalement de même niveau que dans le reste de la France (+0,7 %), il s'agit, pour la métropole marseillaise, d'un spectaculaire retour à la croissance démographique après une longue période de baisse. *(« Notre territoire » du Mouvement*  *métropole - 20 janvier 2016*). Les classes d'âge les plus âgées restent toutefois plus nombreuses que dans les autres métropoles, une tendance qui devrait s'accentuer dans les années à venir.

Le cœur du Parc national comprend par ailleurs directement plusieurs espaces habités, en saison estivale ou même à l'année. On estime la population en cœur de Parc national entre 550 et 750 habitants (*Base : cœur « pris en considération » par arrêté du 30 avril 2009*). Environ 900 bâtis y sont dénombrés, dont 600 au sein des « noyaux villageois », zones d'habitation et de villégiatures. Les Calanques dites habitées sont soit en site classé (Callelongue, Sormiou, Morgiou, Figuerolles, etc.), soit en site inscrit (Samena, l'Escalette, etc.).

En site classé, l'urbanisation n'évolue plus réglementairement depuis le classement. En site inscrit, les modifications substantielles de l'apparence des sites sont soumises à l'avis conforme des services de l'Etat (architecte des bâtiments de France). Le reste des bâtis du cœur constitue de l'habitat individuel diffus à la frontière des villes, il se trouve généralement dans des sites classés (au titre de la loi sur les sites de 1930).

La fréquentation est particulièrement importante sur le site des Calanques, que ce soit en mer ou à terre.

Les Calanques sont en effet, toute l'année, un lieu privilégié de détente et de ressourcement pour les habitants de l'agglomération marseillaise et de l'arrière-pays. Cette fréquentation est générée en grande partie par un tourisme local et de proximité de visites à la journée. Cellesci induisent un effet économique limité, du fait de capacités d'accueil à proximité du site ou dans le site peu développées.

La nature des visiteurs des Calanques tend toutefois à nettement évoluer ces dernières années, avec une forte croissance du nombre de visiteurs étrangers. La Métropole Aix-Marseille-Provence devient en effet une destination touristique de premier ordre. Elle a ainsi accueilli 8 millions de touristes en 2013, dont 15 % d'étrangers. Au sein de la métropole sont recensés 258 000 lits touristiques, 53 sites de baignades contrôlés par l'Agence régionale de santé et 25% des capacités d'accueil des navires de plaisance du littoral méditerranéen. 30 000 emplois sont liés au tourisme au sein de la métropole.

Le Parc national des Calanques présente, dans ce contexte métropolitain, un pôle d'attractivité essentiel et un enjeu touristique majeur. Dans l'objectif de concilier le développement des activités de tourisme et préservation des patrimoines naturels, paysagers et culturels, Le Parc national a noué des partenariats étroits avec les acteurs institutionnels du tourisme : Comité régional du Tourisme, Bouches-du-Rhône-Tourisme, Offices de tourisme de Marseille, La Ciotat et Cassis. Ces partenariats et la structuration d'un réseau solide tiennent une place majeure dans la réussite de des objectifs de la Charte du Parc national :

- accueillir, éduquer et sensibiliser tous les publics à l'environnement exceptionnel du Parc national des Calanques,
- trouver le bon équilibre entre développement des activités de pleine nature et protection de l'environnement, et garantir un « tourisme durable »;
- maitriser la fréquentation et organiser des pratiques sportives et de loisir écoresponsables.

Le Parc national des Calanques est facilement accessible par route, train ou avion, avec de nombreuses connexions nationales et internationales. Une fois sur place, la circulation vers

les principales portes d'entrée peut se faire aussi bien en voiture qu'en transports en commun ou en vélo. Le bivouac, le camping et le caravaning sont interdits dans le cœur du Parc national afin de préserver la beauté des sites, d'éviter les pollutions et de se prémunir contre le risque d'incendie.

L'accès par la mer aux espaces maritimes du Parc national des Calanques se fait essentiellement par des ports extérieurs au périmètre de l'espace naturel protégé : ports de l'agglomération marseillaise, port de Cassis, port de La Ciotat, port de l'Ouest du département du Var (Saint Cyr, Bandol...). L'accès par la mer se fait soit par des navires individuels, propriétés de leurs utilisateurs ou loués (forte activité de location de navires), soit par des navires professionnels de transport touristique de passagers (bateliers). Des modes de déplacement « doux » comme le kayak se sont également fortement développés ces dernières années dans la frange côtière. Les espaces marins du Parc national des Calanques sont particulièrement renommés, à l'échelle mondiale, pour la qualité et la variété de leurs sites de plongée.

De manière plus marginale, l'accès à la mer peut également s'effectuer directement au sein du périmètre du Parc national des Calanques. Quelques petits ports de plaisance s'y répartissent. Ainsi, les Goudes, Callelongue, Sormiou et Morgiou sont quatre calanques habitées qui disposent de quelques dizaines d'anneaux. En aire marine adjacente, existe également le port de plaisance du Frioul et le port naturel de Port Miou (Cassis).

Carte 9 – Partie 4.5.1 - Localisation des ports et réglementation pour la pêche professionnelle et de loisirs

c) Principaux établissements humains et leurs populations

Le territoire du Parc national des Calanques comprend 4 communes majoritairement littorales, soit une population résidente d'environ 907 094 habitants permanents. Marseille est la principale commune, avec 859 543 habitants. Viennent ensuite par ordre d'importance La Ciotat (33 829 hab.), Cassis (7 722 hab.), et La Penne-sur-Huveaune (6000 hab.).

4.5.2. Utilisation humaine en cours et développement

a) Décrire brièvement l'utilisation courante de l'aire - subsistance, artisanat, commerce, pêche récréative, tourisme, agriculture ou industrie.

# <u>Pêche professionnelle</u>

La pêche professionnelle pratiquée dans le secteur est une pêche artisanale aux petits métiers, polyvalente, utilisant des navires de faible tonnage, opérés par un à deux pêcheurs, et travaillant principalement à l'intérieur de la zone des trois milles nautiques, près de 200 jours/an en moyenne.

La flottille du quartier maritime de Marseille compte 163 navires (*source CRPMEM/PACA*), pratiquant essentiellement les arts dormants (filets, palangres et nasses), suivi par les sennes et par la pêche en scaphandre autonome (corail, oursins).

Les flottes de Cassis et La Ciotat comptent, respectivement, moins d'une dizaine et environs une trentaine de navires (filets, palangres et nasses). De la dizaine de chaluts (dont 1 pélagique) encore autorisés à pratiquer leur activité au sein du Parc national des Calanques, seulement quelques-uns (2-4) exercent une activité de pêche régulière.

Les principales espèces pêchées sont : Sole, Sar, Congre, Loup, Pageot, Girelle, Saupe,

Rascasse, Baudroie, Turbot, Daurade royale, Galinette, Rouget, Merlan, Chapon, Crénilabre, Saint-Pierre, Sardine, Anchois, Poulpe, Langouste et Calamar.

#### Transport maritime touristique de passagers (batellerie)

La batellerie (activité professionnelle considérée ici comme le support d'activités de loisir) consiste en la visite des principales calanques par la mer. Traditionnellement implantée à Cassis, la profession s'est développée à partir des années 1930, avec trois premières vedettes de promenade. Elle se développe davantage après la seconde guerre mondiale.

Aujourd'hui, l'activité s'est étendue à une soixantaine de navires, affrétés par une trentaine d'armateurs au départ des ports de Port-de-Bouc, Carry-le-Rouet, Marseille (Estaque, Vieuxport et Pointe rouge), Cassis, La Ciotat, Saint-Cyr, Bandol et Sanary. Le Parc national des Calanques est une des seules aires marines protégées françaises à assurer toutefois une limitation stricte de cette activité en espace naturel. Le nombre de navires est désormais figé depuis 2012. Seuls les nouveaux navires disposant d'une propulsion respectueuse de l'environnement et délivrant une prestation touristique ambitieuse en termes de pédagogie auprès des visiteurs peuvent désormais accéder à cette activité.

Les opérateurs autorisés proposent la visite du littoral des Calanques et des îles situées en cœur de Parc national depuis la mer. Ces navires peuvent transporter de 8 à plus de 200 passagers selon leur taille, et mesurent de 6 à 33 mètres hors tout (plus de 70 % des navires mesurent moins de 15 mètres, et opèrent essentiellement au départ de Cassis).

Le Parc national est également traversé par quelques lignes de transport maritime régulières, faisant l'objet d'une délégation de service public par la Métropole Aix Marseille Provence. Il s'agit de la ligne desservant les îles d'If et du Frioul et de la ligne desservant la calanque de Callelongue (une des portes d'entrée du Parc national des Calanques) depuis le port de la pointe Rouge.

Une société dessert par ailleurs, avec débarquement de passagers, l'île Verte à La Ciotat (1 navire de 48 passagers).

L'ensemble de l'activité de transport côtier de passagers concerne environ 150 emplois dans les communes de port de départ des bateaux. En 2009, plus de 430 000 visiteurs ont fréquenté l'espace de cœur marin sur les bateaux de promenade en mer.

#### Transport maritime international de marchandises et de passagers

Le port de Marseille est le premier port de commerce français et l'un des plus anciens de Méditerranée. Il reste de nos jours l'un des principaux acteurs mondiaux du transport maritime, dont le trafic est en constante augmentation.

Le Grand Port Maritime de Marseille (GPMM) a deux activités principales : le fret et le trafic de passagers.

Avec, en 2006, deux millions de passagers et 100 millions de tonnes de marchandises (dont plus de la moitié de produits pétroliers), le GPMM demeure également le premier port de commerce méditerranéen et le quatrième port pétrolier du monde. La majeure partie des activités de fret (vrac et produits pétroliers) s'effectue dans le bassin Ouest (Fos-sur-Mer), tandis que le transport de passagers (desserte de la Corse, lignes internationales régulières (Algérie, Tunisie) et croisière) se concentre dans le bassin Est (Marseille), qui intègre également des activités concernant la grande plaisance.

Les chantiers navals situés à La Ciotat, après de nombreuses années de déclin, réussissent actuellement une reconversion majeure en s'imposant comme la principale zone de maintenance et de réparation (refit) de yachts de grande plaisance pour le littoral français.

Le trafic commercial de marchandises et de passagers par la mer transite exclusivement en marge de la zone de cœur marin et en aire maritime adjacente du Parc national. Le trafic des hydrocarbures et du vrac liquide en général ne concerne quasiment pas l'espace maritime du Parc national, son accueil portuaire se situant beaucoup plus à l'Ouest, vers Fos sur mer.

# <u>Plaisance</u>

La plaisance pratiquée dans le Parc national des Calanques est majoritairement côtière (80 % des navires mesurent moins de 9,5 m) et est le fait de plaisanciers locaux (80 % des plaisanciers habitent la Métropole Aix-Marseille Provence). Dans un contexte marqué par une forte demande (les sollicitations concernent entre 4 000 et 8 000 anneaux), les collectivités locales souhaitent faire de Marseille la capitale euro-méditerranéenne de la plaisance. Cette orientation figure au schéma des vocations littorales de la Métropole Aix-Marseille Provence et dans les orientations affirmées par la Ville de Marseille en matière de nautisme dans sa politique municipale de la mer 2010-2020. La répartition géographique de la fréquentation par les navires de plaisance (environ 5 000 navires/an) traduit une forte attractivité, en haute saison estivale notamment, des sites prestigieux comme les calanques de Port Pin, En Vau, Morgiou, Sormiou, Monastério, etc. L'ensemble de ces sites peut concentrer plus de 1 200 navires par jour.

# Pêche de loisir

La pêche de loisir est une activité importante et traditionnelle du territoire. De la pêche au bouchon depuis les digues des ports à la « pêche sportive », sous forme de compétitions, toutes les techniques de pêche sont pratiquées. Depuis 2012, les concours de pêche sont interdits en cœur du Parc national des Calanques. Les quelques études disponibles, ou les analogies avec d'autres sites mieux étudiés, montrent que les prélèvements sur la ressource sont de l'ordre de grandeur de ceux de la pêche professionnelle aux « petits métiers ». La pêche de loisir génère localement une activité économique significative liée à l'achat de matériels, à l'avitaillement et à la maintenance des navires. De nombreux pêcheurs de loisir locaux sont organisés en sociétés nautiques, ou appartiennent à des fédérations nationales. Depuis 2017, un encadrement des prélèvements maximaux par les pêcheurs de loisir a été mis en place à l'initiative du Parc national en concertation avec les usagers.

La pêche sous-marine entre dans la catégorie de la pêche de loisir, mais l'importance et les particularités de la pratique la font apparaître comme une activité à part entière (réglementée au niveau local mais aussi national). Considérée comme traditionnelle, la pêche au fusil harpon a commencé à se populariser après la Seconde Guerre mondiale. La présence de nombreux compétiteurs et membres de l'équipe de France originaires de l'agglomération marseillaise témoigne du lien social fort entre la ville et cette activité. On estime globalement à près de 3 000 sorties par an l'activité de pêche sous-marine dans le secteur.

Plongée sous-marine

Avec ses nombreuses épaves et ses tombants rocheux spectaculaires, l'espace marin de Martigues à Bandol, incluant donc les espaces marins du Parc national, dispose indiscutablement d'un patrimoine sous-marin attractif pour la plongée sous-marine, tant scientifique qu'amateur. Plus d'une centaine de centres de plongée, clubs et associations sont référencés à Marseille et ses alentours, générant une importante activité (125 000 plongées/an dans la rade de Marseille en 2009) et des retombées économiques conséquentes. À ces structures, s'ajoutent celles des communes extérieures et les clubs de France et d'Europe qui viennent ponctuellement.

Carte 10 – Partie 4.5.2 – Epaves patrimoniales et sites de plongée sous-marine

# <u>Aquaculture marine</u>

Une ferme aquacole produisant loups et daurades, labellisée « Agriculture Biologique » et Label Rouge est présente au Frioul. La concession de 2,2 ha sur le domaine public maritime a été renouvelée en août 1999, pour une durée de 35 ans.

b) Qui sont les utilisateurs, combien de personnes dépendent de ces utilisations, le caractère saisonnier, l'évaluation de l'importance sociale et économique de leur utilisation et l'impact perçu sur la conservation de l'aire, dans un score de 0-1-2-3 (signifiant nul, bas, moyen, élevé)

Activité et catégorie				luat npor			ł	Nombre estimé des	Caractère saisonnier	
	Socio- Impact				pac	utilisateurs	(indiquer			
	éco	no	mic	que	c	ons	serv	/.		les saisons)
PECHE										
Subsistance	0	1	2	3	0	1	2	3		Toute
Commerciale, locale	0	1	2	3	0	1	2	3	Moins de	l'année
Commerciale, non-locale	0	1	2	3	0	1	2	3	200	
Récréative contrôlée	0	1	2	3	0	1	2	3		Toute
Récréative non-contrôlée	0	1	_				2		non	l'année
Autre	0	1	2	3	0	1	2	3	quantifié	Eté
TOURISME										
Contrôlé	0	1	2	3 3		1		3	3 millions	Toute
Non-contrôlé	0	1	2	3	0	1	2	3		l'année
Type :									ļ	
- Visite	0	1	2	3	0		2	3	3 millions	
- Plongée	0	1	2	3	0	1	2	3	Non estimé	
- Plaisance (voile, moteur)	0	1	2	3	0	1	2	3	Non évalué	
- Balnéaire	0	1	2	3	0	1	2	3		
Infrastructure d'accueil	0	1	2	3	0	1	2	3		
PRODUITS FORESTIERS										
Subsistance	0	1	2	3	0	1	2	3		
Commerciale, locale (autres que	0	1		3	0	1		3		
bois)	0	1	2	3	0	1	2	3		
Commerciale, non-locale (autres que										
bois)	0	1	2	3	0	1	2	3		
	0	1	2	3	0	1	2	3		

page 3	2
--------	---

Commerciale locale (bois)										
Agriculture Elevage Aquaculture	0 0 0	1 1 1	2 2 2	3 3 3	0 0 0	1 1 1	2 2 2	3 3 3	1	Toute l'année
PATURAGE EXTENSIF DU BETAIL Subsistance Commerciale, locale Commerciale, non-locale	0 0 0	1 1 1	2	3 3 3	0	1 1 1	2 2	3		
AUTRES ACTIVITES (trafic maritime GPMM)	0 0	1 1	2 2	<b>3</b> 3	0 0	1 1	<b>2</b> 2	3 3	86 Mt dont 55 Mt hydrocarbures	

4.5.3. Utilisations économiques ou de subsistance traditionnelles

Nommer toute activité traditionnelle respectueuse de l'environnement et intégrée avec le milieu naturel qui contribue au bien-être des populations locales. Ex. : utilisation de l'eau et de la terre, espèces ciblées, si les saisons de fermeture ou les zones fermées sont utilisées comme techniques de gestion.

La pêche professionnelle maritime est une activité historique qui se déroule sur le territoire du Parc national en cœur marin et en aire marine adjacente.

La gestion des pratiques de pêche durable, sous toutes ses formes, s'articule avec la gestion de la ressource halieutique, la préservation des milieux naturels et le suivi de la qualité de l'eau. La pêche constitue donc un enjeu fort du territoire du Parc national. C'est pourquoi le conseil d'administration du Parc national a souhaité que les questions qui s'y rapportent soient abordées spécifiquement à travers un dialogue avec tous les acteurs concernés, au sein d'une instance d'échange et de propositions : la commission pêche.

Cette commission, mise en place au début de l'année 2015, rassemble les instances de la pêche professionnelle (CRPMEM, prud'homies de pêche de Marseille, Cassis et La Ciotat) et les représentants de la pêche de loisir (FFPM, FNPSA, FCSMP, clubs, sociétés nautiques), les services de l'État, les collectivités territoriales et des experts. Lors de la première commission (février 2015), tous les membres ont pu exprimer leurs attentes, à partir desquelles deux grands axes de travail se sont dégagés :

- > intensification de la lutte contre le braconnage,
- régulation des prélèvements de la pêche de loisir

La mesure de gestion centrale en matière d'encadrement des activités de pêche en cœur du Parc national des Calanques a été la mise en place, avec la création de l'aire marine protégée en 2012, de 7 zones de non prélèvement (ZNP) et d'une zone de protection renforcée (ZPR). La pêche maritime professionnelle et la pêche maritime de loisir sont interdites dans les ZNP (à l'exception des prélèvements effectués pour des besoins de suivis scientifiques) et dans la ZPR (sauf pour les pêcheurs professionnels mentionnés à l'article 30 du décret, dans les conditions et limites définies par cet article).

L'objectif de cette réglementation spéciale est de favoriser le développement progressif d'un « effet réserve » à partir de ces zones et des milieux environnants, au bénéfice de la biodiversité marine et des ressources halieutiques.

En lien avec la mise en place de ces ZNP, un "état zéro" de l'ichtyofaune et du corail rouge, ainsi que de certaines espèces de mollusques et de crustacés d'intérêt patrimonial ou halieutique a été réalisé en 2013-2014. Cet état « zéro » représente le point de référence d'un suivi de long terme de l'évolution de ces populations, tant au niveau des ZNP/ZPR que sur des sites de référence hors ZNP/ZPR.

La charte du Parc national des Calanques prévoit la réalisation d'un bilan annuel des dispositions de protection instituées dans le cœur marin. Sur la base de ce bilan, des mesures réglementaires et de gestion propres à améliorer cette protection, comme notamment l'extension ou l'évolution des périmètres des ZNP/ZPR ou la création de nouvelles ZNP, peuvent être proposées.

Le suivi de long terme des peuplements de poisson et de corail rouge mis en place contribue donc directement à l'adaptation des mesures de protection tenant en compte l'évolution de la ressource et de l'état de conservation de la biodiversité marine.

# 5. IMPORTANCE MÉDITERRANÉENNE DU SITE

Cette section vise à mettre l'accent sur l'importance du site pour la conservation à l'échelle régionale ou globale, comme indiqué à l'art. 8, paragraphe 2, du Protocole et dans la section B2-a, B2-b et B2-c de l'Annexe I.

# **5.1. PRESENCE D'ECOSYSTEMES / D'HABITATS SPECIFIQUES DE LA REGION MEDITERRANEENNE**

Nommer les types d'habitats ayant une spécificité méditerranéenne et leur superficie estimée (Ha), sur la base des classifications d'Habitats adoptées dans le cadre du PAM.

Parmi les habitats ayant une spécificité méditerranéenne, adoptés dans le cadre du P.A.M., on notera la présence des biocénoses et des faciès suivants sur le périmètre du site Natura 2000 du site « Calanques et îles marseillaises, Cap Canaille et massif du Grand Caunet » :

		Superficie (ha)							
HABITAT MARIN		Calangues	Frioul	Cap Canaille	TOTAL				
*1120	*Herbiers à Posidonie								
*1120-1	*Herbiers à Posidonie (*habitat prioritaire)	413,7	107,4	135	656,1				
1140	Replats boueux	ou sableux ex	ondés à	marée basse					
1140-7	Sables supralittoraux avec ou sans laisses à dessication rapide (Méditerranée)	ND			ND				
1140-9	Sable médiolittoraux (Méditerranée)	ND							
1110	Bancs de sable à faibl	e couverture	permar	nente d'eau marine					
1110-5	Sables fins de haut niveau (Méditerranée)	ND							
1110-6	Sables fins bien calibrés (Méditerranée) Sables grossiers et fins graviers sous influence des	255,1	13,9	64,5	333,5				
1110-7	courants de fond (Méditerranée)								
1110-8	Sable grossiers et fins graviers brassés par les vagues								
1170		Récifs							
1170-10	Roche supralittorale (Méditerranée)	ND	$\square$						
1170-11	Roche médiolittorale supérieure (Méditerranée)	ND	$\mid$						
1170-12	Roche médiolittorale inférieure (Méditerranée)	ND	7,1	70	380,8				
1170-13	La roche infralittorale à algues photophiles (Méditerranée)	181,1	38,4						
1170-14	Coralligène	73,3	10,9						
8330	Grottes marines	submergées	ou sem	i-submergées					
8330-3	Biocénose des grottes semi-obscures (Méditerranée)	- 39 grottes	ND	4 grottes	42 grottes				
8330-4	Biocénose des grottes obscures (Méditerranée)		ND	- Prorres					
	TOTAL			-	1370.4				

Cet inventaire et un descriptif détaillé de tous les habitats marins présents sur le territoire, et a été réalisé dans le cadre de l'élaboration du DOCOB Natura 2000 du site « Calanques et îles marseillaises, Cap Canaille et massif du Grand Caunet » FR9301602 (validé en Conseil d'administration en mars 2017), suite aux cartographies et inventaires réalisés au cours de l'année 2010.

# **5.2.** PRESENCE D'HABITATS CRITIQUES POUR LES ESPECES EN VOIE DE DISPARITION, MENACEES OU ENDEMIQUES

Un habitat critique est une aire essentielle à la conservation des espèces concernées. Ces espèces doivent être celles de l'Annexe II du Protocole. Ex : Ilots et ensembles de roches, telles que les petites îles ou les masses d'eau, essentiellement importants pour les colonies d'oiseaux d'eau, grottes appropriées pour les phoques moines, plages non perturbées où pondent les tortues marines, lagunes côtières où les espèces de poissons et d'oiseaux menacées se nourrissent et se reproduisent, estrans, substrats côtiers ou benthiques importants pour les invertébrés marins, etc.

Nommer les types d'habitats et les espèces y vivant.

Le Parc national des Calanques abrite 24 espèces inscrites à l'annexe II du Protocole ASPIM, comme espèces en danger ou menacées. Ces espèces (5 végétaux et 19 animaux) sont les suivantes :

- 1 plante Magnoliophyta : Posidonia oceanica ;

- 2 algues Phaeophyta : Cystoseira amentacea var. stricta et Cystoseira zosteroides ;

- 2 algues Rhodophyta : Goniolithon byssoides et Lithophyllum byssoides (ex L. lichenoides) ;

- 3 éponges Porifera : Aplysina cavernicola, Axinella polypoides, Petrobiona massiliana ;
- 1 corail Cnidaria : Gerardia savaglia ;

- 2 Echinodermata : Asterina pancerii et Centrostephanus longispinus ;

- 3 Mollusca : Lithophaga lithophaga, Luria lurida, Pinna nobilis ;

- 2 Pisces : Hippocampus hippocampus, Hippocampus ramulosus ;

- 1 reptile : Caretta caretta;

- 7 Mammalia : Balaenoptera physalus, Delphinus delphis, Globicephala melas, Physeter macrocephalus, Grampus griseus, Stenella coeruleoalba, Tursiops truncatus

NB : les oiseaux marins n'ont pas été pris en compte dans cette liste. Certains grands pélagiques (requins et raies), tortues et mammifères marins ne sont que de passage dans ce secteur, voire exceptionnels.

#### 5.3. AUTRES CARACTERISTIQUES APPROPRIEES (art. 8, par. 2 du Protocole)

5.3.1. Intérêt éducatif (Section B-3 de l'annexe I)

Ex : Valeurs particulières pour les activités d'éducation environnementale ou de sensibilisation.

#### Dispositif « écogardes »

Reconduit chaque année, le dispositif des écogardes du Parc national des Calanques a de nouveau fait ses preuves durant l'été 2016. 31 agents saisonniers ont informé et sensibilisé plus de 80 000 visiteurs sur le terrain, à terre et en mer, à Marseille, Cassis et La Ciotat.

Au fil des années, les missions des écogardes se sont enrichies selon l'évolution du statut de protection du site. Aujourd'hui, par équipe de deux ou trois personnes, ils arpentent le territoire du Parc national des Calanques, en véhicule, à pied ou en bateau, pour informer,

08/03/17

sensibiliser et répondre aux questions des usagers sur le terrain.

Répartis sur les deux sites géographiques d'implantation de l'établissement, à Marseille et La Ciotat, ils ont été encadrés et épaulés en 2016 par les 3 équipes de gardes-moniteurs des secteurs Littoral ouest archipels, Interface ville nature et Littoral Est haute mer. L'objectif : donner aux écogardes le rôle de renfort saisonnier pour la sensibilisation des publics, mais aussi des structures d'accueil du territoire d'influence du Parc national, de Sanary-sur-Mer à la Côte Bleue (offices du tourisme, loueurs de bateaux, professionnels des activités, commerçants, etc.).

Si leur rôle est avant tout d'accueillir le public, ils ont également été chargés de signaler aux services de police, incluant les gardes-moniteurs, toute infraction observée sur le terrain.

En 2016, la moitié de l'effectif a été recruté sur 6 mois pour renforcer la présence en avant et post-saison estivale. Ils ont par ailleurs mis en place de nouveaux points d'information mobiles et développé plusieurs projets d'éducation à l'environnement.

#### Actions d'éducation à l'environnement et au développement durable

L'éducation à l'environnement est au cœur des missions du Parc national des Calanques. Le « Pôle éducation à l'environnement - Développement social et culture », composé de 3 personnes assure ces missions.

Dans ce cadre, le Parc national a lancé en juin 2015 un appel à idées intitulé « un partenariat pour l'éducation à l'environnement » proposant de co-construire et de soutenir financièrement 5 projets présentés ci-après, mis en œuvre par des associations du territoire. Ces associations sont les partenaires privilégiés du Parc national pour mettre en œuvre son action en matière d'éducation à l'environnement, pour une durée de 3 ans.

Ce partenariat, baptisé « Educalanques », permet de promouvoir des animations et de doter le Parc national de premiers outils pédagogiques. Il bénéficie du soutien financier de nombreux partenaires : Ville de Marseille, DREAL, Conseil départemental 13, Fondation nature et découverte...

Les publics prioritaires pour le Parc national sont l'ensemble des jeunes de la Métropole, en particulier ceux résidant à proximité du Parc national des Calanques ou dans des quartiers prioritaires de la politique de la Ville.

En 2016, le groupe de travail Education à l'environnement du Parc national s'est mis en place et s'est réuni à deux reprises pour proposer des critères d'intervention du Parc national des Calanques en matière de pédagogie et un dispositif d'accueil des classes.

Un dispositif d'accueil des classes s'est mis par ailleurs en place pour l'année scolaire 2016/2017. Le Parc national propose aux établissements scolaires publics, situés à 700 m du cœur de Parc national ou dans des quartiers qui bénéficient de la politique de la Ville, l'élaboration collective et la mise en place de projets pédagogiques avec les enseignants.

A côté de l'école ou sur des sites accessibles en transports en commun, l'offre pédagogique comprend des balades accompagnées par les gardes-moniteurs à la découverte du Parc national avec des jeux, des lectures de paysage, des dessins, des expériences... Elle s'appuie sur une gamme d'outils (diaporamas, livrets découverte, vidéos...) qui permet de se préparer

en classe et de découvrir un territoire protégé, pour éveiller la curiosité des enfants, partager les connaissances et éduquer au respect des patrimoines naturel, culturel et paysager. Pour toucher le plus large public possible, le Parc national a enfin noué des partenariats forts avec les structures d'éducation à l'environnement et au développement durable de son territoire. Ces partenaires qualifiés qui bénéficient de l'agrément de l'Education nationale peuvent aussi accompagner des classes et des groupes dans le Parc national.

# 5.3.2. Intérêt scientifique (Section B-3 de l'annexe I)

Expliquer si le site représente une valeur particulière pour la recherche dans le domaine des sciences naturelles et patrimoniales.

Des programmes ont déjà été engagés, depuis de nombreuses années, dans le domaine des ressources halieutiques. La charte du Parc national des Calanques et les orientations de la Stratégie scientifique retiennent notamment parmi les priorités les thèmes suivants :

- > Considérer les espaces marins et terrestres comme un seul territoire interdépendant
- > Contribuer à protéger les patrimoines maritimes du cœur
- > Préserver ou restaurer le bon fonctionnement des écosystèmes
- > Favoriser la diversité biologique commune méditerranéenne sous toutes ses formes
- Protéger les éléments naturels de grande valeur patrimoniale
- Trouver le bon équilibre entre développement des activités de pleine nature et protection de l'environnement, et garantir un « tourisme durable »
- > Soutenir le développement durable des activités maritimes

Certains milieux les plus remarquables du Parc national ont une inscription à l'inventaire des Z.N.I.E.F.F. (zones naturelles d'intérêt écologique, floristique et faunistique). 6 Z.N.I.E.F.F mer de type I :

- > Z.N.I.E.F.F N°13-000-016 Calanque de Figuerolles au Bec de l'Aigle
- > Z.N.I.E.F.F N°13-000-017 Ile verte
- Z.N.I.E.F.F N°13-000-013 Ile de Riou, îlots Conglué et Impériaux
- > Z.N.I.E.F.F N°13-000-011 Sud de l'île Maïre
- > Z.N.I.E.F.F N°13-000-012 Iles de Jarre, Jarron et Plane
- Z.N.I.E.F.F N°13-000-014 Calanques de Marseille à Cassis
- 3 Z.N.I.E.F.F -mer de type II :
  - Z.N.I.E.F.F N°13-010-000 Cap Canaille Calanque de Figuerolles
  - > Z.N.I.E.F.F N°13-011-000 Baies de La Ciotat et des Lecques
  - > Z.N.I.E.F.F N°13-008-000 Herbier de Posidonies de la baie du Prado

5.3.3. Intérêt esthétique (Section B-3 de l'annexe I)

Nommer et décrire sommairement tout élément naturel extraordinaire ainsi que les paysages marins et terrestres remarquables.

La mer, à l'origine des roches qui composent le territoire, souligne le littoral, les calanques, les îles. Elle permet un renouvellement constant des paysages minéraux, qu'elle baigne en fonction des conditions météorologiques. Ainsi, un même espace peut apparaître accueillant ou tourmenté, accessible ou infranchissable.

Les paysages ne s'arrêtent pas à la surface de l'eau, car les roches, jusqu'à une profondeur d'environ 130 m, ont connu des périodes émergées, et ont ainsi subit des érosions de type karstique (ravinement, grottes, arches, etc.).

Les premières dizaines de mètres, accessibles aux hommes et à la lumière du jour, offrent des paysages remarquables par la diversité des reliefs géologiques, de la vie fixée sur les parois ou se déplaçant à proximité.

Ces paysages prennent également, par leur charge symbolique, une dimension supplémentaire lorsqu'ils intègrent les nombreuses épaves de navires déposées par l'Histoire sur les fonds des espaces marins du territoire. A ces paysages, révélés à tous il y a une cinquantaine d'années par le capitaine Cousteau, s'ajoutent, depuis peu, des images des canyons sous-marins, profonds de plusieurs centaines de mètres. L'acquisition de ces nouvelles images, fruit de campagnes d'exploration scientifique, donne une existence à ces territoires oubliés et qui, pour certains, ont connu des dégradations humaines avant même d'avoir été observés.

Les paysages sous-marins sont, depuis quelques années, considérés comme des richesses patrimoniales à mieux caractériser et à préserver, à l'image des paysages terrestres dont la prise de conscience est plus ancienne.

L'action du Parc national des Calanques s'inscrit dans une politique nationale de protection de l'environnement et de valorisation des paysages. Dans ce contexte, l'établissement a conduit entre 2014 et 2016 un processus d'élaboration concertée d'un plan de paysage.

L'objectif de ce document est de placer la compréhension et le respect du paysage en clef de voûte des démarches d'aménagement menées sur le territoire du Parc national, en cohérence avec les documents de planification existants. Ce plan de paysage a pris en compte les aspects d'interface terre-mer mais est resté, dans sa première phase principalement continental et insulaire.

Un plan de paysage sous-marin, 2<sup>ème</sup> étape de cette démarche, est actuellement en cours de conception. Il a pour objectifs de :

- rendre accessible ce qui se cache sous la surface des espaces marins du Parc national pour une meilleure appropriation et une meilleure compréhension des enjeux de préservation à l'échelle de la métropole marseillaise;
- mieux appréhender l'empreinte de l'homme sur l'environnement marin pour mieux la contrôler ;
- proposer une vision globale du fonctionnement des espaces marins du cœur du Parc national des Calanques ;
- développer la prise en compte des paysages sous-marins dans la conduite des politiques publiques en mer ou sur le littoral et ayant des impacts sur le milieu marin.

Le plan de paysage sous-marin ne se limitera ainsi pas à une analyse géographique ou géomorphologique des fonds marins, ni à une analyse biologique des habitats, mais proposera une lecture transdisciplinaire faisant appel à la fois aux sciences naturalistes, économiques, physiques, géographiques, et culturelles, ainsi qu'aux sciences de la perception.

La définition de ces orientations aura pour vocation d'être intégrée, par la suite, dans les différents schémas d'aménagement et de gestion intervenant sur le littoral et les espaces marins. Elles viseront à l'établissement de mesures de gestion, de programmes de protection, de remise en état ou d'aménagement, en s'appuyant notamment sur les actions déjà programmées dans le cadre du Plan d'Action pour le Milieu Marin (PAMM) de la sous-région marine Méditerranée ou du Contrat de Baie de la métropole marseillaise. Ces orientations pourraient initier une démarche d'élaboration de volets maritimes de SCOT ayant valeur de schémas de mise en valeur de la mer (SMVM).

#### 5.3.4. Intérêt patrimonial sur le plan culturel

Indiquer si l'aire renferme des activités traditionnelles respectueuses de l'environnement et intégrée avec le milieu naturel.

Le patrimoine culturel s'entend ici par :

- le patrimoine matériel : tout ce que l'Homme a pu laisser comme traces au cours de son histoire dans sa confrontation avec les espaces encore naturels ou peu artificialisés du territoire ;
- le patrimoine immatériel : qui a trait à l'art en tant que tel ou à un certain *art de vivre* et plus directement à certains usages ou activités traditionnelles, et qui contribue à l'identité spécifique des sites.

Au maximum glaciaire, il y a 9 000 ans, le plateau continental était émergé jusqu'aux grands canyons de Planier et de la Cassidaigne. Les plus **anciennes traces d'occupation humaine** sont antérieures et remontent au paléolithique inférieur : des silex taillés, des restes d'ossements datant de 100 000 ans à 300 000 ans ont été trouvés dans plusieurs sites (notamment la grotte submergée de la Triperie, la grotte des Trémies (Pointe Cacau) pourraient remonter au paléolithique inférieur et moyen). Mais les peintures et les gravures découvertes sur les parois de la grotte Cosquer, classée « monument historique » en 1992, constituent le vestige préhistorique le plus exceptionnel du Parc national.

C'est un élément majeur pour la connaissance du paléolithique supérieur, avec deux phases qui ont pu être distinguées, celle des milliers de tracés digitaux et les mains négatives vers 27 000 av. JC., et celle des peintures (principalement des dessins au charbon) et des gravures où le cheval domine, suivi des caprins (bouquetin, chamois), des bovins (bison, auroch), des cervidés (cerf élaphe et grand cerf mégacéros), et des animaux marins (phoques gravés et pingouins peints au charbon) entre 19 200 et 18 500 av. JC. S'y ajoutent de nombreux signes géométriques, inconnus des autres sanctuaires et de représentations de sexes.

Au large du massif des Calanques, on dénombre environ trente épaves antiques, sur la cinquantaine inventoriée dans la rade de Marseille. Cette quantité importante peut s'expliquer par les obstacles que représentent les archipels et leurs nombreux récifs affleurant qui rendent très difficile l'accès à la calanque du Lacydon (actuel Vieux-Port). Par exemple, les navires venant d'Italie ou des côtes orientales de la Provence, devaient passer à travers les îlots et les écueils de l'archipel de Riou. Par vent du Sud, la manœuvre était redoutable et il n'est pas étonnant de trouver dans cet archipel, la plus forte concentration d'épaves de toute la rade.

Les épaves aident à dresser un panorama de l'activité commerciale de Marseille et de sa région, notamment avec l'Etrurie (centre de la côte occidentale de l'Italie). Les plus remarquables sont évoquées ci-dessous :

- L'épave Ecueil de Miet 3 a fait naufrage au cours du VIe siècle avant J.-C. Elle transportait des amphores étrusques, probablement une centaine, et des canthares (vases pour le vin).
- Plusieurs épaves de la fin du Ve ou du début du IV<sup>ème</sup> siècle avant J.-C., témoignent des échanges avec les mondes grec et punique. L'épave la plus intéressante du point de vue patrimonial est Plane 2, dont la cargaison est l'une des plus riches : lingots de cuivre en forme de galettes, amphores grecques, massaliotes et puniques, céramique attique (non décorée). Il s'agit sans doute de l'un des plus importants gisements du littoral méditerranéen français.
- De la fin du III<sup>e</sup> au milieu du II<sup>e</sup> siècle avant J.-C., plusieurs épaves annoncent la

montée en puissance de l'économie italienne. L'épave du Grand Congloué 1 est l'illustration des exportations de vin et de céramiques campaniennes (province du sud de l'Italie).

Mais c'est au cours de la seconde moitié du II<sup>ème</sup> siècle et durant la première moitié du I<sup>er</sup> siècle avant J.-C. que ces exportations s'intensifient ; l'épave du Grand Congloué 2 en fournit un bel exemple.

Carte 10 – Partie 4.5.2 – Epaves patrimoniales et sites de plongée sous-marine\_

# 6. IMPACTS ET ACTIVITES AFFECTANT L'AIRE

# 6.1. IMPACTS ET ACTIVITES AU SEIN DU SITE

# 6.1.1. Exploitation des ressources naturelles

Évaluer si les taux courants d'exploitation des ressources naturelles au sein de l'aire (exploitation de sable, collecte de bois, pêche et pâturage) sont jugés non-durables en qualité, et essayer de quantifier ces menaces, par exemple le pourcentage de l'aire menacée, ou toute augmentation connue des taux d'extraction.

La plupart des activités maritimes pratiquées au sein de Parc national des Calanques sont en croissance.

# Les activités maritimes impactant les fonds marins :

On observe une dégradation générale des herbiers de Posidonie et une érosion des tombants coralligènes, par :

- les chaînes et les ancres des navires (plaisanciers, plongeurs, pêcheurs de loisir et professionnels, *etc.*). Les zones d'attentes des ports les plus importants sont aussi concernées (Marseille, La Ciotat);
- l'abrasion due au chalutage de fond, technique interdite dans le cœur marin du Parc national des Calanques (tout comme le chalut pélagique, à l'exception d'une dérogation viagère), pourtant pratiquée de manière illégale, parfois même sur des fonds de moins de 50 mètres. Ceci pose des problèmes importants pour les fonds marins de manière générale, et en particulier pour les habitats qui ont un rôle fonctionnel important (reproduction, recrutement...), ainsi que - potentiellement pour le patrimoine archéologique sous-marin, qui est considérable dans le secteur ;
- les engins de pêche (chaluts crochés, filets de tout type, lignes de pêche plombées) perdus en mer : actions abrasives, recouvrement des habitats, étouffement de la flore et la faune fixées, dévalorisation des paysages sous-marins ;
- la remise en suspension de particules (suite à l'action des hélices de navires, coups de palmes, *etc.*), peut également participer à la dégradation de l'herbier via la diminution de la lumière disponible.

D'autres problèmes sont liés à la dégradation des gorgonaires par les plongeurs inexpérimentés (coups de palmes et/ou bouteilles lors d'un passage étroit, accumulation néfaste d'air sur la voûte des grottes...) et à l'endommagement de milieux rares et fragiles (sites à corail rouge, *etc.*), devenus plus accessibles aux plongeurs suite au développement de la plongée au mélange (Trimix ou Héliox).

Il est important cependant de souligner que le niveau de sensibilisation des usagers de la mer à la fragilité des milieux s'améliore. Par exemple, pour la plongée, des messages environnementaux systématiques sont délivrés via les clubs et le Parc national a mis en place une charte de bonnes pratiques à destination des plongeurs. En outre la plupart des communes mettent en œuvre des actions de protection et de gestion de leur littoral (gestion des zones d'attente des navires à La Ciotat, mouillages organisés à Cassis et La Ciotat, *etc.*), actions de sensibilisation.

Néanmoins l'augmentation généralisée de la fréquentation en mer laisse augurer une augmentation constante de ces pressions sur les milieux.

# Les activités maritimes impactant la ressource halieutique :

La diminution de la taille et de la diversité en poissons depuis les années 1980, et principalement des espèces dites "nobles" (Loup, Dorade, Sar, etc.), est constatée par une partie des pêcheurs professionnels ou de loisir, y compris les pêcheurs sous-marins. Au dire d'experts, ces indicateurs biologiques traduisent un phénomène potentiel de surpêche, notamment à certaines époques de l'année (fêtes de Noël par exemple), bien qu'aucune étude précise ne le démontre.

Pressions relevant des pratiques légales : La pêche de loisir (y compris la pêche sous-marine) :

Les connaissances sont relativement lacunaires sur les prélèvements mais une étude réalisée en 1995 autour de l'archipel de Riou a montré que les prélèvements sur le milieu semblent loin d'être négligeables, notamment pour les stocks de poissons d'espèces d'intérêt commercial, recherchées aussi par les pêcheurs professionnels (loups, sars, daurades, poulpes, *etc.*).

Malgré son caractère sélectif par rapport à la taille des individus, la pêche de loisir, au travers de la pêche à la canne depuis le bord, concerne également les jeunes individus. Ainsi, la structure démographique de certains peuplements et les rapports d'abondance entre les espèces s'en trouvent modifiés : la longévité diminue et les chaînes alimentaires sont perturbées.

De même, l'impact des prélèvements effectués par la pêche sous-marine sur la structure des peuplements de poissons cibles (espèces de grande taille, avec un choix systématique des individus les plus gros, et donc présentant un meilleur potentiel reproducteur) est réel dans certains secteurs très fréquentés. Une pression de pêche importante peut également modifier le comportement des espèces cibles : augmentation de la distance de fuite (poissons plus farouches), migration vers des profondeurs plus importantes, déplacements des lieux de frai habituels, *etc*.

Ce phénomène de stress induit va à l'encontre d'un usage apaisé du milieu marin. Une étude menée en 2008 sur les peuplements de poissons du secteur met en exergue plusieurs signes d'impact sur les peuplements liés aux pratiques de loisir. Le compartiment ichtyologique, globalement riche et diversifié (ce qui illustre le caractère patrimonial exceptionnel du site et l'importance de le préserver) montre toutefois, en comparaison avec d'autres suivis, des densités et des biomasses plus faibles que dans les réserves.

En particulier certaines espèces cibles, notamment des espèces « nobles » telles que le Mérou brun (*Epinephelus marginatus*), le Corb (*Sciaena umbra*), le Loup (*Dicentrachus labrax*), la Dorade (*Sparus aurata*) et le Denti (*Dentex dentex*) sont présentes mais avec de très faibles abondances. La mobilité de ces espèces et leur comportement fuyant vis-à-vis de l'homme laisse supposer une pression de la pêche sous-marine. Bien que l'habitat ait un rôle prépondérant dans la structuration du peuplement ichtyologique, l'étude de la structure des populations de certaines espèces cibles, comme la Girelle (*Coris julis*) et le serran chevrette (*Serranus cabrilla*) a également permis de mettre en évidence, sur la base de la répartition des tailles à l'intérieur de la population, un impact avéré de la pêche à la ligne au niveau de certains sites.

# Les compétitions de pêche de loisir :

La multiplication de ces compétitions - en particulier de celles de pêche sous-marine et des entraînements qui les précèdent - peut générer un prélèvement ponctuel important et un dérangement de la faune répété, malgré une volonté partagée des usagers de renforcer une certaine éthique dans la pratique. L'impact des compétitions, mal connu, concerne aussi bien la « pêche sportive » de bord de mer ou embarquée. Dans le périmètre du Parc national des Calanques, cette pratique a été prohibée pour ces raisons en zone de cœur marin.

#### Le coraillage (récolte du corail rouge) :

C'est très probablement la cause originelle de la disparition des colonies de Corail rouge (*Corallium rubrum*) de taille moyenne à grande. La majorité de ces colonies ont été prélevée jusqu'à des profondeurs dépassant les 100 m. La profession s'est néanmoins organisée pour mieux gérer les prélèvements.

#### La pêche des oursins :

Bien que la récolte (estimée entre 2,4 et 3,5 millions d'individus/an) se limite à la période comprise entre novembre et la mi-avril, la disponibilité de la ressource a significativement diminué ces dernières années, ce qui a conduit les professionnels à demander l'interdiction des « oursinades » (manifestation publique centrée autour de la dégustation d'oursins, inscrites dans la tradition locale) et à mettre en œuvre des initiatives innovantes telles que des transferts de populations ou des essais d'aquaculture.

#### La récolte d'éponges :

Certaines espèces d'éponges subissent une exploitation à des fins commerciales. Compte tenu des quantités prélevées annuellement, de l'ordre de 10 Kg (poids sec) (*source : DIRM*) cette activité ne semble pas avoir un impact majeur.

# Pressions relevant des pratiques illégales :

#### Le braconnage :

Des pratiques illégales de pêche sont exercées soit par ignorance de la réglementation, soit volontairement, relevant alors du braconnage : non-respect des tailles, des zones ou périodes interdites, techniques illégales, *etc.* Une forte activité de braconnage consistant en la revente de produits issus de la pêche de loisir semble avoir aussi, même si elle est difficile à estimer, un impact important sur la ressource.

La lutte contre le braconnage a fait l'objet d'une nouvelle réglementation spécifique en 2017 et constitue une priorité de contrôle en mer pour les équipes de terrain du Parc national des Calanques et pour l'ensemble des services de l'Etat intervenant en mer.

# Le chalutage illégal :

Cette pratique est parfois présente dans la bande côtière des 3 milles nautiques. Ceci a aussi des conséquences fâcheuses en termes d'image de marque de la profession. A terme, la conséquence de la hausse du coût des carburants sur les comportements illicites doit également être étudiée (rapprochement des côtes...).

Les poursuites se heurtent toutefois aux moyens nautiques limités de l'Etat et à un relatif engorgement de la procédure au niveau des tribunaux compétents. De plus, le montant des sanctions éventuellement attribuées n'est pas toujours dissuasif.

Cette pratique de chalutage illégal est toutefois marginale dans le périmètre du Parc national des Calanques, ce mode de pêche y étant résiduel.

# Les engins de pêche perdus :

Aucune donnée n'existe sur les conséquences des piégeages des filets abandonnés qui peuvent continuer à capturer du poisson (« pêche fantôme »).

#### Les dérangements :

Pour les sites soumis à une forte pression de fréquentation par les plongeurs, des dérangements peuvent impacter le processus de reproduction des poissons. Le bruit des moteurs divers et notamment ceux du transport maritime peut aussi être source de perturbation des espèces.

Les activités maritimes impactant les espèces protégées : Les cétacés :

Présents dans toute la Méditerranée, et notamment au niveau du sanctuaire Pelagos, les cétacés ne sont observés qu'avec une occurrence modeste dans les espaces marins du Parc national des Calanques.

Cette faible occurrence peut être imputée à plusieurs causes, sachant qu'il existe d'importantes lacunes dans les données existantes :

- dérangements dus à une fréquence importante de passage de navires, surtout à proximité des côtes (gêne physique et acoustique);
- captures accidentelles par les filets dérivants (interdite en 2008, mais problème potentiel d'autres types de filets dérivants posés illégalement);
- collisions avec les navires.

#### Le Mérou brun :

Sa relative rareté, alors que le potentiel en habitat est globalement favorable, et le comportement très fuyant des individus observés, laissent craindre qu'en dépit du moratoire existant, le braconnage ciblé sur cette espèce perdure.

# Le Corb :

Espèce emblématique, et vulnérable à la pêche sous-marine, le corb fait l'objet de rares observations, malgré le potentiel en habitats appropriés.

En mer, les principales pressions qui pèsent sur les fonds marins sont dues à des mauvaises pratiques, généralement par ignorance. Plusieurs espèces n'apparaissent pas à l'optimal de leur développement vis-à-vis du potentiel des habitats.

Dans un contexte de pressions péri-urbaines et touristiques très prégnant, les enjeux écologiques reposent :

- sur la préservation des habitats par une meilleure sensibilisation ;
- sur une meilleure connaissance et maîtrise des prélèvements sur la ressource.

# 6.1.2. Menaces sur les habitats et les espèces

Mentionner toutes les menaces sérieuses pour les habitats marins ou côtiers (ex. : modification, dessiccation, perturbation, pollution...) ou sur les espèces (ex. : perturbation, braconnage, introduction d'espèces étrangères...) dans l'aire.

Thème	MENACES/PRESSIONS	IMPACTS SUR LES PATRIMOINES	ENJEUX
	Les pressions en mer Ancrages des bateaux, chalutage, engins de pêche perdus en mer, remise en suspension de sédiments	Impacts sur les fonds marins, Régression des herbiers de Posidonie <sup>®</sup> .	Maintien et restauration de l'herbier de Posidonie et faune associée
	Plongées « inexpérimentées », développement de la plongée au mélange	Dégradation des tombants de coralligènes <sup>e</sup> , des gorgonaires, endommagement de milieux fraglies (grottes, sites à corall_)	Protection des biocénoses dont coralligène
1 m 1	Pèche de loisir et pèche sous marine	Impacts sur la diversité biologique et la ressource halleutique <sup>4</sup> / Prélèvement des espèces d'intérêt commercial (loups, sars, dorades), modification des rapports d'abondances entre espèces et des structures démographiques des populations Changement de comportement (fuite vis-à-vis de l'Homme)	Renforcement de la biodiversité ichtyofaunistique <sup>®</sup> , ressource halieutique, et fonctionnalités Diminuer la crainte des espèces de l'Homme- prédateur ou source de
	Compétitions de pêche (et entraînements)	Prélèvement ponctuels importants et dérangement des espèces	dérongement Idem
	Engins de pêche perdus ou abandonnés	Pêche « fantôme »	ldem
	Dérangements par une forte fréquentation (piongée, moteurs des bateaux de transport maritime)	Modification du processus de reproduction des poissons et dérangement, fuite Impacts sur les espèces marines	Renforcement de la biodiversité ichtyofaunistique, ressourc: halieutique, et diminution d dérangement
	Corallage	Disparition des colonies de corail rouge de taille moyenne à grande jusqu'à -100m	
Į.	Récolte d'éponges	Exploitation intensive de certaines espèces	Maintien et amélioration de la taille des colonies de cora rouge et des populations de certaines espèces d'éponge
-	Captures accidentelles par les filets dérivants, collisions avec les navires	Rareté de certains cétacés, dérangements	Diversité et effectifs des populations de cétacés
Blodiversité marine (	Pratiques lifégales : Braconnage (pêche embarquée ou sous-marine)	Prélèvement important avec non respect des tailles, zones de pêche interdites, techniques lifégales Rareté du mérou brun, comportement fuyant, rareté du corb	Renforcement de la blodiversité, de la présence nombre et taille d'espèces emblématiques (Mérou, Corb)
	Chalutage Iliégai	Prélèvements importants, impacts sur les fonds (bords de canyons notamment), non respect ponctuels des zones de pêche interdites, mauvaise image de la profession	Renforcement des tailles, nombre et diversité des populations de poisson
	Espèces envahissantes marines (dont algues envahissantes)	Dégradation de l'herbier de Posidonie et impact sur les peuplements d'invertébrés marins : mortalités massives, développement d'agents pathogènes	Préservation de l'herbler de Posidonie, et espèces marines fragiles

Le tableau ci-dessus résume l'ensemble des menaces qui s'exercent sur les habitats ou les espèces marines du territoire du Parc national des Calanques.

Certaines d'entre elles sont détaillées dans le paragraphe qui suit.

08/03/17

Les invasions d'espèces peuvent affecter la composition de certains habitats et modifier en leur sein les relations inter-espèces et espèces-habitat. Le réchauffement des eaux, le transport par les navires sont quelques-uns des paramètres contribuant à l'installation de nouvelles espèces. La roche infralittorale à algues photophiles, l'herbier de posidonie et le coralligène sont les habitats les plus sensibles à ce type d'impact.

Plusieurs espèces d'algues invasives ont été recensées sur le site : Chlorobionte invasive, *Caulerpa racemosa var. cylindracea Caulerpa taxifolia*, Rhodobionte invasive Asparagopsis armata, Rhodobiontes filamenteuses invasives : Acrothamnion preissii et Womersleyella setacea,

La plaisance constitue une source de nuisances, liée à la fréquentation et à la pollution depuis les navires (macrodéchets, eaux grises et eaux noires déversées dans le milieu), mais avant tout à la pression exercée par les mouillages. En effet, une trop forte pression de mouillage sur les fonds marins peut endommager les communautés et notamment les herbiers à posidonies, et le coralligène, notamment les espèces dressées comme les gorgones.

La densité élevée de navires en période estivale peut déranger les populations de cétacés, que ce soit lors de l'approche des plaisanciers dans la zone autour des animaux (ce qui peut les stresser), ou lors d'une collision entre le navire et l'animal ce qui peut entrainer leur mort.

Les peuplements du coralligène et des grottes semi-obscures constituent des paysages recherchés par les plongeurs sous-marins. La plongée sous-marine peut avoir des conséquences directes sur les peuplements d'invertébrés benthiques par érosion mécanique des fonds (coups de palmes, frottements, contacts, passage des bulles sur les parois, etc.), dérangement d'espèces mobiles et sédentaires, prélèvements (ponctuels car interdits) notamment lorsqu'elle est pratiquée fréquemment sur le même lieu. Ces dégradations sont généralement proportionnelles à la fréquentation des sites.

6.1.3. Besoins et infrastructures découlant de l'accroissement des populations

Évaluer si la présence humaine actuelle, une intensification attendue des fréquentations (tourisme, passage de véhicules et de bateaux), l'immigration vers l'aire ou des projets de construction d'infrastructures sont considérés comme menaces.

Le développement touristique, ainsi que l'attrait des estivants pour la découverte de sites naturels et la pratique de nouvelles activités de loisir et de plein air, laissent entrevoir une progression de la fréquentation des espaces marins du Parc national des Calanques. En partenariat avec Bouches-du-Rhône Tourisme, le Parc national a lancé une démarche innovante **d'enquête de fréquentation**, à la fois quantitative et qualitative, sur la période 2016-2017, avec l'installation d'un comité de pilotage dédié (partenaires touristiques : Bouches-du-Rhône tourisme, offices du tourisme; partenaires gestionnaires : conseil départemental, municipalités, Office national des forêts). Les suivis des usages mis en place et programmé par le pôle chargé des activités et des usages et les actions engagées (surveillance, respect de la réglementation, information, partenariat avec les usagers...) permettent d'espérer une capacité de réaction permettant de limiter les effets négatifs d'une fréquentation excessive, dans un contexte périurbain avec la proximité immédiate de l'agglomération marseillaise.

Dans le cadre de la démarche Natura 2000, des concertations sont effectuées avec l'ensemble des usagers, et doivent permettre de déboucher sur des **chartes et codes de bonne conduite** pour chacune des activités.

La charte de bonnes pratiques de la plongée en scaphandre, démarche partenariale et contractuelle, associe les plongeurs volontaires et le Parc national des Calanques, pour faire connaître, partager et mettre en œuvre les gestes et comportements protecteurs des sites de plongée, de leur biodiversité et des paysages sous-marins.

Cette charte d'usages, la première du Parc national, a été initiée en avril 2016, avec les premières signatures en ligne. L'adhésion, via le site internet du Parc national, des clubs, des structures professionnelles et des pratiquants individuels s'est poursuivie tout au long de l'année, grâce une campagne de communication orchestrée sur les réseaux sociaux et le site du Parc national ainsi qu'au travers des flyers, affiches et cartes postales mis à disposition dans les points relais et partenaires. 300 plongeurs régionaux et extérieurs, dont 40 structures professionnelles ou clubs associatifs, avaient signé la charte en décembre 2016.

Cette charte a été élaborée en partenariat avec les villes de Marseille, Cassis, La Ciotat et Saint-Cyr-sur-Mer, le conseil départemental des Bouches-du-Rhône, les services de l'État et les fédérations de pratiquants : Fédération d'études et de sports sous-marins, Fédération sportive et gymnique du travail, et Association nationale des moniteurs de plongée.

En 2017, le Parc national établira sa stratégie territoriale pour l'accueil, la découverte et la sensibilisation des publics avec la définition d'un schéma global d'accueil qui précisera notamment les équipements, les moyens et les outils d'interprétation que le Parc national et ses partenaires souhaitent déployer. Il débute également une démarche participative d'élaboration d'un schéma de mouillage.

#### 6.1.4. Conflits historiques actuels

Faire un bref exposé sur les conflits historiques ou courants entre les utilisateurs ou les groupes d'utilisateurs.

L'augmentation de la fréquentation et la diversification des pratiques conduisent à des désaccords et des contraintes subies par les différents usagers et professionnels qui se partagent un même espace. Il existe un certain nombre de conflits liés à la cohabitation entre activités, qu'il s'agisse de conflits pour l'accès à la ressource ou des conflits pour l'utilisation et le partage de l'espace.

Comme de façon générale en Méditerranée, la bande maritime la plus proche du littoral, concentre à la fois la majeure partie de la biodiversité et l'essentiel des usages nautiques et subaquatiques, professionnels ou de loisir. Il en résulte une forte concurrence spatiale, particulièrement au printemps et en été. Celle-ci génère des tensions, voire des conflits d'usages, dont certains exemples sont évoqués ci-après.

Les pêcheurs professionnels rencontrent deux types de conflits d'usage :

- les conflits, au sein de la communauté des pêcheurs professionnels, entre les arts traînants et les petits métiers polyvalents,
- les conflits avec les autres usagers du littoral.

Pêche professionnelle et pêche amateur :

De manière globale, les pêcheurs professionnels dénoncent une concurrence de la pêche de loisir, surtout des pratiques illégales. Le non-respect des règlements, le braconnage pratiqué par une minorité et les réseaux illégaux de commercialisation, constituent ainsi le problème principal. Il faut également ajouter la méconnaissance de la réglementation qui amène des plaisanciers de bonne foi à enfreindre celle-ci (tailles légales de poissons, oursins, matériels de pêche...).

<u>Pêche professionnelle et activités nautiques (plongée, plaisance) :</u> Les conflits concernent un problème d'occupation spatiale de la bande côtière. Des filets sont endommagés par des plaisanciers indélicats, surtout en période estivale.

Batellerie et plaisanciers :

Le manque de sécurité sur le plan d'eau est mis en avant par les plaisanciers, qui dénoncent les problèmes récurrents de vitesse excessive dans la bande des 300 mètres depuis la côte.

Une organisation concertée du plan d'eau du cœur marin par un plan de balisage adapté doit être une préoccupation constante, associant les baigneurs, les plaisanciers, les plongeurs, les kayakistes, et les navires de transports à passagers (bateliers). Elle doit permettre de garantir la protection des fonds de calanques et des écosystèmes remarquables et de limiter les conflits d'usages, notamment dans les calanques emblématiques (En Vau, Port Pin). Dans les espaces maritimes du Parc national des Calanques, comme à l'extérieur, les règlementations relatives à l'organisation des usages sur le plan d'eau relèvent conjointement de l'Etat et du maire. L'établissement public du Parc national dispose toutefois de prérogatives lui permettant, via son conseil d'administration, d'être force de proposition en la matière. Il joue par ailleurs un rôle primordial dans la conduite de la construction concertée de ces réglementations.

# 6.2. IMPACTS ET ACTIVITES AUTOUR DU SITE

Dans l'article 7.2-e, le Protocole appelle à la réglementation des activités compatibles avec les objectifs pour lesquels une ASP a été déclarée, telles que celles qui pourraient nuire ou perturber les espèces ou les écosystèmes (art. 6, h). La section B4 de l'annexe I prévoit que l'on considère « l'existence de menaces susceptibles de porter atteinte à la valeur écologique, biologique, esthétique ou culturelle de l'aire », « l'existence dans l'aire d'opportunités de développement durable » et « l'existence d'un plan de gestion côtier intégré au sens de l'article 4, paragraphe 3 de la Convention ».

# 6.2.1. Pollution

Nommer toute source précise ou non précise de pollution externe dans les aires avoisinantes y compris les déchets solides et les pollutions qui contaminent l'eau en amont.

La pollution peut avoir un impact sur l'ensemble des composantes biologiques des écosystèmes, en termes de fonctionnement, de résilience, de diversité, de biomasse, *etc*.

# Rejets des eaux résiduaires urbaines

Dans la partie marine du parc national, les sources de pollution sont avant tout liées à la problématique du rejet des eaux résiduaires urbaines, pour l'essentiel après traitement, à même la côte.

Le rejet des eaux résiduaires urbaines de la métropole, et en premier lieu ceux de Marseille s'effectue en mer, dans l'anse de Cortiou, qui est aujourd'hui en plein cœur du Parc national des Calanques. Ces rejets à la mer, effectués initialement sans traitement, ont eu un effet négatif durable sur la qualité des habitats marins situés à proximité du rejet, mais limité à cette zone de proximité immédiate : exposition aux matières en suspension et aux contaminants, envasement. La qualité des rejets déversés dans l'anse de Cortiou s'est, depuis la mise en service en 1987 d'une station d'épuration physico-chimique ainsi que l'ajout en 2008 d'un traitement biologique, fortement améliorée. Toutefois, malgré cette nette amélioration globale de la qualité des eaux au cours des 10 dernières années, l'impact engendré sur les petits fonds côtiers proches du rejet demeure et la bonne dynamique des écosystèmes n'est pas rétablie. Les processus de remédiation naturelle du site sont très lents et contraints par la qualité du substrat (structurelle et physico chimique). Plusieurs opérations sont actuellement en cours afin de poursuivre l'amélioration continue de la qualité des eaux et des habitats marins autour de ce secteur (opération expérimentale de restauration écologique Rexcor, amélioration du fonctionnement de la station Géolide par temps de pluie, réduction des pollutions de l'Huveaune...).

#### Rejets d'effluents industriels à la mer

Depuis 1966, sont rejetés à la mer des effluents industriels qualifiés de « boues rouges » (résidus de traitement de la bauxite par une usine située à Gardanne) par une canalisation débouchant à 3,5 milles de la côte (environ 7 km), en bordure de la fosse de Cassidaigne, par 320 mètres de profondeur.

Avec la création du Parc national des Calanques, le rejet des éléments solides (boues) a été interdit par l'Etat. Seuls les rejets liquides (eau industrielle) sont désormais autorisés. Le 28 décembre 2015, le préfet de département des Bouches-du-Rhône a fixé les seuils maximaux des différents paramètres de la composition de ce rejet d'eau résiduaire industrielle, qui doit se conformer aux taux fixés par la réglementation communautaire et internationale.

Le rejet d'un effluent résiduel, désormais de nature exclusivement liquide, fait l'objet d'un suivi constant par une instance scientifique indépendante (le comité de surveillance et d'information des rejets en mer, CSIRM) et d'une obligation continue d'amélioration qualitative. Le Parc national des Calanques joue un rôle moteur, en vue de réduire encore au maximum les rejets de substances polluantes en Méditerranée, dans un espace marin à la valeur patrimoniale exceptionnelle. Le développement récent, par l'industriel, de pilotes de traitement des eaux résiduaires de l'usine d'alumine permet d'ambitionner, à un terme proche, une composition qualitative du rejet satisfaisante et conforme à l'ensemble des normes en vigueur.

Aux deux sources de pollution décrites ci-dessus s'ajoutent les risques suivants :

- Les rejets issus de dispositifs d'assainissement autonomes d'environ 300 cabanons, lorsque les cuves de rétention ou fosses toutes eaux ne sont pas étanches ou mal gérées. Un diagnostic précis sur ce sujet doit être mené par le Parc national des Calanques, en lien avec la Métropole Aix-Marseille Provence;
- Les rejets des eaux noires (installations sanitaires), eaux grises (eaux ménagères de vaisselle ou de lavage) et d'hydrocarbures par les activités maritimes (plaisanciers, bateliers, navires de commerces et de passagers);
- Les apports des bassins versants, tel que celui de la rivière Huveaune qui recouvre 25 communes en amont. Son embouchure naturelle se situe au niveau des plages du Prado à Marseille (hors périmètre marin du Parc national), mais son débit de temps sec (< 12 m<sup>3</sup>/s) est dévié depuis 1981, après dégrillage et dessablage, vers un second émissaire à Cortiou (en cœur de Parc).

Les nombreux macro-déchets, immergés, échoués ou flottants. Le nombre de déchets présents sur les fonds marins du Bassin nord-Ouest de la Méditerranée est évalué par l'IFREMER (Institut Français de Recherche pour l'Exploitation de la Mer), depuis 1992, à 175 millions, dont 77 % en plastique.

#### 6.2.2. Autres menaces externes naturelles ou anthropiques

Décrire brièvement toute autre menace externe pour les valeurs écologiques, biologiques ou culturelles de l'aire (tels que l'exploitation non réglementée des ressources naturelles, menaces sérieuses sur les espèces, présence humaine accrue, problèmes de pollution externes, des plans de développement sectoriels et des projets proposés, etc.), pouvant avoir une influence sur l'aire en question.

Les principales préoccupations proviennent d'une dégradation globale et progressive de l'état de la mer Méditerranée, lié au changement global, pouvant, à terme, remettre en cause la qualité des eaux et le renouvellement des populations naturelles, y compris dans les espaces protégés.

# Le réchauffement climatique

Les conclusions du GIEC et de la Convention sur la Diversité Biologique annoncent que 93% du réchauffement concerne directement l'océan et que, en zone côtière, une augmentation de 0,2°C en 10 ans a été enregistrée. Les conséquences sont le déplacement des espèces vers le Nord, l'apport de biodiversité par la rive Sud de la méditerranéen, l'acidification en surface de l'eau. Les effets cumulés entre l'acidité et l'augmentation de température sont désormais incontestables.

A la fin de l'été 1999, des mortalités massives d'invertébrés marins ont été observées entre Marseille et le Golfe de Gènes. Vingt-huit espèces, au total, pour l'essentiel des cnidaires (*Eunicella cavolinii, E. singularis, Paramuricea clavata, Corallium rubrum*) et des spongiaires, ont présenté des mortalités importantes.

La température de l'eau, anormalement élevée durant l'été 1999 (déficit marqué de mistral) semble avoir été le facteur déclenchant de cet épisode de mortalité en affaiblissant les colonies de cnidaires et spongiaires face à d'éventuels agents pathogènes (phytoplancton, bactérie).

Les peuplements du coralligène ainsi que des grottes obscures et semi obscures au-dessus de 40 m de profondeur ont été particulièrement touchés. Ce phénomène s'est traduit chez les gorgones par une disparition totale ou partielle des tissus vivants (nécroses) laissant le squelette à nu. Selon l'importance des dommages subis, la colonie est capable de régénérer les parties endommagées ou est colonisée par d'autres organismes.

Le phénomène s'est reproduit en 2003 avec une profondeur d'affectation de l'ordre de 15 m de profondeur sur les côtes continentales, alors qu'elle atteint 30 m en Corse, pourtant épargnée en 1999. Au sein d'un même évènement, ces mortalités ont présenté une hétérogénéité spatiale tant sur le plan régional qu'au sein même du site des Calanques.

Globalement, la qualité des peuplements coralligènes entre Marseille et La Ciotat n'a pas été altérée de manière drastique par cet événement thermique. Cependant une espèce emblématique comme la gorgone rouge (*Paramuricea clavata*), suivie annuellement, n'a

toujours pas récupéré, six ans après l'épisode de mortalité de 1999.

De plus, dans un contexte de réchauffement général des eaux, cet évènement présente de fortes probabilités de se reproduire dans le temps et d'avoir un effet cumulatif sur les peuplements du coralligène et des grottes à faible profondeur.

Par ailleurs, le réchauffement général des eaux pourrait également être un facteur favorisant dans le remplacement de certaines espèces par d'autres. C'est le cas dans la grotte des Mysidacés avec l'effondrement en 1997 de la population du Crustacé Mysidacés *Hemimysis speluncola* (espèce dominante depuis les années 1960) et son remplacement par l'espèce *Hemimysis margalefi*, plus thermophile.

Enfin, on constate une plus grande fréquence de certaines espèces à affinité chaude, en particulier de poissons (dentis, girelle paon, sar tambour, baracuda, bécune...).

#### <u>La variation du niveau de la mer</u>

La variation du niveau de la mer (dont l'élévation semble probable) pourrait être une source d'altération majeure en ce qui concerne les influences naturelles. Elle concerne tout particulièrement l'habitat 1170 (sous-habitat 1170-12) les encorbellements à *Lithophyllum lichenoides* (= L. byssoides) qui, à l'échelle des temps historiques et géologiques, ont déjà été affectés par ces variations.

#### L'hydrodynamisme

L'hydrodynamisme peut être intense dans certains secteurs, en particulier le long des caps, dans les fonds de calanques ou dans les passes entre les îles. Il se manifeste sous la forme de vagues, de houles du large ou de courants et ses effets sont variables selon les habitats.

#### Les apports terrigènes

Certains apports terrigènes peuvent survenir suite à des évènements naturels ayant lieu dans le domaine terrestre. Ils sont occasionnés par de fortes pluies, courantes en automne et générant un lessivage, en particulier, sur des fortes pentes. Ce phénomène est amplifié avec la destruction du couvert végétal (incendies, constructions). Selon l'ampleur du phénomène, la plupart des habitats marins à proximité de la zone d'apport peut être perturbée.

#### 6.2.3. Mesures de développement durable

Indiquer si l'aire est couverte par un plan de gestion côtier intégré ou si elle est limitrophe d'une zone couverte par un tel plan. Existe-t-il des opportunités de développement durable dans la zone limitrophe de l'aire ?

La Charte du Parc national des Calanques, approuvée par son décret de création, constitue le plan de gestion côtier intégré de la zone proposée comme ASPIM. Elle contient en effet l'ensemble des orientations en matière de développement durable qui doivent être mises en œuvre par l'établissement public sur le territoire. La Charte couvre à la fois, et de manière parfaitement intégrée, les espaces terrestres et marins du Parc national des Calanques. Elle intègre également à la fois des mesures ciblant le cœur marin du Parc national, mais aussi l'aire maritime adjacente.

Les zones limitrophes du Parc national des Calanques se sont également dotées d'un plan de gestion intégré des zones côtières. C'est par exemple le cas de la Ville de Marseille avec son plan de gestion de la rade de Marseille. Le Parc Marin de la Côte Bleue (à l'Ouest du Parc national des Calanques) a, quant à lui, établi son plan de gestion pour la période 2008-2015, et est labellisé ASPIM. A l'Est du Parc national des Calanques, la rédaction du DOCOB du site Natura 2000 « Baie de La Ciotat » est en cours.

L'ensemble des espaces limitrophes du Parc national des Calanques offre des caractéristiques équivalentes en termes de développement durable, notamment en matière d'écosystèmes, de pêche artisanale et récréative et d'activités de découverte de nature.

# 6. EVOLUTION PREVISIBLE DU SITE<sup>1</sup>

L'évolution prévisible du site n'apparaît pas dans la liste des critères communs pour le choix des aires marines et côtières qui pourraient être inscrites sur la liste des ASPIM, telle qu'établie dans le Protocole et l'annexe I.

De plus elle n'est pas toujours facile à déterminer et nécessite de disposer de connaissances sur le site dont tous les gestionnaires d'aires protégées ne disposent pas nécessairement.

Il n'est donc pas obligatoire de remplir les cadres qui suivent.

Par contre, la détermination de cette évolution tendancielle prévisible vient compléter de façon dynamique la connaissance statique du site, telle qu'elle apparaît dans les chapitres 3, 4 et 5 précédents. Elle est de plus d'une très grande importance pour définir les objectifs et le plan de gestion du site.

Il apparaît donc souhaitable de tenter d'en dégager les grandes lignes au moins pour les points suivants :

# 6.1. EVOLUTION PREVISIBLE DES MENACES ET DES PRESSIONS QUI PESENT SUR LE SITE

Traiter brièvement successivement :

- De l'évolution démographique dans et autour du site.
- De l'évolution des activités économiques (hors tourisme et loisirs) dans le site.
- De l'évolution de la demande locale sur le plan récréatif
- De l'évolution de la pression touristique sur le site.

Marseille, et la Métropole Aix-Marseille Provence dans laquelle elle s'insère, sont en pleine mutation. Globalement, la pression urbaine exercée sur les espaces naturels n'a cessé de croitre.

Les espaces naturels les plus emblématiques (notamment ceux du cœur) ont bénéficié, depuis de nombreuses années, de protections limitant drastiquement l'urbanisation, par un classement réglementaire au titre de la protection des paysages (« sites classés »).

Plus récemment, avec le cadre applicable au réseau Natura 2000 et la loi « littoral », la prise en compte de la préservation des espaces naturels s'est imposée dans la planification de l'urbanisation. Depuis 2007, le département des Bouches- du- Rhône est doté d'une Directive Territoriale de l'Aménagement (DTA) et la Métropole Aix-Marseille Provence met actuellement en place un SCOT (Schéma de Cohérence Territoriale) ambitieux en matière d'environnement.

L'établissement public du Parc national des Calanques est consulté, ou associé, lors de l'élaboration des documents d'orientation des différentes politiques publiques. Les documents d'urbanisme notamment doivent être compatibles avec la Charte (Art. L331- 3 III CE).Le Préfet de Région doit également veiller à la prise en compte des spécificités des espaces du cœur et de l'aire d'adhésion au sein des documents de planification de l'action de l'Etat et des programmations financières.

Le contrôle des aménagements et activités susceptibles d'avoir un impact notable sur le

<sup>1</sup> On appelle évolution prévisible d'un site, l'évolution dont on pense qu'elle a le plus de chance de se produire en l'absence de toute intervention volontariste liée à la protection et à la gestion du site.

patrimoine compris dans le cœur est renforcé, par soumission à l'avis conforme de l'établissement public du Parc national.

L'adhésion à la Charte requiert une exigence et un engagement partagés : la commune et les divers acteurs obtiennent de véritables garanties d'un retour (cohérence des politiques publiques sur la commune, bénéfice de l'image du parc national, priorisation des programmations financières).

#### **6.2. CONFLITS POTENTIELS SUR LE SITE**

Faire un bref exposé des conflits d'usages potentiels entre les utilisateurs ou groupes d'utilisateurs du site.

En dehors des éléments déjà exposés au paragraphe 6.1.4, il est difficile d'envisager les conflits d'usage potentiels sur ce site

# 6.3. EVOLUTION PREVISIBLE DU MILIEU NATUREL TERRESTRE ET DES PAYSAGES

L'évolution des pressions sur le site se répercute sur son milieu et sur son paysage.

Esquisser en quelques phrases les grandes lignes de l'évolution du milieu naturel terrestre et du paysage découlant de l'évolution des pressions.

Une des missions centrale du Parc national des Calanques, clairement exprimée dans sa Charte, est la préservation des patrimoines naturels et paysagers. L'ambition de l'aire protégée est donc le maintien de la qualité de ces patrimoines et la prévention des dégradations de ces derniers.

A chaque fois que cela sera possible, le Parc national œuvrera également dans le sens d'une reconquête des espaces en termes de naturalité. Le plan de paysage du Parc national des Calanques, adopté en 2016, fixe ainsi, parmi ses orientations, une ambition de désaménagement, autant que faire se peut, des espaces naturels du cœur de Parc national.

# 6.4. EVOLUTION PREVISIBLE DU MILIEU MARIN ET DES PAYSAGES SOUS-MARINS

Idem 6.3, mais pour le milieu marin.

A l'échelle de l'ensemble du territoire, c'est le changement climatique global qui doit être considéré comme la source la plus probable (même si elle reste encore difficile à décrire) des modifications paysagères, comme les mortalités massives des grandes gorgones observées à l'échelle de la région PACA en 1999.

D'autre part, la poursuite du développement d'espèces invasives comme *Caulerpa racemosa* (apparue depuis les années 2000) pourrait également contribuer de façon non négligeable à modifier les paysages sous-marins.

En dehors des éléments précédents, et si les orientations inscrites dans la Charte du Parc national sont poursuivies, la biodiversité marine et littorale, ainsi que l'état des habitats sousmarins comme des ressources naturelles dans le territoire du Parc national des Calanques devraient être maintenu en l'état. Le Parc national soutient par ailleurs des actions de recherche et développement en matière de restauration des fonctionnalités écologiques de zones marines historiquement dégradées (projet expérimental REXCOR dans la cuvette de Cortiou).

# 7. STATUT DE PROTECTION

# 7.1. STATUT JURIDIQUE (principes généraux « e » et C-2, les deux dans l'annexe I)

# 7.1.1. Historique de la protection du site

Les espaces naturels littoraux proches de Marseille, et plus particulièrement le massif des Calanques, ont été, jusqu'à la fin du XX<sup>ème</sup> siècle principalement, des espaces de chasse, d'élevage, de production agricole ou d'extraction de matières premières (chaux, pierre, etc.). Certains sites faciles d'accès par terre et par mer, et loin des bourgs, ont vu l'installation de nombreuses industries souvent polluantes (soude, plomb...).

Une manifestation d'habitants en 1910 pour dénoncer l'exploitation d'une carrière dans la calanque de Port- Miou à Cassis constitue sans doute la première forte mobilisation contre la destruction du milieu naturel et la prise de conscience de la valeur intrinsèque de ces sites.

Tout au long du XXème siècle, grâce à la vigilance d'associations de randonneurs (CAF, excursionnistes marseillais), puis de protection de l'environnement (COSINA, Union Calanques Littoral), les pouvoirs publics (les Eaux et Forêt notamment, puis plus récemment les collectivités et le Conservatoire du Littoral) ont acquis d'importantes parcelles naturelles afin de limiter certaines exploitations aux conséquences irréversibles et d'en améliorer la gestion.

Le classement au titre de la loi du 2 mai 1930 (relative à « des monuments naturels ou des sites dont la conservation ou la préservation présente, du point de vue artistique, historique, scientifique, légendaire ou pittoresque un intérêt général ») de plusieurs espaces successifs du territoire marque le choix de l'Etat de ne plus modifier l'état des lieux existant sans autorisation préalable. Le massif des Calanques et de l'Archipel de Riou a ainsi été classé en 1975, une bande marine de 500 m au large des Calanques a été classée en 1976, puis le massif des falaises Soubeyranes – Cap Canaille en 1989.

Dès la fin des années 90, compte tenu de la montée en puissance des usages récréatifs notamment, le constat a été dressé de la nécessité de mieux coordonner la gestion du site classé du massif des Calanques, jusqu'alors éclaté entre de nombreux propriétaires et gestionnaires publics et privés. Pour ce faire, les collectivités concernées, l'Etat et plusieurs associations ont créé, en 1999, le Groupement d'Intérêt Public des Calanques de Marseille à Cassis (GIP Calanques). Le GIP Calanques a développé son action comme instance d'études et de concertation visant à coordonner et animer la gestion du site et à créer, à terme, un Parc national.

La désignation en 2003 du site Natura 2000 « Calanques et Îles de Marseille – Cap Canaille – Grand Caunet » a permis de dresser un inventaire complet de la faune, de la flore et des enjeux de protection dans une cohérence d'approche entre les différents milieux. Le GIP Calanques, la Ville de Marseille et l'ONF ont chacun été désignés opérateur d'une partie du site.

La démarche Natura 2000 (sites FR93112007 et FR9301602 « Calanques, îles de Marseille, Cap Canaille et massif du Grand Caunet ») a élargi ce processus d'une manière plus formalisée, par l'élaboration du DOCOB Natura 2000, co- rédigé par les 3 opérateurs sous l'égide du Préfet (finalisation en 2011).

La phase d'inventaire des espèces et habitats naturels et d'identification des enjeux de

conservation a donné lieu à d'importants processus de concertation au cours des années 2003- 2006. La phase d'identification des actions de gestion à entreprendre a été menée en 2006- 2007 et s'est achevée mi-2008. Ces dizaines de réunions et de contributions permettent d'avoir à présent une connaissance fine des enjeux présents dans les différents espaces concernés. Plus de 200 propositions d'actions concernant les milieux continentaux, insulaires et marins ont été identifiés. Ceci a constitué une base fondamentale du projet de territoire en matière de préservation des milieux.

Suite aux inventaires Natura 2000 et à un large diagnostic environnemental, lancé à l'échelle de plus de 40 communes, le GIP a élaboré, en 2008, un « avant- projet pour la création du parc national » mettant en exergue l'« intérêt spécial » au sens de l'article L331- 1 du Code de l'environnement de nombreux espaces naturels terrestres et marin à proximité de la métropole marseillaise.

Après une première phase de sélection des sites à enjeux forts, un périmètre potentiel de cœur de parc a été arrêté par l'Etat (arrêté du Premier Ministre du 30 avril 2009 portant « prise en considération »).

Le 18 avril 2012, le Parc national des Calanques est créé par décret. Le Parc national des Calanques est considéré comme un instrument de protection de l'environnement d'excellence au niveau français et amène une reconnaissance du territoire concerné au niveau international pour la qualité exceptionnelle de ses patrimoines naturels, paysagers et culturels.

Certains milieux les plus remarquables du Parc national ont une inscription à l'inventaire des Z.N.I.E.F.F. (zones naturelles d'intérêt écologique, floristique et faunistique), avec notamment pour l'espace marin 6 ZNIEFF-mer de type I et 3 ZNIEFF-mer de type II, notamment en raison de la qualité de leurs paysages sous-marins. Même si les ZNIEFF ne constituent pas une protection réglementaire opposable aux tiers, elles doivent être prises en compte dans tous les projets d'aménagements.

7.1.2. Textes juridiques qui régissent actuellement la protection du site

Mentionner la catégorie de la conservation nationale, les dates et le statut actuel de l'application de l'instrument juridique déclarant la protection de l'aire. Tenir compte des aires terrestres et marines du site. Insérer le(s) texte(s) intégral (aux) en annexe.

Le dispositif français des parcs nationaux a été créé par la loi n° 60- 708 du 22 juillet 1960, avec comme principal objectif de protéger des espaces naturels exceptionnels par une gestion confiée à des établissements publics de l'Etat.

Ce dispositif a fait l'objet d'une rénovation en profondeur avec la loi n°2006- 436 du 14 avril 2006. Cette loi introduit de nouveaux concepts, avec les notions de « caractère », de « cœur », d'« aire d'adhésion » et de « solidarité écologique » entre les deux parties du territoire du parc. Elle prévoit aussi un élargissement des missions de l'établissement public du Parc national. Tout en confirmant ses missions traditionnelles en matière de protection des espaces naturels, la loi les élargit au patrimoine culturel et à l'accompagnement du développement local. Elle organise également une évolution de la gouvernance, en plaçant les acteurs locaux au premier plan et en favorisant le développement des partenariats.

Les parcs nationaux sont aussi régis par les autres dispositions législatives et réglementaires du

code de l'environnement, ainsi que par le décret en Conseil d'Etat créateur de chaque parc national. Le parc national des Calanques a, pour sa part, été créé par décret n° 2012- 507 du 18 avril 2012 qui fixe la réglementation afférente aux espaces du cœur.

La loi du 14 avril 2006 organise l'articulation entre la protection du cœur et le développement durable des espaces environnants au travers d'un nouveau document, la Charte. Consacrée au développement durable, et pas uniquement à la protection de l'environnement, elle fonde un projet commun de territoire, global, à la fois économique, social, culturel et écologique.

Elaborée de manière concertée par le Groupement d'Intérêt Public (GIP) de préfiguration, la Charte exprime le projet sur l'ensemble du « périmètre optimal », c'est- à- dire à la fois les cœurs, terrestres et marins, l'« Aire optimale d'adhésion » (AOA) et l'Aire maritime adjacente (AMA) au cœur marin.

A l'issue de cette phase d'élaboration et d'approbation, le choix des communes, classées en AOA, d'adhérer à la Charte détermine l'« aire d'adhésion » effective, qui constitue, avec les cœurs, le « parc national » : l'adhésion des communes à la Charte repose donc sur le volontariat. La Charte peut être déclinée sous forme de plans d'actions pluriannuels.

En s'engageant sur ce document portant sur une longue durée (quinze ans au maximum) et révisable, les partenaires reconnaissent une valeur exceptionnelle aux espaces classés en cœur en décidant d'y privilégier une gestion conservatoire et mettent en place une protection contractuelle de l'aire d'adhésion. La Charte est mise en œuvre et évaluée par les acteurs du territoire, au premier rang desquels figure l'Etablissement public du Parc national (EPPN).

Plusieurs textes juridiques s'appliquent sur le périmètre du Parc national des Calanques, la liste suivante n'a pas vocation à être exhaustive, elle présente uniquement les principaux textes applicables au territoire du Parc national des Calanques en matière de protection de ses espaces marins :

# Règlement (CE) :

 Règlement n°1626/94 du Conseil du 27 juin 1994 prévoyant certaines mesures techniques de conservation et des ressources de pêche en Méditerranée.

# <u>Décrets :</u>

- Décret 2000-273 du 22 mars 2000 modifiant le décret 90-95 du 25 janvier 1990 fixant les conditions générales d'exercice de la pêche maritime dans les eaux soumises à la réglementation communautaire de conservation et de gestion
- Décret 90-618 du 11 juillet 1990 relatif à l'exercice de la pêche maritime de loisir
- Décret du 11/07/99 réglementant la pratique de la chasse sous-marine.
- Décret 86 606 du 14 mars 1986 relatif aux commissions nautiques
- Décret 84-810 du 30/08/1984 modifié par les décrets 87-789 du 28 septembre 1987 et 96-859 du 26 septembre 1996 relatif aux types fondamentaux de navire.
- Décret 91-1110 du 22 octobre 1991 relatif aux autorisations d'occupation temporaire concernant les zones de mouillages et d'équipements légers sur le domaine public maritime.
- Décret 90-719 du 09/08/1990 fixant les conditions de pêche, de récolte ou de ramassage des végétaux marins.
- Décret 96-611 du 04 juillet 1996 relatif à la mise sur le marché des bateaux de plaisance et des pièces et éléments d'équipement

#### Arrêtés :

- Arrêté du 12/11/64 modifié le 24/04/69 concernant la réglementation de la pêche au lamparo
- Arrêté du 06/07/89 réglementant les conditions d'utilisation des véhicules nautiques à moteur
- Arrêté ministériel du 26/11/92 protégeant la chasse du mérou brun sur le littoral de la Région Provence-Alpes-Côte d'Azur.
- Arrêté préfectoral du 15/04/96 fixant les conditions d'exercice de la pêche professionnelle.
- Arrêté n° 685 portant réglementation de la pêche professionnelle des oursins avec scaphandre autonome dans le Département des Bouches-du-Rhône
- Arrêté du 21 décembre 1999 fixant le poids ou la taille minimale de capture des espèces de poissons et autres animaux marins pour l'exercice de la pêche maritime de loisir dans les eaux maritimes qui relèvent de la souveraineté ou de la juridiction française.
- Arrêté n° 99-162 modifié par arrêté n°221 du 06 mars 2001 précisant les conditions d'exercice de la pêche dans les eaux de la Méditerranée continentale
- L'arrêté préfectoral de 1968 interdit toute activité de chalutage et de mouillage pour des navires supérieurs à 8 tonneaux.
- L'arrêté du Préfet maritime n°5/81 du 20 janvier 1981 interdit le chalutage, le dragage et la plongée sous-marine dans une zone triangulaire délimitée par la pointe Est de l'île Plane (43°11'11'' N- 05°23'32'' E), le point 43°11'55'' E et la pointe Caramassaigne (île de Riou) (43°10'26'' N 05°23'58'' E).
- Arrêté du 03 mai 1996 : pêche professionnelle aux oursins
- Arrêté du 25 novembre 1997 reconduisant l'arrêté du 02 avril 1993 concernant la chasse sous-marine du mérou brun
- Arrêté n°116 modifiant l'arrêté n°132 du 23 juin 1961 portant réglementation particulière de la pêche sous-marine sur le littoral
- Arrêté n°12 du 25 janvier 1965 portant réglementation de la pêche et classement de trois gisements de violets dans le quartier de Marseille
- Arrêté préfectoral du 31 janvier 2017, portant réglementation particulière de la pêche de loisir à des fins de consommation personnelle et familiale dans le cœur marin du Parc national des Calanques
- L'arrêté n° AR\_2016\_001 établissant la liste des armateurs et des navires exerçant une activité de transport de passagers dans les espaces maritimes du cœur du Parc national des Calanques ;
- L'arrêté n° AR\_2013\_003 du 16 mai 2013 établissant la liste des navires de transport de passagers d'une taille supérieure à 20 mètres hors tout qui peuvent circuler jusqu'à la ligne reliant les points C et D dans les calanques d'En-Vau et de Port-Pin ;
- L'arrêté n° AR\_2014\_004 du 28 mai 2014 établissant la liste des chalutiers professionnels, qui peuvent utiliser des filets traînants de type chalut benthique ou chalut pélagique dans les espaces maritimes du cœur de Parc national ;
- L'arrêté n° AR\_2014\_005 du 29 octobre 2014 établissant la liste des personnes physiques exerçant une activité professionnelle de pêche maritime aux petits métiers en zone de protection renforcée.
- Arrêté ministériel du 26 juin 2014 portant désignation de la ZSC du site Natura 2000 « Calanques et îles marseillaises, Cap Canaille et massif du Grand Caunet » FR9301602
- Arrêté ministériel du 30/10/2008 portant désignation de la ZPS du site Natura 2000 « Iles Marseillaises – Cassidaigne » FR9312007.
- Arrêté du 3 mai 1995 relatif aux manifestations nautiques en mer

Carte 11 – Partie 7.1.2 – Localisation des zones de pêche réglementée pour les pêcheurs professionnelle et de loisirs

08/03/17

7.1.3. Objectifs (principes généraux « a » et D-1 de l'annexe I)

Nommer par ordre d'importance les objectifs de l'aire tels qu'énoncés dans la déclaration juridique y relative.

Cinq grands défis sont clairement inscrits dans les dispositions de la Charte du Parc national des Calanques :

- Considérer les espaces marins et terrestres comme un seul territoire interdépendant ;
- Permettre la bonne coexistence de la métropole et de l'espace naturel exceptionnel ;
- Inscrire les usages dans le développement durable ;
- Réduire le risque incendie ;
- Faire perdurer dans le temps un territoire de qualité.

7.1.4. Préciser si le statut de protection national découle de traités internationaux en vigueur ou de mesures d'application de traités (art. 6 para. a du Protocole).

Le statut de Parc national découle exclusivement du droit français.

Toutefois, comme exprimé supra, le Parc national comporte en son sein, et couvrant plus spécifiquement son espace maritime, plusieurs sites Natura 2000, désignés, eux, au titre des directives communautaires « habitat, faune, flore » et « oiseaux ».

Les trois sites Natura 2000 désignés au sein du périmètre marin du Parc national des Calanques sont les suivants : la zone spéciale de conservation (ZSC) « Calanques et îles marseillaises, Cap Canaille et massif du Grand Caunet » FR9301602, la zone de protection spéciale (ZPS) « Iles Marseillaises – Cassidaigne » FR9312007 et la zone spéciale de conservation (ZSC) « Baie de la Ciotat » FR9301998.

# 7.2. STATUT INTERNATIONAL

7.2.1. Aires transfrontalières ou situées en haute mer (art. 9 para 3a du Protocole) Cette rubrique n'est à compléter que si l'aire est transfrontalière ou située en tout ou en partie en haute mer, ou dans des zones où les limites de la souveraineté ou de la juridiction nationale ne sont pas encore définies. Dans ce cas indiquer les modalités de consultation entre les Parties concernées.

Le périmètre marin du Parc national des Calanques proposé comme ASPIM se situe exclusivement en mer territoriale sous souveraineté française au sens du droit international de la mer.

# 7.2.2. Catégorie internationale

Mentionner si l'aire ou une partie de l'aire a été classée, et depuis quelle date, dans une catégorie de conservation internationale (ex. : Aire Spécialement Protégée, Réserve de la Biosphère, Site Ramsar, Site du Patrimoine Mondial, Diplôme Européen, Natura 2000, Réseau Emeraude, etc.)

Le périmètre du Parc national des Calanques recouvre celui de plusieurs sites classés au titre des directives communautaires Natura 2000. Il est ainsi opérateur de deux sites Natura 2000 suivants :

#### Site « Calanques et îles marseillaises, Cap Canaille et massif du Grand Caunet » FR9301602

Ce site a été proposé comme site d'importance communautaire (pSIC) à la Commission européenne en juillet 2003 au titre de la directive Habitat-Faune-Flore (DHFF), puis validé comme SIC en juillet 2006. En octobre 2008, dans le cadre de l'extension du réseau français de sites Natura 2000 en mer, l'Etat français a proposé aux instances européennes une extension du site en mer (jusqu'à environ 10 km de la côte). L'extension a été validée comme SIC en décembre 2009, puis le site a été désigné en Zone Spéciale de Conservation (ZSC) par arrêté ministériel du 26 juin 2014. Le document d'objectif de ce site a été approuvé par le conseil d'administration du Parc national des Calanques le 3 mars 2017.

# - Site « Iles Marseillaises – Cassidaigne » FR9312007

Ce site a été désigné Zone de Protection Spéciale (ZPS), au titre de la directive « Oiseaux » par arrêté ministériel du 30 octobre 2008. Son document d'objectif est en cours de finalisation.

- Site « Baie de la Ciotat » FR9301998, La Ville de La Ciotat est opérateur pour ce site Ce site a été proposé une première fois comme site d'importance communautaire (pSIC) au réseau Natura 2000, en mai 2005, puis une nouvelle fois en octobre 2008, au titre de la directive Habitat-Faune-Flore (DHFF). Il a été validé comme SIC par la commission européenne en juillet 2009. Le site a été désigné en Zone Spéciale de Conservation (ZSC) par arrêté ministériel du 24 novembre 2015.

# 7.3. HISTORIQUE DES STATUTS JURIDIQUES ET FONCIERS

Mentionner brièvement si l'aire ou une partie de l'aire fait l'objet d'une réclamation juridique, ou de dossier ouvert à ce propos dans le cadre d'instances internationales. Décrire les régimes fonciers de l'aire et joindre si disponible une carte.

Le périmètre marin du Parc national des Calanques, proposé comme ASPIM, se situe intégralement en eaux sous souveraineté française. Il ne jouxte aucune zone frontalière. Il ne fait l'objet d'aucune réclamation juridique.

Le périmètre du Parc national des Calanques intègre à la fois le fond de la mer (domaine public maritime en droit français, la colonne d'eau et l'espace aérien surjacent (articles L331-1 et R331-46 du code de l'environnement), comme le définit le décret de création de l'Établissement public du Parc national des Calanques (décret n°2012-507 du 18 avril 2012).

Sur les espaces marins relevant du périmètre du Parc national des Calanques, l'État détient la compétence première, non seulement en matière de réglementation, mais aussi de définition et mise en œuvre des politiques publiques d'organisation des usages et de préservation de l'environnement marin. Cependant, le conseil d'administration du Parc national des Calanques dispose de la capacité juridique de proposer aux autorités administratives compétentes un régime particulier pour la gestion du domaine public maritime, pour la circulation en mer, notamment l'accès, la navigation, le mouillage et l'accostage des bateaux, la natation, la plongée sous-marine.

#### 7.4. DISPOSITIONS JURIDIQUES DE GESTION (D-1 de l'annexe I)

#### 7.4.1. Zonage

Présenter brièvement si le texte juridique protégeant l'aire stipule pour les différentes zones, différents objectifs de gestion de l'aire (ex. : noyau et zones scientifiques sur terre et en mer, zones de pêche, visites, réunions, zones de restauration etc.). Indiquer, dans ce cas, les surfaces de ces zones et joindre une carte en annexe.

La loi du 14 avril 2006 a profondément réformé le statut des Parcs nationaux et leur mode de gestion des territoires. Un Parc national est désormais constitué de deux parties ; l'une réglementée (le cœur), l'autre contractuelle (l'aire maritime adjacente pour la partie marine).

Le décret de création du Parc national des Calanques a institué 7 zones de non-prélèvement (ZNP) et une zone de protection renforcée (ZPR) au sein du périmètre de cœur marin. La pêche maritime professionnelle et la pêche maritime de loisir sont interdites dans les ZNP (à l'exception des prélèvements effectués pour des besoins de suivis scientifiques) et dans la ZPR (sauf pour les pêcheurs professionnels mentionnés à l'article 30 du décret, dans les conditions et limites définies par cet article).

L'objectif de cette réglementation spéciale est de favoriser le développement progressif d'un « effet réserve » à partir de ces zones et des milieux environnants, au bénéfice de la biodiversité marine et des ressources halieutiques.

Un « état zéro » de l'ichtyofaune et du corail rouge, ainsi que de certaines espèces de mollusques et de crustacés d'intérêt patrimonial ou halieutique a été réalisé en 2013-2014. Cet état « zéro » représente le point de référence d'un suivi de long terme de l'évolution de ces populations, tant au niveau des ZNP/ZPR que sur des sites de référence hors ZNP/ZPR.

La charte du Parc national des Calanques prévoit la réalisation d'un bilan annuel des dispositions de protection instituées dans le cœur marin. Sur la base de ce bilan, des mesures réglementaires et de gestion propre à améliorer cette protection, comme notamment l'extension ou l'évolution des périmètres des ZNP/ZPR ou la création de nouvelles ZNP, peuvent être proposées.

Le suivi de long terme des peuplements de poisson et de corail rouge mis en place contribue donc directement à l'adaptation des mesures de protection tenant en compte l'évolution de la ressource et de l'état de conservation de la biodiversité marine.

Le porter à connaissance, la sensibilisation, et la mise en application de ces règlementations très complexes est un acte de gestion essentiel, sur lequel le Parc national des Calanques est très engagé et très attendu par les usagers.

Il s'agit d'une étape cruciale de la gestion et de la protection du territoire, qui est parfaitement illustrée par les moyens mis en œuvre par le Parc national pour lutter contre les infractions et par un effort permanent de surveillance exercé par les autorités maritimes.

#### 7.4.2. Règlements fondamentaux

Indiquer les dispositions applicables à l'aire concernant l'application de l'article 6 du Protocole (paragraphes (a) à (i)), du point D5 (a à d) de l'annexe I et de l'article 17 du Protocole. (cf chap 7.1.2.)

#### 7.4.3. Compétences juridiques

La section D4 de l'annexe I stipule que la compétence et la responsabilité relatives à l'administration et à la mise en œuvre des mesures de conservation pour les aires candidates à l'inscription sur la liste des ASPIM doivent être clairement définies dans les textes régissant chaque aire. En outre, l'article 7.4. du Protocole appelle à l'élaboration d'une clause pour les compétences claires et la coordination entre les autorités terrestres et maritimes nationales pour assurer une administration et une gestion appropriées de l'aire protégée dans son ensemble. Mentionner dans quelle mesure les dispositions juridiques établissent clairement les compétences et les responsabilités institutionnelles pour l'administration et la conservation de l'aire et si c'est le cas, leurs moyens de coordination, y compris ceux entre les autorités terrestres et maritimes.

Les prérogatives juridiques de l'établissement public du Parc national des Calanques, en matière de définition et de mise en œuvre des mesures de gestion et de conservation, sont clairement définies dans le code de l'environnement.

Un certain nombre de mesures de gestion sont portées juridiquement par le décret de création du Parc national des Calanques (zones de non prélèvement, interdiction des véhicules nautiques à moteur ou des concours de pêche...). D'autres mesures de gestion peuvent être conçues et mises en œuvre, dans le cadre des orientations posées par la Charte, par les instances de gouvernance du Parc national des Calanques.

En mer, ni le directeur, ni le conseil d'administration ne sont juridiquement compétents pour édicter, de manière autonome, des réglementations nouvelles. Le conseil d'administration dispose toutefois d'un pouvoir juridique de proposition de réglementations nouvelles auprès des autorités administratives compétentes. Ces autorités administratives compétentes dépendent dans tous les cas de l'Etat. Il s'agit du préfet de région Provence-Alpes-Côte d'Azur pour la pêche maritime et du préfet maritime pour l'encadrement de tout autre usage en mer.

Ces deux autorités sont aujourd'hui, de par le code de l'environnement, conjointement responsables de la définition et de la mise en œuvre d'un plan d'action pour le milieu marin, visant l'atteinte ou le maintien du bon état écologique des eaux marines. Ce plan d'action s'impose à tous les services de l'Etat. C'est dans le cadre des orientations de ce plan que les autorités préfectorales donnent suite aux propositions de mesures de gestion ou de conservation proposées par le Parc national sur son espace marin.

La coordination du contrôle du respect des réglementations applicables en mer s'exerce sous l'autorité conjointe du préfet de région et du préfet maritime dans le cadre d'un plan de contrôle de l'environnement marin, préparé par la direction interrégionale de la mer Méditerranée.

Enfin, à l'échelle du Parc national des Calanques, le Procureur de la République de Marseille a mis en place un « groupe opérationnel Calanques », visant à assurer une politique pénale cohérente pour la répression des infractions à la réglementation applicable dans le périmètre du Parc en mer comme à terre, et à en assurer un suivi efficace.

Carte 12a à 12j – Partie 7.4.3 – Zones réglementées en mer

## page 64

#### 7.4.4. Autres dispositions juridiques

Décrire toute autre disposition juridique pertinente, telles que celles qui exigent l'établissement d'un plan de gestion, la mise en place d'un organisme local de participation, toute autre mesure contraignante pour d'autres institutions ou secteurs économiques présents dans l'aire, l'allocation de ressources financières et d'instruments ou d'autres mesures importantes pour la protection et la gestion de l'aire ou de sa zone avoisinante.

L'exercice de toute activité commerciale dans le périmètre du Parc national, à terre comme en mer, nécessite une autorisation préalable du directeur du Parc national. Il en est de même pour tous travaux.

En mer, l'exercice d'une activité de transport maritime de passagers est strictement limitée à une liste de navires autorisés, fixée par le directeur du Parc national en fonction de critère d'antériorité et d'intégration écologique.

La pratique du chalutage en cœur de Parc est également strictement limitée à une liste de navires qui ne peuvent être renouvelés.

Le régime d'évaluation des incidences des activités et des projets pouvant impacter un site Natura 2000 constitue un nouveau cadre contraignant qui vient s'ajouter aux procédures d'ordre général (études d'impact au titre de la loi sur l'eau, loi littoral, ...), et aux dispositifs locaux (PLU, ZNIEFF, Conservatoire du Littoral, site classé, ...).

# 8. GESTION

A travers les principes généraux, paragraphe (e) dans l'annexe I, les Parties conviennent que les sites inscrits sur la liste des ASPIM sont destinés à avoir une valeur d'exemple et de modèle pour la protection du patrimoine naturel de l'aire. A cet effet, les Parties assurent que les sites inclus dans la liste disposent d'un statut juridique, des mesures de protection, de méthodes et de moyens de gestion adéquats.

# 8.1. NIVEAU INSTITUTIONNEL

8.1.1. Autorité(s) responsable(s) de l'aire

L'autorité responsable de l'aire proposée comme ASPIM est l'établissement public du Parc national des Calanques. Il s'agit d'un organisme public autonome, sous tutelle du ministre de l'environnement, de l'énergie et de la mer. L'établissement public est dirigé par un directeur, nommé par ce même ministre.

Les orientations de l'établissement public sont fixées par un conseil d'administration dont la composition est fixé dans le cadre législatif posé par la loi du 14 avril 2006.

8.1.2. Autres participants à l'organe de gestion

Telles que les autres institutions nationales ou locales énoncées dans la section D6 de l'annexe I.

La gouvernance du territoire du parc national des Calanques est composée, au titre de la loi du 14 avril 2006, par trois instances : un conseil d'administration, un conseil scientifique et un conseil économique, social et culturel.

Le Conseil d'Administration (CA)

Il est l'organe décisionnel de l'établissement Parc national. Il est composé de la manière suivante :

- <u>8 représentants de l'État :</u>

Le représentant du ministre de l'intérieur,

Le représentant ministre de la défense,

Le préfet maritime de la Méditerranée,

Le directeur du service déconcentré régional chargé de la protection de la nature (DREAL), Le directeur du service déconcentré régional chargé de la mer (DIRM),

Le directeur du service déconcentré chargé de l'agriculture, de l'équipement et de la mer (DDTM),

Le directeur du service déconcentré chargé de la culture (DRAC ou DRASSM),

Le directeur du service déconcentré chargé des sports (DRJSCS)

-12 représentants des collectivités territoriales intéressées et de leurs groupements :

Le président du conseil régional Provence Alpes Côte d'Azur,

Le président du conseil départemental des Bouches-du-Rhône ainsi que deux autres représentants du conseil départemental,

Le président de la Métropole Aix-Marseille Provence, ainsi qu'un autre représentant de cette collectivité,

08/03/17

Le maire de la commune de Cassis,

Le maire de la commune de La Ciotat,

Le maire de la commune de Marseille ainsi que deux autres représentants du conseil municipal,

Un représentant des maires des communes uniquement en aire optimale d'adhésion (La Penne-sur-Huveaune, Carnoux-en-Provence, Ceyreste, Roquefort-la-Bédoule),

27 personnalités nommées comme suit :

Le président du conseil scientifique de l'établissement public du parc national,

Le président du conseil économique, social et culturel de l'établissement public du parc national,

18 personnalités à compétence locale, sur proposition du préfet des Bouches-du-Rhône :

3 personnalités compétentes en matière d'activités commerciales ou artisanales exercées dans le parc national (dont un représentant des pêcheurs professionnels),

1 représentant de la Chambre de commerce et d'industrie des Bouches-du-Rhône,

1 représentant de la Chambre d'agriculture des Bouches-du-Rhône,

3 personnalités compétentes en matière de protection de la nature,

4 représentants des sports de nature dont deux pour les sports terrestres et deux pour les sports marins,

1 représentant des pêcheurs amateurs,

1 représentant des sociétés de chasse des communes concernées par le cœur,

2 représentants des propriétaires privés du cœur du parc,

2 représentants des associations de quartiers du périmètre de parc,

<u>7 personnalités à compétence nationale ou représentant des organismes à compétence</u> nationale :

3 personnalités désignées par le ministre chargé de la protection de la nature, dont au moins 2 sur proposition du Conseil national de la protection de la nature appartenant aux associations agréées de protection de la nature ou au milieu de la recherche scientifique,

1 représentant de l'Office National des Forêts,

1 représentant du Conservatoire de l'espace littoral et des rivages lacustres,

1 représentant de l'Agence de l'Eau Rhône Méditerranée et Corse,

1 représentant de l'Agence française pour la biodiversité,

<u>1 représentant du personnel</u> élu avec son suppléant par le personnel permanent de l'établissement public du Parc national des Calanques

L'effectif global du conseil d'administration est de 48 membres.

Ses membres sont nommés par le ministre chargé de la protection de la nature pour une durée de six ans renouvelables (article R331-26 du Code de l'Environnement).

Par le règlement intérieur qu'il adopte, le conseil d'administration constitue un bureau qui prépare les travaux, suit les décisions du conseil, examine les mesures réglementaires envisagées par le directeur et exerce les attributions qui lui sont déléguées.

La gouvernance du Parc national inclut également deux conseils qui ont pour objet d'éclairer par leur avis les décisions du Conseil d'administration. Il s'agit du conseil scientifique d'une part, et du conseil économique et social d'autre part.

8.1.3. Les participants à d'autres comités ou organes de participation

Tel que le comité scientifique ou un organisme de représentants du groupe local, des secteurs public, professionnel et non gouvernemental, comme dans les sections B4 - b et B4 - c l'annexe I.

Le conseil scientifique (CS) du Parc national des Calanques a été créé par arrêté préfectoral du 27 juin 2012. Il est chargé d'assister le conseil d'administration et le directeur du Parc national, dans l'exercice de leurs attributions. Plus précisément, il a pour missions de rendre des avis sur :

- des autorisations de travaux dans le cœur terrestre du Parc national,
- des autorisations de travaux et des activités dans le cœur marin du Parc national,
- des documents de planification,
- des projets touchant à l'équilibre biologique et humain, et participant à la protection des richesses patrimoniales, naturelles et culturelles du Parc national,
- dans le cadre de la procédure « principe de précaution ».

Il se compose de 26 membres, dont 15 personnes spécialisées dans les disciplines des sciences de la vie et de la terre, et 11 personnes spécialisées dans les disciplines des sciences humaines et sociales.

Le conseil d'administration et le directeur s'appuient également sur le conseil économique, social et culturel (CESC), notamment en matière de politiques contractuelles, de suivis de la mise en œuvre de la charte et d'animation de la vie locale.

Cet organe consultatif se compose de 30 représentants d'organismes, d'associations et de personnalités qui participent à l'activité économique, sociale et culturelle du Parc national ou, plus généralement concourent à la vie locale.

Il est composé de :

- 9 acteurs économiques titulaires
- 9 acteurs culturels titulaires
- 12 acteurs sociaux titulaires

## 8.1.4. Efficacité

Comme énoncé dans la section B4 de l'annexe I, évaluer comme très bas, bas, moyen, satisfaisant, très satisfaisant, et commenter si nécessaire les aspects suivants :

a) – Efficacité de la coordination, si elle existe :

## Très satisfaisante

La coordination des actions de gestion du Parc national est assurée par le directeur de l'établissement public. Il pilote à la fois la conception de la mise en œuvre des orientations prises par le conseil d'administration et leur réalisation effective par la conduite des équipes de terrain de l'établissement (20 gardes-moniteurs).

La cohérence des actions du Parc national est posée par une feuille de route annuelle, validée par le conseil d'administration, et dont l'exécution fait l'objet d'un rapport d'activité. Ces feuilles de route annuelles seront prochainement cadrées par un plan d'action pluri-annuel coconstruit avec les collectivités publiques partenaires. Ce plan d'action pluriannuel sera engageant en matière d'actions territoriales, à la fois pour le Parc national et pour ses collectivités partenaires.

Au quotidien, l'action du Parc national fait l'objet de feuilles de route internes pour chaque thématique de missions. La mise en œuvre de terrain par les gardes moniteurs est, elle, régie par un planning général qui fixe échéance et localisation des missions. Un suivi régulier de l'exécution budgétaire des projets permet enfin d'en évaluer l'avancement.

b) – Qualité de l'engagement des communautés publiques et locales, des secteurs économiques et de la communauté scientifique :

# Satisfaisant

Les collectivités locales sont particulièrement impliquées dans la définition des orientations d'actions du Parc national des Calanques, au travers notamment de leur participation active aux travaux du conseil d'administration et à la co-construction du programme d'action pluriannuel.

Elles soutiennent par ailleurs directement financièrement certaines actions : travaux de gestion (Conseil départemental, Ville de Marseille), acquisition de moyens (Région PACA), participation à des études et des processus de planification (Agence de l'eau, Agence française pour la biodiversité).

Le Parc national travaille en étroite collaboration avec la communauté scientifique. De nombreuses actions partenariales d'acquisition de connaissances sont menées (oiseaux marins, macroalgues, ressources halieutiques). Plusieurs conventions ont été signées entre le Parc national des Calanques et des laboratoires de recherche. Le conseil scientifique du Parc national a par ailleurs une activité intense et émet de nombreux avis et prescriptions. Le Parc national anime l'expression de l'expertise scientifique, sollicitée par le préfet, sur la problématique des rejets en mer.

Enfin, les travaux du conseil économique, social et culturel du Parc national permettent une association dynamique des acteurs socio-économique à la gestion de l'espace naturel protégé. Plusieurs conventions d'usage ont déjà été mises en place : plongée, pêche de loisir. D'autres sont en prévision.

Le Parc national s'implique par ailleurs dans le réseau des aires marines protégées de Méditerranée, en vue notamment de favoriser l'échange d'expérience.

8.2. PLAN DE GESTION (tel qu'énoncé dans D7 de l'annexe l)

# 8.2.1. Plan de gestion

Mentionner s'il existe un Plan de Gestion (PG) et dans ce cas, joindre le document en annexe. En l'absence d'un PG, mentionner si les principales dispositions régissant l'aire et les principales réglementations sont déjà en place et comment (D7 de l'annexe) et si l'aire aura un plan de gestion dans un délai de trois ans à partir de la date d'inclusion (D7 de l'annexe I).

La loi du 14 avril 2006 organise l'articulation entre la protection du cœur et le développement durable des espaces environnants au travers d'un nouveau document, la Charte. Approuvé par le décret de création du Parc national des Calanques, elle fixe sur une durée de 15 ans le cadre des orientations de gestion de l'aire protégée.

La Charte comprend deux parties distinctes consacrées l'une aux cœurs terrestre et marin, l'autre à l'aire d'adhésion et à l'aire maritime adjacente.

1 - concernant les cœurs :

La Charte exprime, en cohérence avec les textes de loi et avec le décret de création du Parc national, les objectifs de protection qui seront poursuivis pendant la durée de la Charte. Elle permet aussi de préciser les modalités d'application de la réglementation en cœur (« MARCoeurs »). Les principes généraux de ces Marcoeurs, applicables à tous les parcs nationaux, sont contenus dans le code de l'environnement. Les principes spécifiques à chaque parc national sont fixés dans son décret de création.

2 - concernant l'aire maritime adjacente au cœur marin :

La Charte exprime des orientations de développement durable en mer, applicable sur le périmètre de cet espace.

NB : une troisième partie n'est pas détaillée dans ce paragraphe car elle concerne l'aire optimale d'adhésion (partie terrestre), et donc en dehors du périmètre ASPIM proposé.

Le code de l'environnement prévoit en outre que « *la Charte du parc national comporte des documents graphiques, indiquant les différentes zones et leur vocation* » (art. L331-3). Le document graphique concerné est la carte des vocations du parc national des Calanques. Il traduit la répartition sur le territoire des dispositions de la Charte.

La Charte est structurée :

- pour le cœur : en 13 « Objectifs de protection du patrimoine », 10 « Propositions de Mesures réglementaires en mer » et 39 « Mesures Partenariales » ;

pour l'Aire Maritime Adjacente : en 2 « Orientations de Développement Durable » déclinées en 8 Mesures.

8.2.2. Formulation et approbation du plan

Mentionner comment le PG a été formulé – Ex. : par une équipe d'experts et/ou en consultation et/ou en collaboration avec d'autres institutions ou acteurs concernés. Mentionner le statut juridique du PG, s'il est officialisé, et comment et s'il est lié à d'autres institutions et secteurs impliqués dans l'aire.

Le plan de gestion est formulé dans les dispositions de la Charte du Parc national des Calanques. Cette Charte, approuvée par décret, a été préparée par 10 années de concertations larges conduites par une instance de préfiguration, le GIP des Calanques.

Ont été associés à l'élaboration de la Charte les services de l'Etat, les collectivités territoriales, les organisations socio-professionnelles des activités commerciales présentes sur le site ou en dépendant, les associations environnementales et d'usagers.

Il s'agit d'un document de portée juridique forte, opposable au tiers et avec lequel les documents de planification applicables au site doivent être compatibles.

# 8.2.3. Contenu et application du plan de gestion

Mentionner <u>le degré de détail</u> du PG en répondant par Oui ou par Non à la liste suivante des éléments potentiels du PG et évaluer <u>le degré de mise en œuvre</u> du PG en utilisant le score 0-1-2-3 dans la partie droite du tableau.

	Existant dans le PG		Degré d'application			
Objectifs de gestion détaillés	OUI	NON	0	1	2	3
Zonage	OUI	NON	0	1	2	3
Règlement pour chaque zone	OUI	NON	0	1	2	3
Organe de direction	OUI	NON	0	1	2	3
Programmes de gestion comme :						
Administration	OUI	NON	0	1	2	3
Protection	OUI	NON	0	1	2	3
Gestion des ressources naturelles	OUI	NON	0	1	2	3
Tourisme et visites	OUI	NON	0	1	2	3
Education et formation	OUI	NON	0	1	2	3
Recherche et contrôle	OUI	NON	0	1	2	3
Services et concessions	OUI	NON	0	1	2	3
Activités de collecte de fonds	OUI	NON	0	1	2	3
Révision périodique du PG	OUI	NON	0	1	2	3

# **8.3. MESURES DE PROTECTION**

Conformément à l'article 6 du Protocole, les Parties conviennent de prendre toutes les mesures de protection nécessaires pour la conservation de l'aire, et tout particulièrement le renforcement de l'application des autres Protocoles de la Convention, et par le règlement de toute autre activité susceptible de nuire à la valeur culturelle et naturelle de l'aire, telles que les activités économiques, récréatives ou de recherche. Quant à la section D2 de l'annexe I, les mesures de protection doivent être appropriées aux objectifs du site à court et à long termes et tenir compte en particulier des menaces.

# 8.3.1. Limites physiques et signalisation

Mentionner brièvement si la délimitation physique de l'aire et de son zonage est convenablement marquée/signalée sur le terrain, sur terre et en mer, et au niveau des accès.

Au sein du périmètre marin du Parc national des Calanques, les zones soumises à une réglementation spécifique font l'objet d'un balisage (en mer) ou d'un marquage (à la côte).

Ces zones sont également portées sur des panneaux d'affichage présents aux différents accès du Parc national et sur des plaquettes, largement diffusées par les agents de terrains du Parc national (écogardes) et par les offices du tourisme et capitaineries.

Ces zones de réglementation spéciale sont essentiellement les zones de non prélèvement (où toute pêche, professionnelle ou de loisir, est prohibée) et les zones de navigation ou de mouillage réglementées.

# Zones de non prélèvement

11 dispositifs de balisage en mer et 10 marques à terre délimitent les zones de non prélèvement (ZNP). En mer, le signalement se traduit par des bouées de signalisation (bouées-espar de couleur jaune surmontées d'une croix de Saint-André, marques spéciales de navigation qui sont munies d'un signal lumineux la nuit), portant l'inscription « zone de non prélèvement – Pêche interdite » et le logo du Parc national des Calanques. Les marques à terre sont des panneaux de 1 mètre sur 1 mètre, portant les mêmes inscriptions en noir sur fond gris.

NOM	POINT	LATITUDE	LONGITUDE	Profondeur (m)
	А	43° 12,15' N	5° 13,75' E	66
ZNP PLANIER/VEYRON	D	43° 11,62' N	5° 14,33' E	53
1	E	43° 11,52' N	5° 13,10' E	31
	А	43° 12,38' N	5° 25,78' E	29
ZINF SORNIOU	D	43° 12,33' N	5° 25,92' E	37
ZNP DEVENSON	А	43° 12,28' N	5° 28,22' E	36
ZNP DEVENSON	D	43° 12,13' N	5° 28,85' E	40
	А	43° 11,77' N	5° 30,75' E	55
ZNP CACAU	D	43 <sup>®</sup> 12,03' N	<u>5° 31,00' E</u>	30
ZNP CAP	А	43° 11,47' N	5° 32,67' E	60
SOUBEYRAN	D	43° 10,97' N	5° 33,20' E	60

Coordonnées GPS et profondeurs des emplacements maritimes balisés :

Coordonnées GPS des marquages terrestres balisés :

NOM	POINT	LATITUDE	LONGITUDE
ZNP RIOU/PODESTAT/P	С	43° 12,57' N	5° 22,93' E
OINTE DU VAISSEAU	D	43° 12,57' N	5° 24,68' E
	В	43° 12,50' N	5° 25,88' E
ZNP SORMIOU	С	43° 12,40' N	5° 26,10' E
	В	43° 12,35' N	5° 28,27' E
ZNP DEVENSON	С	43° 12,27' N	5° 28,85' E
ZNP CACAU	В	43° 11,85' N	5° 30,58' E
	С	43° 12,08' N	5° 30,80' E
ZNP CAP	В	43° 11,63' N	5° 32,97' E
SOUBEYRAN	С	43° 11,17' N	5° 33,48' E

## Zones de navigation et de mouillage réglementées

Les zones de navigation (zones interdites à tous navires à moteurs, zones interdites aux navires de transport de passagers) ou de mouillage réglementées, déterminées soit par le décret de création du Parc national, soit par arrêtés conjoints maires / préfets, font également l'objet d'un balisage réglementaire par des bouées jaunes. Ces bouées font aujourd'hui systématiquement l'objet d'un ancrage écologique. Leur entretien est assuré, en fonction de leur localisation, par les communes de Marseille, Cassis ou La Ciotat.

## 8.3.2. Collaboration institutionnelle

Mentionner les différentes institutions ou organisations nationales et locales ayant des responsabilités juridiques ou intervenant dans la protection et la surveillance du territoire et des zones maritimes et toutes autres mesures ou mécanismes à travers lesquels la coordination est assurée.

L'autorité de police administrative générale en mer est, dans le périmètre du Parc national des Calanques comme à l'extérieur de ce périmètre, le préfet maritime de la Méditerranée. Le préfet maritime coordonne, et a autorité fonctionnelle sur tous les services de l'Etat intervenant en mer. (Marine nationale, gendarmerie, douanes, affaires maritimes).

Le contrôle et la surveillance des aires marines protégées fait désormais l'objet d'un plan de contrôle de l'environnement marin, dont la conception et la mise en œuvre sont coordonnées par la direction interrégionale de la mer Méditerranée. Ce plan de contrôle fixe des cibles prioritaires de contrôle, des obligations de moyens et des objectifs de résultats pour les services de l'Etat compétents.

A l'échelle du Parc national des Calanques, un « groupe opérationnel calanques» (GOC), coprésidé par le directeur du Parc national et par le Procureur de la République, fixe les orientations de politique pénale en matière de police de l'environnement sur le territoire. Ces orientations s'imposent à tous les services de police intervenant dans le périmètre du Parc national. Le GOC permet l'organisation régulière d'opérations de police interservices. Il permet également d'assurer un suivi efficace des suites pénales données aux infractions relevées par les différents services.

## 8.3.3. Surveillance

Indiquer l'adéquation des moyens de protection existants (humains et matériels) et de la capacité actuelle de surveiller l'exploitation des sols, de la mer et leurs accès.

Le Parc national des Calanques dispose de 20 gardes moniteurs, commissionnés « inspecteur de l'environnement ». Ces agents de terrain permettent une présence quasi-permanente sur le territoire de l'espace naturel protégé, que ce soit en mer ou à terre.

Ces effectifs permanents sont renforcés en période estivale par des agents saisonniers (écogardes) chargés de prévenir les infractions par une action constante de sensibilisation et d'information du public.

Les équipes de terrain, réparties sur l'ensemble du territoire du Parc national, bénéficient de 12 véhicules, de 8 moyens nautiques. Elles sont susceptibles d'intervenir tous les jours, de jour comme de nuit.

Les moyens humains du Parc national des Calanques consacrés à la surveillance sont particulièrement significatifs. Un effort de renforcement est toutefois poursuivi, compte tenu de l'importance de la fréquentation du site, périurbain et inséré au sein de la 2° plus grande métropole française.

# 8.3.4. Mise en application

Indiquer brièvement l'adéquation des pénalités actuelles et des pouvoirs pour une application efficace des règlements, si les sanctions actuelles sont suffisantes pour dissuader les infractions et si le personnel sur le terrain est habilité à pénaliser ces infractions.

En fin d'exercice 2016, ce sont 20 agents assermentés et commissionnés dont 19 affectés en services territoriaux (secteurs) pilotés par un responsable de mission qui sont affectés au Parc national des Calanques.

Ils s'assurent du respect des règlementations relatives à la préservation des milieux naturels. L'activité de contrôle sur le territoire du Parc national des Calanques s'exerce sur plusieurs thématiques :

- Lutte contre les pollutions
- Protection des milieux naturels et de leur fonctionnalité
- Préservation du littoral et des milieux marins
- Protection des espaces naturels, des sites et des paysages
- Respect de la règlementation sur les prélèvements
- Protection des espèces menacées
- Contrôle de la chasse et lutte contre le braconnage
- Contrôle de la détention des espèces non domestiques

Deux dispositifs permettent de contrôler et de réprimer les atteintes à l'environnement : la police administrative et la police judiciaire.

La **police administrative** permet de disposer d'outils à vocation préventive, associée à un processus d'autorisation préalable.

La **police judiciaire** permet de disposer d'outils voués à la dissuasion et à la répression des infractions.

Plus précisément :

# **Police administrative :**

Le directeur de l'établissement public du Parc national est l'autorité administrative compétente pour délivrer la quasi-totalité des décisions individuelles au titre de la police administrative spéciale du cœur de Parc national, après avis, le cas échéant, du conseil scientifique. Le Conseil d'administration de l'établissement public peut également être amené à en délivrer à titre exceptionnel dans le cadre, par exemple, d'une activité susceptible d'altérer considérablement le milieu marin compris dans le cœur.

# Police judiciaire :

Les inspecteurs de l'environnement exercent leur mission de police judiciaire sous l'autorité du Procureur de la République, dans le cadre de la politique pénale qu'il a définie. Le tribunal de grande instance de Marseille comporte, au sein du parquet, des sections spécialisées dont une, la section « Affaires économiques financières et de santé publique », traite du contentieux pénal de l'environnement.

Le parquet de Marseille a mis en place une instance spécifique : le Groupe opérationnel Calanques (GOC), composé des services et des administrations de contrôle et des référents

du parquet afin de créer un réseau renforcé et d'assurer un suivi judiciaire particulier et adapté. Sont ainsi réalisées des réunions semestrielles mettant en présence le Parc national des Calanques, les autres services chargés de la police judiciaire dans le Parc national et le parquet. A vocation opérationnelle, elles ont pour objet d'échanger sur les procédures en cours, dans le respect des règles propres au secret de l'enquête pénale, et sur la réglementation applicable au sein du Parc national.

La présence dissuasive des inspecteurs de l'environnement du Parc national des Calanques sur le territoire marin du Parc tout au long de l'année, y compris les weekends et jours fériés, et la surveillance quasi-continuelle durant l'été permettent de limiter fortement les infractions.

Pour l'année 2016, **162 procédures de constatation d'infractions ont été dressées** par les inspecteurs de l'environnement affectés au Parc national, dont **53 par procès-verbaux** et **109 par amendes forfaitaires.** 

Un partenariat est poursuivi avec les différents services de police partenaires que sont les unités littorales des Affaires maritimes, la police nationale, la gendarmerie nationale (à terre et en mer) et la gendarmerie maritime.

# 9. RESSOURCES DISPONIBLES

# 9.1. RESSOURCES HUMAINES (art. 7.2. f du Protocole)

# 9.1.1. Personnel disponible

Évaluer l'adéquation des ressources humaines à la disposition de l'organe de gestion, le nombre des agents et le niveau de formation au siège et sur le terrain. Indiquer s'il y a des programmes de formation pour le personnel.

Le budget consacré par le Parc national des Calanques aux dépenses de personnels est de 3 650 000 euros pour l'année 2017.

L'établissement public dispose d'un effectif permanent de 47 personnes ETP (équivalent temps plein), et d'un effectif de 61,1 ETPT, incluant le renfort temporaire ou saisonnier.

Ses moyens humains, financiers et matériels sont en progression depuis la création du Parc en 2012, mais le niveau d'effectif optimal reste encore à atteindre pour pouvoir faire face à la complexité grandissante des procédures et des missions.

L'ensemble du personnel est qualifié (bac + 5), très polyvalent et motivé. Il a été recruté en tenant compte de l'expérience et de la formation nécessaire à chacun des postes à pourvoir. La formation continue occupe une place importante. Elle est réalisée bien souvent par les services du ministère de l'Environnement, de l'Énergie et de la Mer.

# 9.1.2. Personnel de terrain permanent

Répondre par OUI ou par NON concernant l'existence actuelle des catégories du personnel de terrain suivantes. Si OUI, mentionner le nombre de personnes soit permanentes soit vacataires dans cette catégorie, et évaluer par un score de 1-2-3 (1 est bas, 3 est élevé) l'adéquation du niveau de formation.

	OUI/NON	NOMBRE	A	DEQU	IOITA	V
		Permanents/	DU NIVEAU DE		E	
		Vacataires	1	FORM	ATION	
Administrateur de terrain	OUI NON	0	0	1	2	3
Experts de terrain (suivi scientifique, gestion) Techniciens de terrain	OUI NON	3	0	1	2	3
(maintenance, etc.)	OUI NON	1	0	1	2	3
(		-		-		
Gardes,	OUI NON	17	0	1	2	3
dont en mer	OUI NON	7	0	1	2	3
Guides (éducation)	OUI NON	Environs 30	0	1	2	3
Autres (Plongeurs)	OUI NON	7	0	1	2	3

# 9.1.3. Support supplémentaire

Décrire brièvement si l'aire bénéficie actuellement d'autres ressources humaines de soutien à ses objectifs, de la part d'institutions nationales ou locales, programmes de volontariat, ONG, organisations académiques ou internationales. Mentionner s'il existe des changements ou des perspectives de changement significatives pour l'avenir proche.

En dehors des contributions à l'accomplissement des objectifs de préservation du Parc national effectuées par les services de l'Etat en mer (Gendarmerie Maritime, Affaires Maritimes, Douanes, Marine Nationale...), le territoire du Parc ne dispose d'aucune ressource humaine autre que ressources propres.

# 9.2. RESSOURCES FINANCIERES ET EQUIPEMENTS

Dans l'article 7 du Protocole, les Parties conviennent d'adopter des mesures ou mécanismes assurant le financement des aires spécialement protégées (art. 7.2. d) et la mise en place d'une infrastructure appropriée (art. 7.2. f). Les principes généraux paragraphe « e » de l'annexe I appellent les Parties à doter les aires des moyens de gestion adéquats.

# 9.2.1. Ressources financières actuelles

Noter si le financement de base est assuré : financement du personnel essentiel, mesures de protection et d'information. Qui fournit ce financement ? Evaluer brièvement le degré d'adéquation des moyens financiers actuels pour l'aire (bas, modéré, satisfaisant). – Ex. : la mise en œuvre du plan de gestion, comprenant la protection, l'information, l'éducation, la formation et la recherche.

Les ressources budgétaires du Parc national des Calanques pour l'année 2017 s'élèvent à 5 326 415  $\varepsilon$ , essentiellement en fonctionnement et en investissement, mais celui-ci varie selon les années en fonction des équipements et travaux programmés. Ce budget est entièrement affecté à la gestion locale du site par le Parc national des Calanques.

Le fonctionnement de base est assuré à 85% par le ministère de l'Environnement de l'Energie et de la Mer. La taxe sur le transport maritime de passagers contribue à hauteur de 7% du budget. Le budget est complété, selon les études et programmes engagées par la Région PACA (2,3%), la Ville de Marseille (2,3%) (pour la gestion des îles du Frioul), le Conseil départemental des Bouches du Rhône (1,1%), la direction régionale de l'environnement de l'aménagement et du logement (0,8%), l'Agence de l'Eau (0,4%), La Métropole Aix-Marseille Provence (0,3%) (Contrat de baie) et l'Agence française de la biodiversité (0,3%) (pour la valorisation des canyons sous-marins)

9.2.2. Sources de financement supplémentaires ou attendues

Décrire brièvement toute source de financement alternative courante ou en projet et les perspectives de financement à long terme provenant de sources nationales ou autres.

Aucune ressource supplémentaire n'est prévue. Le Parc national des Calanques s'efforce à mener une politique de conventionnement active et souhaite développer le mécénat.

# 9.2.3. Infrastructure de base et équipement

Répondre par OUI ou par NON aux questions suivantes, et si OUI, évaluer avec un score de 1-2-3 (1- bas, 3- élevé), l'adéquation de l'infrastructure de base et de l'équipement.

	OUI/NON	ADEQUATION		
Bureau et/ou laboratoires sur le terrain Signalisation sur les principaux accès Postes de garde sur les principaux accès Bureau d'information des visiteurs Parcours sans guides avec signalisation	OUI NON OUI NON OUI NON OUI NON OUI NON	0 - 1 - 2 - 3 0 - 1 - 2 - 3		
Véhicules terrestres Véhicules marins Radio et communications Matériel de sensibilisation Capacité d'intervention en cas d'urgence	OUI NON OUI NON OUI NON OUI NON OUI NON	0 - 1 - 2 - 3 0 - 1 - 2 - 3		

## Locaux :

- 3 bâtiments sont dédiés au personnel du Parc national : locaux de La Ciotat (100m<sup>2</sup>), locaux « Paradou » (457m<sup>2</sup>) et locaux « Prado » (625m<sup>2</sup>). Chaque implantation comprend des salles de réunion et des bureaux. Ces infrastructures sont bien adaptées et réparties de manière à couvrir l'ensemble du territoire du Parc national des Calanques.

- 3 bâtiments sont dédiés au stockage du matériel : le pigeonnier de Vaufrèges (85m<sup>2</sup>), le sémaphore du Frioul (450m<sup>2</sup>) et la cabane de Riou (6m<sup>2</sup>)

# Véhicules terrestres et maritimes :

Le Parc national est doté de 12 véhicules terrestres, 4 remorques et 8 navires.

# Signalétique :

Un schéma d'accès et un schéma d'interprétation relatifs à la signalétique générale dans le territoire du Parc national des Calanques sont en cours d'élaboration Cette signalétique sera à la fois directionnelle et relative à la sensibilisation, l'information et la règlementation.

## Information du public :

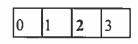
L'absence de maisons d'accueil du Parc national est actuellement compensée par la mise en place, en saison estivale, de points d'accueil mobiles aux différentes portes d'accès à l'espace naturel. Ces points d'accueil mobiles sont tenus par les personnels saisonniers (écogardes).

# 9.3. INFORMATION ET CONNAISSANCES

Dans la section D3 de l'annexe I, les Parties conviennent que la planification, la protection et la gestion d'une ASPIM doivent être basées sur une connaissance adéquate des éléments de l'environnement naturel et des facteurs socio-économiques et culturels qui caractérisent chaque aire. En cas de manque de connaissances, l'aire candidate au titre d'ASPIM doit avoir un programme pour la collecte des données et des informations non-disponibles.

# 9.3.1. État des connaissances

a) Evaluer le niveau de l'état des connaissances.



b) Décrire brièvement le degré de connaissance de l'aire, tenant au moins compte des cartes spécifiques, des principaux processus écologiques, de la répartition des habitats, de l'inventaire des espèces et des facteurs socio-économiques, tels que la pêche artisanale.

Les connaissances scientifiques sur le milieu marin restent plus récentes et plus lacunaires que celles existantes sur les milieux terrestres. L'acquisition permanente de connaissances nouvelles reste indispensable à l'amélioration continue de la gestion.

Les connaissances scientifiques à la disposition du Parc national des Calanques reposent sur des bases de données recueillies depuis plus de 20 ans dans certains domaines (herbier de Posidonie par exemple).

Dans le cadre de la démarche Natura 2000, le programme de connaissance et le marché national lancé par l'Agence des Aires Marines Protégée (AAMP) a permis une action majeure d'inventaires et de cartographie des fonds et des biocénoses répondant aux besoins identifiés dans le DOCOB du site Natura 2000 « Calanques et îles marseillaises, Cap Canaille et massif du Grand Caunet ».

Cette amélioration des connaissances a été enrichie d'une campagne de prospection scientifique sur les canyons profonds intitulée Medseacan, porté par AAMP. Cette campagne a notamment appuyé l'extension vers le large du périmètre marin du Parc national des Calanques.

Dès sa création, le Parc national des Calanques a lancé un programme ambitieux de suivi du milieu marin, en lien direct avec sa gestion. Un suivi triennal des zones de non prélèvement (intégrant comptages de poissons, pêches scientifiques standardisées et suivi du corail rouge) a ainsi été initié dès 2012. Ce suivi long permet d'évaluer l'efficacité des mesures de gestion prises en matière de prélèvement des ressources halieutiques.

La connaissance des usages et du contexte socio-économique s'est développée depuis les années 90 dans le cadre de diverses études (Urbanis, 2000, étude quantitative : programme de recherche LITEAU - FHUVEL, 2009-2013 ; suivi des « patrouilles Bleues » menées par les éco-gardes depuis 2001...), et se poursuivent en 2017. Une expertise spécifique sera toutefois nécessaire pour affiner et confirmer les chiffres de fréquentation. Une étude nouvelle de fréquentation, fondée sur les technologies les plus avancées, a ainsi été engagée par le Parc national en 2016 et doit se finaliser fin 2017.

Considérant la spécificité des activités de pêche maritime professionnelle (grande mobilité, multiples réglementations, système d'autorisations, pavillons étrangers...), un dispositif particulier a été retenu au niveau national pour la prise en compte des incidences de ce secteur

sur les habitats et espèces d'intérêt communautaire (Circulaire du 30 avril 2013 du ministère de l'écologie, du développement durable et de l'énergie). Il est inscrit dans le plan d'action du du DOCOB du site Natura 2000 « Calanques et îles marseillaises, Cap Canaille et massif du Grand Caunet ».

# 9.3.2. Collecte des données

Décrire et évaluer l'adéquation de tout programme et de toutes les activités pour la collecte de données dans l'aire.

La stratégie scientifique 2017 - 2021 cadre et oriente les principaux enjeux de connaissances sur le territoire du Parc national des Calanques. En découlera un plan opérationnel en lien avec les autres stratégies de l'établissement.

La stratégie scientifique pointe la nécessité de mener une réflexion sur la gestion des données par l'organisation d'un système d'information performant, non en tant que finalité, mais au contraire en tant que base et support de tous les développements.

En effet, les démarches visant à améliorer la connaissance s'inscrivent dans le temps et doivent sans cesse être réinterrogées, voire revisitées. C'est pourquoi la validation, le partage, la diffusion et la disponibilité des données sont des éléments clés de la connaissance, de son évolution et de son intérêt.

Les thématiques majeures abordées telles que la fonctionnalité, l'interface terre/mer, et la naturalité sont les piliers de la stratégie, cependant une partie consacrée à la mer est envisagée au sein de plusieurs objectifs qui sont de :

- répondre au besoin urgent de développer la connaissance naturaliste du milieu marin en restant centré sur les communautés et processus biologiques
- faire des épaves profondes une priorité d'étude
- se focaliser sur les grandes pressions qui influencent les écosystèmes marins (prélèvement des ressources marines, pollutions, etc.)

Le pôle connaissance du Parc national prévoit également une poursuite et un renforcement des actions engagées en matière de suivis scientifiques dans les domaines suivants :

- Faune marine : ichtyofaune et cétacés
- Habitat marin : état de référence : algues photophiles, grottes et canyons.

Selon les opportunités des programmes de recherches mis en œuvre sur son territoire, il sera identifié comme partenaire indissociable.

# 9.3.3. Programme de surveillance continue

La section D8 de l'annexe I stipule que pour être inscrite sur la liste des ASPIM, l'aire doit être dotée d'un programme de surveillance continue d'un certain nombre de paramètres importants, pour permettre l'évaluation de l'évolution de la situation dans cette aire, et également de l'efficacité des mesures de protection et de gestion et si nécessaire des ajustements requis. Les indicateurs peuvent par exemple fournir des informations sur l'état des espèces, la condition de l'écosystème, les changements de l'aménagement du territoire, l'exploitation des ressources naturelles (sable, eau, gibier, poisson), visites et l'adhésion aux dispositions du plan de gestion, etc.

a) Y-a-t-il un programme de surveillance continue ?



b) Si Non, est-il prévu de le mettre en place et quand ?

c) Si Oui, évaluer (faible, moyen, satisfaisant) l'adéquation et le niveau actuel de développement.

Satisfaisant

d) Si Oui, qui réalise ce programme ?

Le programme des différents suivis (espèces patrimoniales, ressources exploitées, usages) est encadré en interne par le pôle connaissance scientifique du Parc national des Calanques,

En complément de ces suivis, des actions peuvent être confiées à des prestataires extérieurs (laboratoires de recherches, bureaux d'études), ou des partenaires : gestionnaires d'aires marines, etc.

e) Si Oui, décrire brièvement comment ce programme sera-t-il utilisé lors de la révision du plan de gestion.

Les résultats des programmes de suivi scientifique sont analysés au fur et à mesure par le gestionnaire et examinés à l'occasion des réunions du conseil scientifique et des groupes de travail dédiés. Ils permettent de réorienter éventuellement les actions mises en œuvre.

La stratégie scientifique est également un outil de référence pour le comité d'évaluation et de mise en œuvre de la charte, dont la mission est de préparer les questions évaluatives et le suivi du programme d'actions. En effet, l'Article L333-1 II CE précise que « L'Établissement public du Parc national évalue l'application de la Charte et délibère sur l'opportunité de sa révision 12 ans au plus après son approbation ».

funded of shifts over their subtrees for t

Ainsi, une évaluation en continu, intermédiaire et finale permet de couvrir l'ensemble des axes stratégiques de la Charte et l'ensemble des actions mises en œuvre. Un tableau de bord simple est tenu à jour par l'Établissement public où est renseigné, pour chaque action, un certain nombre de critères permettant une appréciation générale.

Un rapport annuel d'activités du Parc national est élaboré.

# 10. AUTRES INFORMATIONS, S'IL Y A LIEU

# 11. Coordonnées : (nom(s), fonction(s) et adresse(s) de la/des personne(s) responsable(s) de la proposition et du rapport)

## Responsable de la proposition :

**Rédaction du rapport :** 

Nicolas CHARDIN Directeur-Adjoint

Anaïs SYX Chargée de mission littoral et marin Parc national des Calanques
141, Avenue du Prado – Bâtiment A
13008 Marseille
Tél.: 04 20 10 50 35
E-mail: nicolas.chardin@calanques-parcnational.fr

12. SIGNATURE(S) AU NOM DE L'ETAT/DES ETATS MEMBRE(S) SOUMETTANT LA CANDIDATURE



13. DATE

#### BIBLIOGRAPHIE

#### PATRIMOINE NATUREL MARIN

- ANONYME, 1981. Rapport sur l'état des peuplements benthiques dans les parages du débouché en mer des rejets de la station d'épuration de la ville de Cassis. Station Marine d'Endoume. Contrat 41 C 225, Fr : 1-25.
- ARNOUX A., BELLAN-SANTINI D., 1972. Relations entre la pollution du secteur de Cortiou par les détergents anioniques et les modifications des peuplements à Cystoseira stricta. Téthys 4 (3) : 583-586.
- AUGIER H., BOUDOURESQUE C.F., 1976. Végétation marine de l'île de Port-Cros (Parc national). XIII : Documents pour la carte des peuplements benthiques. Trav. sci. Parc natl. Port-Cros, Fr., 2 : 9-22, 1 pl. h.t.
- BAGHDIGUIAN S., ESCOUBET P., D'HONDT J.L., LABOREL-DEGUEN F., RIVA A., VICENTE N., 1987. Les invertébrés. Un Livre rouge des espèces menacées en France. Tome 2. Espèces marines et littorales menacées.
- BEAUFORT F. DE, LACAZE J.C. édit. Muséum National d'Histoire Naturelle publ. Paris, Fr. : 207-237.
- BELLAN G., 1967. Pollution et peuplements benthiques sur substrats meubles dans la région de Marseille –1- Le secteur de Cortiou. Rev. Int. Oceanogr. Médic., 2.7 : 53-87.
- BELLAN G., 1993. Les indicateurs du milieu marin Remarques introductives. Qualité de milieu marin. Indicateurs biologiques et physico-chimiques, Boudouresque C.F., Avon M., Pergent-Martini C., édit., GIS Posidonie publ., Marseille Fr. : 35-42.
- BELLAN-SANTINI D., 1966. Influence des eaux polluées sur la flore et la faune marines benthiques dans la région marseillaise. Techn. Sci. Municipales, Fr., 61 (7) : 285-292.
- BELLAN-SANTINI D., DAUVIN J.C., BELLAN G., 1994. Analyse de données en écologie benthique : utilisation de la méthode de parcimonie. Oceanologica Acta, 17 (3) : 331-340.
- BELLAN-SATINI D., LACAZE J.-C., POIZAT C., 1994. Les Biocénoses marines et littorales de Méditerranée. Synthèse, menaces et perspectives. Mus. Nat. d'Hist. Nat., Paris.
- BELLAN-SANTINI D., ARNAUD P., BELLAN G., 1996. Affinités entre peuplements méditerranéens benthiques avec et sans *Caulerpa taxifolia*. Second international workshop on *Caulerpa taxifolia*. Ribera M.A., Ballesteros E., Boudouresque C.F., Gomez A., Gravez V. édit., Univ. Barcelona publ., Esp. : 387-390.
- BELLAN-SANTINI D., BELLAN G., BITAR G., HARMELIN J.G., PERGENT G., 2002. Manuel d'interprétation des types d'habitats marins pour la sélection des sites à inclure dans les inventaires nationaux de sites naturels d'intérêt pour la conservation. Plan d'action pour la Méditerranée
- BELSHER T., 1974. Séquence des effets d'un égout urbain, en fonction de l'éloignement de la source de pollution, sur les peuplements photophiles de mode battu (fraction algale) ; premiers résultats. Bull. Soc. Phycol., Fr., 19 : 158-163.
- BELSHER T., 1979. Analyse des répercussions du rejet en mer du grand collecteur de Marseille sur la fraction algale des peuplements photophiles de l'infralittoral supérieur. Téthys 9 (1) : 1-16.
- BERNARD G., DENIS J., BOUDOURESQUE C.F., SAUZADE D., DENEUX F., HERVE G., CHARBONNEL E., BONHOMME P.,2001. Etude et cartographie des biocénoses marines de la rade de Toulon. Contrat Syndicat Intercommunal de l'Aire Toulonnaise, IFREMER & GIS Posidonie. IFREMER publ., La Seyne, Fr. : 1-112.
- BERNARD G, DENIS J., CADIOU G., EMERY E., ANDRAL B., BONHOMME P., TOMASINO C., CLABAUT P., in press. Etude du patrimoine marin environnant les domaines départementaux de l'île Verte et du Mugel. Phase I, Synthèse des connaissances existantes. Contrat Conseil Général 13, GIS Posidonie & IFREMER, GIS Posidonie publ., Marseille Fr.
- BIANCHIMANI O., 2005. Evaluation des effets des aires marines protégées sur les populations de Corail rouge (*Corallium rubrum*) : le cas des réserves marines françaises. Rapport de DU d'Environnement et Pollution.
- BIANCONI C.H., BOUDOURESQUE C.F., MEINESZ A., DI SANTO F., 1987. Cartographie de la répartition de Lithophyllum lichenoides (Rodophyta) dans la Réserve Naturelle de Scandola (Côte orientale de Corse, Méditerranée). Trav. Sci. Parc nat. Rég Corse, Fr., 13: 39-63.
- BLACHIER J., MEINESZ A., DE VAUGELAS J., 1998. Répartition de Lithophyllum lichenoides (Rodophyta), de Cystoseira amentacea (Chromophyta), de Patella ferruginea (Mollusca) dans la Réserve Naturelle des Lavezzi : îlots et littoral de la Pointe Cappicciolu à la pointe de Spérone. Trav. Sci. Parc nat. Rég Corse, Fr., 57 : 103-141.
- BLANC J.J., JEUDY DE GRISSAC A., 1978. Recherches de géologie sédimentaire sur les herbiers à posidonie du littoral de la Provence. Contrat CNEXO 76/4043, 77/4074, Centre nation. Exploit. Océans édit : 1-185.
- BONHOMME P., BOUDOURESQUE C.F., BERNARD G., VERLAQUE M., CHARBONNEL E., CADIOU G., 2001. Espèces, peuplements et paysages marins remarquables de La Ciotat, de l'Ile Verte à la Calanque de Capucin (Bouchesdu-

Rhône, France). Contrat RAMOGE & GIS Posidonie, GIS Posidonie publ., Fr. : 1-133.

#### page 82

- BOUDOURESQUE C.F., JEUDY DE GRISSAC A., 1983. L'herbier à *Posidonia oceanica* en Méditerranée, les interactions entre la plante et le sédiment. J. Rech. océanogr, 8 (2-3) : 99-122.
- BOUDOURESQUE C.F., 1987. Embruns marins pollués Etat de l'art et bibliographie ». Rapport du Ministère de l'Environnement et du GIS Posidonie, 64p.
- BOUDOURESQUE C.F., BALLESTEROS E., BEN-MAIZ N., BOISSET F., BOULADIER E., CINELLI F., CIRIK S., CORMACI M., JEUDY DE GRISSAC A., LABOREL J., LANFRANCO E., LUNDBERG B., MAYHOUB H., MEINESZ A., PANAYOTIDIS P., SEMROUD R., SINNASSAMY J.M., SPAN A., VUIGNIER G., 1990. Livre rouge "Gérard VUIGNIER" des végétaux, peuplements et paysages marins menacés de Méditerranée. Programme des Nations Unies pour l'Environnement (PNUE-PAMCAR-ASP-IUCN) et GIS Posidonie publ.: 1-250.
- BOUDOURESQUE C.F., GRAVEZ V., MEINESZ A., MOLENAAR H., PERGENT G., VITIELLO P., 1994. L'herbier à Posidonia oceanica en Méditerranée : protection légale et gestion. Pour qui la Méditerranée au 21° siècle? Villes des rivages et environnement littoral en Méditerranée, Montpellier, Fr : 209-220.
- BOUDOURESQUE C.F., MEINESZ A., RIBEIRA M.A., BALLESTEROS E., 1995. Spread of the green alga Caulerpa taxifolia (Caulerpales, Chlorophyta) in the Mediterranean: possible consequences of a major ecological event. Scientia marina, 59 (1): 21-29.
- BOUDOURESQUE C.F., 1995. Les indicateurs biologiques. La lettre de Méditerranée 2000, Fr., 13 : 8-9.
- BOUDOURESQUE C.F, 1996. Impact de l'homme et conservation du milieu marin en Méditerranée. 2ème edition. GIS Posidonie publ., Marseille, Fr.: 1-243.
- BOUDOURESQUE C.F., 1999. Introduced species in the Mediterranean: routes, kinetics and consequences. Proceedings of the workshop on invasive Caulerpa in the Mediterranean. Heraklion, Crete, Greece, 18-20 March 1998. UNEP publ., Athens, Greece : 51-72.
- BOURCIER M., 1982. Evolution au cours des quinze dernières années des biocénoses benthiques et de leurs faciès dans une baie Méditerranéenne soumise à l'action lointaine de deux émissaires urbains. TETHYS 10 (4) 1982 : 303-313.

BOURY-ESNAULT, N., HARMELIN, J.-G. & VACELET, J. 1993. Les abysses méditerranéens à 20 m de profondeur. La Recherche 256: 848-851.

- BOURY-ESNAULT N., VACELET J., 1994. Preliminary studies on the organization and development of a hexactinellidsponge from a Mediterranean cave, Oopsacas minuta. In: R.W.M. van Soest, T.M.G. van Kempen & J.C. Braekman, eds. Sponges in time and space; Biology, Chemistry, Paleontology, A.A. Balkema, Rotterdam: 407-416.Cadiou G., Bonhomme P., Bernard G., Charbonnel E., 2003. Analyse de l'état initial du milieu marin sur le site du rejet de la station d'épuration de La Ciotat. Surveillance de l'herbier de Posidonie et mise en place d'un balisage à proximité de l'émissaire. Etude de « l'indice poissons ». Marseille-Provence-Métropole. Contrat Créocean & GIS Posidonie. GIS Posidonie publ., Fr. : 1-47.
- CERRANO C., BAVESTRELLO G., BIANCHI C. N., CATTANEO-VIETTI R., BAVA S., MORGANTI C., MORRI C., PICCO P., SARA G., SCHIAPARELLI S., SICCARDO A., SPONGA F., 2000. A catastrophic mass-mortality episode of gorgonians and other organisms in the Ligurian Sea (North-Western Mediterranean), summer 1999. Ecology Letters., 3 : 284-293.
- CHARBONNEL E., BONHOMME P., BERNARD G., CADIOU G., LE DIREAC'H L., 2003a. Analyse de l'état initial du milieu marin sur le site du rejet de la station d'épuration de Cassis. Surveillance de l'herbier de Posidonie et mise en place d'un balisage à proximité de l'émissaire. Etude de « l'indice poissons ». Marseille-Provence-Métropole. Contrat Créocean & GIS Posidonie. GIS Posidonie publ., Fr. : 1-47.
- CHARBONNEL E., BOUDOURESQUE CF., MEINESZ A., CADIOU G., BONHOMME P., BERNARD G., COTTALORDA J.M., PATRONE J., KRUCKZEK R., BERTRANDY MC., FORET P., BRICOUT P., MARRO C., LE DIREACH L., 2003b. Le réseau de Surveillance Posidonie de la Région Provence-Alpes-Côte-D'azur : résultats du suivi 2002. Région PACA/Agence de l'Eau RMC/GIS Posidonie/SM13/DDE83/CG06. GIS Posidonie publ., Marseille Fr : 1-176.
- CHEVALDONNÉ P., LEJEUSNE C., 2003. Regional warming-induced species shift in north-west Mediterranean marine caves. Ecology Letters 6: 371-379.
- CRÉOCÉAN, COM, 1999. Projet de valorisation du littoral de l'archipel du Frioul : inventaire du patrimoine naturel marin et propositions de plans d'aménagement et de gestion. Contrat Ville de Marseille (Direction de l'Environnement et des déchets) : 118 p.
- CRÉOCÉAN, 2004. Etude biocénotique du milieu marin de l'archipel du Frioul. Rapport global. Approche méthodologique et fiches descriptives du milieu. Contrat CEEP et Ville de Marseille : 150 p.
- DELORT E., BORNENS P., GRUNCHEC R., BIZIEN R., ROSE B. 2003. Etude Etat Zéro du milieu marin. Aménagement du Port du Frioul. Rapport final, In Vivo Environnement/CUMPM/Direction des Infrastructures : 90 p.

DE VAUGELAS J., MEINESZ A., CULLIOLI J.M., 1998. Premiers éléments sur les peuplements sous-marins des îles Cerbicales (Corse du Sud). Trav. Sci. Parc nat. Rég. Corse, Fr., 57 : 11-41.

- DELÉPINE R., BOUDOURESQUE C.F., FRADA-ORESTANO C., NOAILLES M.C., ASENSI A., 1987. Algues et autres végétaux marins. Fiches FAO d'identification des espèces pour les besoins de la pêche : Méditerranée et mer Noire, zone de pêche 37, Révision 1, vol. 1. Fischer W., Schneider M., Bauchot M.L. édit., FAO publ., Ital. : 1-136.
- FRANCOUR P., 1990. Dynamique de l'écosystème à Posidonia oceanica dans le parc national de Port-Cros. Analyse des compartiments matte, litière, faune vagile, échinodermes et poissons. Doct. Univ., Univ. P.M. Curie, Paris: 1-373.
- FRANCOUR P., 1991. Statut de Centrostephanus longispinus en Méditerranée. In Les espèces marines à protéger en Méditerranée. BOUDOURESQUE C.F., AVON M., GRAVEZ V. eds., GIS Posidonie publ. Marseille, Fr. : 187-202.
- GEM, 2003. Campagnes de recensement du mérou, Epinephelus marginatus, sur le site de La Ciotat.
- GIS POSIDONIE, 2004-2005. Etude et cartographie des biocénoses des Calanques de Marseille à Cassis y compris l'archipel de Riou, phase 1,2, 3.
- GLEMAREC M. & BELLAN-SANTINI D., in press. Habitats marins. In Connaissance et gestion des Habitats et des espèces d'intérêt communautaire. Tome Habitats côtiers. Museum National d'Histoire Naturelle et Documentation française 1-448.
- GRAVEZ V., BOUDOURESQUE C.F., MEINESZ A., VERLAQUE M., COTTALORDA J.M., GUITTON L., BERNARD G., ESCOFFIER B., BONHOMME P., 2001. Caulerpa taxifolia : l'expansion d'une algue tropicale en Méditerranée. Conséquences pour l'environnement et les activités humaines. Conseil régional Provence-Alpes-Côte d'Azur et GIS Posidonie publ. : 1- 25.
- HARMELIN J.G., 1984. Biologie du corail rouge. Paramètres de populations, croissance et mortalité naturelle. Etat des connaissances en France. FAO Fish. Rep., (306) : 99-103.
- HARMELIN J.G., 1991. Statut du Corb (Sciaena umbra) en Méditerranée. In Les espèces marines à protéger en Méditerranée. Boudouresque C.F., Avon M., Gravez V. eds., GIS Posidonie publ. Marseille, Fr. : 219-227.
- HARMELIN J.G., 1994. Les peuplements des substrats durs circalittoraux. In Les biocénoses marines et littorales de Méditerranée. Synthèse, menaces et perspectives. Bellan-Santini D., Lacaze J.-C., Poizat C., Muséum National d'Histoire Naturelle, Paris : 1-246.

HARMELIN J.G., 1995. Gorgones et Corail rouge : les plus beaux ornements de Méditerranée sont-ils menacés ? Océanorama (24) : 3-9.

- HARMELIN J.-G., BOURY-ESNAULT N., ROMANO J.-C., VACELET E., VACELET J., ZIBROWIUS H., 1995. Submarine caves: mesocosms of the deep-sea ? Commission internationale pour l'exploration scientifique de la Mer Méditerranée, Rapports et Procès-verbaux 34: 33.
- HARMELIN J.-G., 1997. Diversity of bryozoans in a Mediterranean sublitoral cave with bathyal-like conditions: role of dispersal processes and local factors. Marine Ecology Progress Series 153: 139-152.
- HARMELIN J.G., VACELET J., 1997. Clues to deep-sea biodiversity in a nearshore cave. Vie et Milieu 47: 351-354.
- LOGAN A., ZIBROWIUS H., 1994. A new genus and species of rhynchonellid (Brachiopoda, Recent) from submarine caves in the Mediterranean Sea. Pubblicazioni della Stazione Zoologica di Napoli I: Marine Ecology 15 : 77-88.
- HARMELIN J.G., SARTORETTO S., FRANCOUR P., 1996. Patrimoine biologique de l'archipel de Riou : première évaluation. Contrat Ville de Marseille DED/Centre d'Océanologie de Marseille, COM publ., Marseille Fr. : 1-86.
- HARMELIN J.G., VACELET J., VASSEUR P., 1985. Les grottes sous-marines obscures : un milieu extrême et un remarquable biotope refuge. Téthys, 11 (3-4) : 214-229.
- HARMELIN-VIVIEN M.L., 1983. Etude comparative de l'ichtyofaune des herbiers de phanérogames marines en milieu tropical et tempéré. Rev. Ecol. (Terre Vie), 38 : 179-210.
- HARMELIN-VIVIEN M., FRANCOUR P., HARMELIN J.G., 1999. Impact of Caulerpa taxifolia on Mediterranean fish assemblages : a six year study. Proceedings of the workshop on invasive Caulerpa in the Mediterranean. Heraklion, Crete, Greece, 18-20 March 1998. UNEP publ., Athènes, Grèce : 127-138.
- HOLTHUIS L.B., 1987. Homards, langoustines, langoustes et cigales. In Fiches FAO d'identification des espèces pour les besoins de la pêche : Méditerranée et mer Noire, zone de pêche 37, Révision 1. Fischer W., Schneider M., Bauchot M.L. eds., FAO publ. Ital.1 : 293-319.
- HRS-BRENKO M., ZAVODNIK D., ZAHTILA E., 1991. The date shell Lithophaga lithophaga Linnaeus, and its habitat calls for protection in the Adriatic Sea. In Les espèces marines à protéger en Méditerranée. Boudouresque C.F., Avon M., Gravez V. eds., GIS Posidonie publ. Marseille, Fr.: 151-158.
- HUVE H., 1963. Données écologiques et biogéographiques relatives à quelques Mélobésiées méditerranéennes caractéristiques des niveaux superficiels de la roche littorale. Rapp. P.V. Réun. Commiss. intl. Explor. sci. Médit., 17 (2) : 147-160.

#### page 84

- JEUDY DE GRISSAC A., 1984. Effets des herbiers à Posidonia oceanica sur la dynamique et la sédimentation littorale. International Workshop on Posidonia oceanica beds. Boudouresque, Jeudy de Grissac, Olivier Ed., GIS Posidonie Publ., Marseille, 1: 437-443.
- JEUDY DE GRISSAC A., BOUDOURESQUE C.F., 1985. Rôle des herbiers de phanérogames marines dans les mouvements des sédiments côtiers : les herbiers à Posidonia oceanica. Colloq. Fr-jap. Océanogr., Marseille 1621 sept 1 : 143-151.
- JOLIVEAU, 2001. La participation à la décision territoriale : dimension socio-géographique et enjeux informationnels d'une question politique. Les territoires de la participation. Revue de géographie de LyonGeocarrefour 76 (3) : 273-279.
- LABOREL J., BOUDOURESQUE C.-F. ET LABOREL-DEGUEN F., 1994 Les bioconcrétionnements littoraux de Méditerranée. In : Bellan-Santini D., Lacaze J.C. et Poizat C., Les biocénoses marines et littorales de Méditerranée. Collection Patrimoines Naturels, 19 : 246 pp.
- LABOREL J., DELIBRIAS G., BOUDOURESQUE C.F., 1983. Variations récentes du niveau marin à Port-Cros (Var, France), mises en évidence par l'étude de la corniche littorale à Lithophyllum tortuosum. C. R. hebd. Séances Acad. Sci., Paris, Fr., 297 157-160.
- LABOREL J., MORHANGE C., LABOREL-DEGUEN F., LE CAMPION J., 1993. Les bioconstructions à Lithophyllum lichenoides, indicatrices des variations relatives au niveau de la mer – Problèmes méthodologiques et application à l'Age du Fer – Exemple des côtes rocheuses de La Ciotat (Provence). Revue d'Archéométrie, 17 : 27-30.
- LABOREL J., VACELET J., 1961. Répartition bionomique du Corallium rubrum LmK dans les grottes et falaises sousmarines. Rapp. Proc. Verb. Reun. CIESM, 26 (2) : 465-469.
- LEDOYER M., 1968. Ecologie de la faune vagile des biotopes méditerranéens accessibles en scaphandre autonome (Région de Marseille principalement). VI Synthèse de l'étude écologique. Rec. Trav. St. Mar. Endoume, 44 (60) : 126-295.
- MARI X., MEINESZ A., DE VAUGELAS J., 1998. Répartition de Lithophyllum lichenoides (Rodophyta), de Cystoseira amentacea (Chromophyta), de Patella ferruginea (Mollusca) et des zones polluées par les hydrocarbures de l'île Lavezzu (Réserve Naturelle des Lavezzi-Corse). Trav. Sci. Parc nat. Rég Corse, Fr., 57 : 145-162.
- MASCLEF C., GANTEAUME A., JOURDAN E., 2002. Baie de La Ciotat. Etat des lieux. Diagnostic d'un territoire littoral. Rapport Atelier Bleu, Fr. : 1-174 + annexes.
- MEINESZ A., DE VAUGELAS J., CHIAVERINI D., BIALECKI K., COTTALORDA J.M., MOLENAAR H., 1999. Représentation cartographique de l'abondance de quelques algues et invertébrés du littoral de la Réserve naturelle de Scandola (Corse). Rapp. LEML-UNSA, Nice Fr. : 1-8.
- MEINESZ A., LAURENT R., 1978. Cartographie et état de la limite inférieure de l'herbier de Posidonia oceanica dans les Alpes-Maritimes (France). Campagne Poseïdon 1976. Bot. mar., Germ., 21 : 513-526.
- MEINESZ A., SIMONIAN M., 1983. Cartes de la végétation sous-marine des Alpes Maritimes (côtes françaises de la Méditerranée). La végétation mixte à Cymodocea nodosa – Zostera noltii – Caulerpa prolifera et la limite supérieure de l'herbier à Posidonia oceanica entre Juan-les-Pins et Golfe Juan. Ann. Inst. Océanogr., Paris, Fr., 59 (1) : 21-35.
- MESURIS, 2003. Carte bathymétrique archipel du Frioul. Levée du 15 au 18 juillet 2003 par la vedette SMS. Contrat COMEX/Ville de Marseille.
- MOLINIER R., PICARD J., 1952. Recherche sur les herbiers de phanérogames marines du littoral méditerranéen français. Ann. Inst. Oceanogr., Paris, Fr., 27 (3) : 257-234.
- Office de la mer et CUMPM 2004 Plongez en Marseille-Provence-Métropole : 35 p.
- PALMISANI F., 2002. Le paysage sous-marin, de sa définition à la conception d'un indice paysager. Rapport de stage, IFREMER/GISIG, Ifremer publ. 1-88.
- PAUL O., BOUDOURESQUE C.-F., ROBERT P., 1983. Presence of Centrostephanus longispinus (Echinodermata) in the Posidonia oceanica sea-grass around Port-Cros Island (Var, France). Study of digestive contents. Trav Sci. Parc. Natl. Port. Cros., 9 : 189-193.
- PERES J.M., PICARD J., 1964. Nouveau manuel de bionomie benthique de Méditerranée. Rec. Trav. Stn. mar. Endoume, Fr., 31 (47) : 1-137.
- PEREZ T, GARRABOU J., SARTORETTO S., HARMELIN J.G., FRANCOUR P., VACELET J., 2000a. Mortalité massive d'invertébrés marins : un événement sans précédent en Méditerranée nord-occidentale. C. R. Acad. Sci., Paris, 323 : 853-865.
- GARRABOU J., PEREZ T., SARTORETTO S., HARMELIN J.G., 2001. Mass mortality event in red coral (Corallium rubrum, Cnidaria, Anthozoa, Octocorallia) populations in the Provence region (France NW Mediterranean). Mar Ecol Prog Ser, 217 : 263-272.

PERGENT G., 1991. Les indicateurs écologiques de la qualité du milieu marin en Méditerranée. Océanis, Fr., 17 (4) : 341-350.

PERGENT G., PERGENT-MARTINI C., 1988. Localisation et état de l'herbier de Posidonie sur le littoral PACA : Bouchesdu- Rhône. DRAE PACA et GIS Posidonie Ed., GIS Posidonie Publ., Marseille, Fr. : 1-53.

- PICARD J., BOURCIER M., 1976. Evolution sous influences humaines des peuplements benthiques des parages de La Ciotat entre 1954 et 1972. Téthys, 7 2-3 : 213-222.
- POIZAT C., BOUDOURESQUE C.F., 1996. Méiofaune du sédiment dans des peuplements à Caulerpa taxifolia du Cap Martin (Alpes-Maritimes, France). Second international workshop on Caulerpa taxifolia, Ribera M.A. Ballesteros E., Boudouresque C.F., Gomez A., Gravez V. édit., Univ. Barcelona pub. Esp. : 375-386.
- RIBERA M.A., BOUDOURESQUE C.F., 1995. Introduced marine plants, with special reference to macroalgae: mechanisms and impact. Progress in phycological Research, Round F.E., Chapman D.J. edit., Biopress Ltd publ., UK, 11: 187-268.
- RIVOIRE G., 1991. Mortalité du corail (Corallium rubrum) et des gorgones en profondeur, au large des côtes provençales. In Les espèces marines à protéger en Méditerranée. Boudouresque C.F., Avon M., Gravez V. eds., GIS Posidonie publ. Marseille, Fr. : 53-59.
- ROMANO J.C., BENSOUSSAN N., YOUNES WAN, ARLHAC D., 2000. Thermal anomaly in the waters of the Gulf of Marseilles during summer 1999. A partial explanation of the mortality of certain fixed invertebrates. C. R. Acad. Sci. (Ser. 3) (Sci. Vie/Life Sci.). no. 4 : 415-427.
- SARTORETTO S., VERLAQUE M., LABREL J., 1996. Age of settlement and accumulation rate of submarine coralligene (-10 to -60m) of the northwestern Mediterranean sea ; relation to Holocene rise in sea level. Mar Geol., 130: 317-331.
- SICSIC M., 1967. Répartition des formations à base de Lithophyllum tortuosum (Esper) Foslie, le long du littoral rocheux de la presqu'île de Giens. Ann. Soc. Sci. nat. Archéol. Toulon, Var, Fr., 19 : 173-179.
- SOLTAN D., VERLAQUE M., BOUDOURESQUE C.F., FRANCOUR P., 2001. Changes in maroalgal communities in the vicinity of a Mediterranean sewage outfall after the setting up of a treatment plant. Mar. Poll. Bull., 42 (1) : 5970.
- TORRAS X., PINEDO S., GARCIA M., MANGIALAJO L., BALLESTEROS E., 2004. Assessment of coastal environmental quality based on littoral community cartography: methodological approch. In press.
- VACELET J., BOURY-ESNAULT N., HARMELIN J.-G. 1994. Hexactinellid cave, a unique deep-sea habitat in the scuba zone.Deep-Sea Research 41: 965-973.
- VACELET J., BOURY-ESNAULT N., 1995. Carnivorous sponges. Nature, 373 : 333-335.
- VACELET, J. 1996. Deep-sea sponges in a Mediterranean cave. In: F. Uiblein, J. Ott & M. Stachowistch, eds. Deepsea and extreme shallow-water habitats: affinities and adaptations, Vienna: 299-312.
- VACELET J., BOURY-ESNAULT N. 1996. A new species of carnivorous sponge (Demospongiae: Cladorhizidae) from a Mediterranean cave. Bulletin de l'Institut royal des sciences naturelles de Belgique, Biologie 66: 109-115.
- VACELET J., PEREZ T., 1998. Two new genera and species of sponges (Porifera, Demospongiae) without skeleton from a Mediterranean cave. Zoosystema, 20 (1) : 5-21.
- VERLAQUE M., 1990. Relations entre Sarpa salpa (Linnaeus, 1758) (Téléostéen, Sparidae), les autres poissons brouteurs et le phytobenthos algal méditerranéen. Oceanol. Acta, 13 (3) : 373-388.
- VERLAQUE M., 1996. Etude des encorbellements à Lithophyllum lichenoides de la Réserve Naturelle de Scandola (Année 1995). Rapport scientifique Parc naturel Régional de Corse, GIS Posidonie publ., Marseille Fr. : 1-40.
- VERLAQUE M., 2001. Checklist of the macroalgae of Thau Lagoon (Hérault, France), a hot spot of marine species introduction in Europe. Oceanologica Acta, 24 (1) : 29-49.
- VERLAQUE M., FRITAYRE P., 1994. Modifications des communautés algales méditerranéennes en présence de l'algue envahissante Caulerpa taxifolia (Vahl) C. Agardh. Oceanologica Acta, 17 (6) : 659-672.
- VICENTE N., MORETEAU J.C., 1991. Statut de Pinna nobilis L. en Méditerranée (Mollusque Eulamellibranche). In Les espèces marines à protéger en Méditerranée. BOUDOURESQUE C.F., AVON M., GRAVEZ V. eds., GIS Posidonie publ. Marseille, Fr. : 159-168.
- VILLORA-MORENO, S. 1996. A new genus and species of the deep-sea family Coronarctidae (Tardigrada) from a submarine cave with a deep-sea like condition. Sarsia 81 : 275-283.

WEINBERG S., 1992. Découvrir la Méditerranée. Nathan Paris, Fr. : 1-352.

#### FREQUENTATION

ATTARD A., 2004. Evaluation économique des bénéfices issus de la mise en place d'une politique publique de gestion de la zone marine pour la navigation de plaisance dans les calanques.

#### page 86

- DANIEL B., BONHOMME P., GUILLAUME B., BOUDOUREQUE C. F., 1998. La pêche amateur dans l'archipel de Riou (Marseille, Méditerranée Occidentale). Analyse des pratiques. Essai de quantification de l'effort de pêche et des captures.
- GIS POSIDONIE, 1999. Archipel de Riou : étude socio-économique sur la pêche, la plaisance, la plongée et la chasse sous-marine, période printanière et synthèse sur un cycle annuel (juillet 1997 juin 1998). Contrat Ville de Marseille. Direction de l'Environnement et de déchets/ GIS Posidonie, GIS Posidonie Publication.
- GIS POSIDONIE, 2004. Etude des usages du milieu marin des calanques de Marseille à Cassis : navigation, plaisance, plongée sous-marine, chasse sous-marine, pêche amateur, pêche professionnelle- été 2002.
- GUILLAUME B., BONHOMME P., BORIS D., 1998. Archipel de Riou : étude socio-économique sur la pêche, la plaisance, la plongée et la chasse sous-marine, période estivale et hivernale. Contrat Ville de Marseille. Direction de l'Environnement et des déchets/ GIS Posidonie, GIS Posidonie Publication.
- MABILE S., 2004. Gestion halieutique dans les calanques de Marseille à Cassis, le loup et la dorade- Etat des lieux et propositions réglementaires.
- MABILE S., 2002. Mise en oeuvre contractuelle de Natura 2000 sur deux sites marins de la Région PACA, Les Calanques de Marseille à Cassis et la Côte Bleue.
- PIARROT D., DEPONTJ.F. Plongées aux îles de Marseille les 60 plus belles. Corail noir.
- QUERET E., 2005. Comptage sur le trafic des navettes à passager, En Vau, juillet 2005, étude GIP.
- REGNIER S., RIGAUD L., 2001. Guide des plongées à Marseille. Tome 1 : Archipel de Riou, les épaves.
- SANCHEZ S., 2003. Etat des lieux réglementaires en mer (documentation GIP des Calanques). Sémaphore, mai 2004. Etude sur la demande sociale et politique sur le territoire marin des Calanques de Marseille à Cassis y compris l'archipel de Riou.

#### POLLUTION MARINE

- ARFI R., ARNOUX A., BELLAN-SANTINI D., BELLAN G., LAUBIER L., PERGENT-MARTINI C., 2000. Impact du grand émissaire de Marseille et de l'Huveaune détournée sur l'environnement marin de Cortiou – Etude bibliographique raisonnée 1960-2000. Contrat Ville de Marseille / COM-Université de la Méditerranée. 137 pages.
- AUGIER H., 1999. Influence néfaste des détergents sur la biosphère marine et l'économie des ressources, CERIMER/DETBIOSMAR. 3 pages.
- AUGIER H., 2013. Les Calanques, parc national, un siècle de combats et d'espérances, Sang de la Terre éditeur Paris. 303 p.
- BONHOMME P., GANTEAUME A., BELLAN G., CADIOU G., EMERY E., CALBAUT P., BERNARD G., HERVE G., BOURCIER M., BOUDOURESQUE C.F., 2005. Phase 3 : rapport final. GIP des Calanques. 156 pages.
- BONHOMME P., GANTEAUME A., BELLAN G., EMERY E., CALBAUT P., CADIOU G., BERNARD G., HERVE G., BOURCIER M., BOUDOURESQUE C.F., 2004. Phase 2 : rapport méthodologique et résultats. GIP des Calanques. 114 pages et volume des annexes 134 pages. Cabinet MERLIN, 2002. Dossier relatif aux autorisations administratives et enquêtes publiques pour le système d'assainissement de l'agglomération de Marseille – Etude d'impact. Communauté Urbaine Marseille Provence Métropole. 514 pages.
- CREOCEAN, 2005. Extension biologique de la station d'épuration de Marseille Programme de suivi du milieu marin dans le secteur de Cortiou : état « zéro bis » de la zone. Communauté Urbaine Marseille Provence Métropole. 239 pages.
- GANTEAUME A., BONHOMME P., HARMELIN J.G., VERLAQUE M., BOUDOURESQUE C.F., 2004. Phase 1 : synthèse des connaissances existantes. GIP des Calanques. 201 pages.
- GIS Posidonie, IFREMER, COM, 2005. Etude et cartographie des biocénoses marines des calanques de Marseille à Cassis, y compris l'Archipel de Riou. Ouvrage en 3 tomes.
- HAMON B., 2004. Etude des pollutions diffuses sur la bande côtière du site classé des calanques, Contrat AERMC / GIP des Calanques.
- HARMELIN, J.G., CAPO, S., 2002. Effects of sewage on bryozoan diversity in Mediterranean rocky bottoms. In: Wyse Jackson, P.,Buttler, C., Spencer Jones, M. (Eds.), Bryozoan Studies 2001:Proceedings of the 12th International Bryozoology Association Conference. Swets & Zeitlinger Publishers, Sassenheim. pp. 151–158.
- HARMELIN-VIVIEN M., HARMELIN J.G., LETOURNEUR Y., 2000. Structure du peuplement de poissons de l'herbier de posidonies du plateau des Chèvres avant et après la mise en service de la station d'épuration de Marseille. Contrat Ville de Marseille / COM.
- IARE/IFREMER, 1997. Etat zéro de la zone des Calanques et de l'Archipel de Riou Perspectives d'amélioration par la réalisation d'un émissaire en mer. Direction de l'Eau et de l'Assainissement de la ville de Marseille. 125 pages.

- LEVEAU M. et al., 1984. Etude du devenir de la matière organique particulaire et des micropolluants organiques rejetés dans le milieu marin par le collecteur des eaux usées de Marseille. Contrat Ministère de l'Environnement /CNEXO COM. 56 pages.
- PEREZ T., HARMELIN J.G., VACELET J, SARTORETTO S., 2002. La bioévaluation de la qualité littorale par les peuplements de substrats durs : Spongiaires, Gorgonaires et Bryozoaires comme indicateurs de pollution. Programme LITEAU du Ministère de l'Ecologie et du Développement Durable. 78 pages.
- PEREZ T., LONGET D., SCHEMBRI T., REBOUILLON P. VACELET J., 2005. Effects of 12 years' operation of a sewage treatement plant on trace metal occurrence within a Mediterranean commercial sponge (Spongia officinalis, Demospongiae). Marine Pollution Bulletin 50. 301-309.
- PEREZ T., WAFO E., FOURT M., VACELET J., 2003. Marine sponges as biomonitor of polychlorobiphenyls contamination: concentration and fate of 24 congeners. Environmental Science and Technology 37. 2152– 2158.
- PERGENT-MARTINI C., PASQUALINI V., PERGENT G., 2000. Impact de la station d'épuration de la ville de Marseille sur l'herbier à Posidonia oceanica du secteur de Cortiou. Contrat Ville de Marseille / GIS Posidonie centre de Corse. GIS Posidonie Edit., Corte : 1-47.
- SAFEGE CETIIS, 2005, 1989. Etude par modélisation mathématique de l'impact des rejets sur le milieu naturel et les usages. Communauté Urbaine Marseille Provence Métropole. 172 pages. Ville de Marseille, Direction générale des services techniques. La reconquête du milieu marin... une arme indispensable : la station de traitement des eaux.

## PAYSAGE ET GEOLOGIE

- ALBEROLA C. & MILLOT C., 2003. Circulation in the French Mediterranean coastal zone near Marseilles: the influence of wind and the Northern Current. Continental Shelf Research 23 (6): 587-610.
- BELLAN-SANTINI D., HARMELIN J.G., MILLO J.L. & BROQUIÈRE L., 2002. Le patrimoine naturel marin des Calanques de Marseille à Cassis.
- BLANC J.J., 2004. Les Calanques et le karst émergé, le paysage géologique des falaises littorales de Marseille à Cassis.
- CHARDONNET J., 1948. Les Calanques provençales origine et divers types. Annales de Géographie n°308.
- Gantes L.-F., 1997. Les îles de la rade de Marseille. Programme Collectif de Recherche 1996-1998. Rapport 1997 : 18-48.

GUIEU G., 2002. Etude tectonique de la région de Marseille.

- MOUNTAIN WILDERNESS, 1994. Espaces littoraux de Marseille Provence Métropole
- POTIE L., RICOUR J., TARDIEU J.B. et DOUCHET M., 2005. Les réseaux karstiques de Port-Miou et du Bestouan (Cassis).
- VIGNE J.-D. ET VALLADAS H. 1996. Small mammal fossil assemblages as indicators of environmental change in Northern Corsica during the last 2 500 years. Journal of Archaeological Sciences : 23-199.

# ANNEXES

# 1. Statuts

- 1.1. Décret nº 2012-507 du 18 avril 2012 créant le Parc national des Calanques
- 1.2. Décret nº 2013-961 du 25 octobre 2013 portant modification du décret nº 2012-507 du 18 avril 2012 créant le Parc national des Calanques

# 2. Plan de Gestion

- 2.1. Charte du Parc national Volume I Avril 2012
- 2.2. Note de synthèse du Docob du site Natura 2000 de la ZSC « Calanques et îles marseillaises, Cap Canaille et massif du Grand Caunet » FR9301602
- 2.3. Composantes du patrimoine naturel, culturel et paysager Août 2011

# 3. Rapport d'Activités

- 3.1. Rapport d'Activités 2016
- 3.2. Rapport d'Activités 2015
- 3.3. Rapport d'Activités 2014
- 3.4. Rapport d'Activités 2013

# 4. Suivis scientifiques

- 4.1. Projet de la Stratégie scientifique
- 4.2. Notes présentation suivi ZNP
- 4.3. Eléments de Méthodologie du suivi du peuplement de poissons par pêches scientifiques standardisées
- 4.4. Eléments de Méthodologie du suivi Quantitatif des colonies de Corail Rouge (*Corallium Rubrum*) dans le Parc National des Calanques
- 4.5. Eléments de Méthodologie du suivi du peuplement de poissons par comptage visuel dans le Parc National des Calanques

# 5. Organigramme

- 6. Cartes
  - Carte 1 Partie 2.3 Localisation du Parc national des Calanques dans le réseau ASPIM
  - Carte 2 Partie 2.3 Localisation des ASPIM françaises
  - Carte 3 Partie 2.4 Périmètre de l'ASPIM proposée
  - Carte 4 Partie 2.4 Situation géographique de l'ASPIM proposée
  - Carte 5 Partie 2.4 Périmètres de protection en vigueur sur l'ASPIM

Carte 6 – Partie 2.4 - Toponymie de l'ASPIM proposée

Carte 7 - Partie 4.1 - Délimitations maritimes dans l'ASPIM

Carte 8 – Partie 4.4.1 – Habitats génériques marins d'intérêt communautaire

Carte 9 – Partie 4.5.1 - Localisation des ports et réglementation pour la pêche professionnelle et de loisirs

Carte 10 - Partie 4.5.2 - Epaves patrimoniales et sites de plongée sous-marine

Carte 11 – Partie 7.1.2 – Localisation des zones de pêche réglementée pour les pêcheurs professionnelle et de loisirs

Carte 12a à 12j - Partie 7.4.3 - Zones réglementées en mer

# ANNEXES DU FORMAT ANNOTE DU RAPPORT DE PRESENTATION DU « PARC NATIONAL DES CALANQUES » PROPOSE PAR LA FRANCE POUR INSCRIPTION SUR LA LISTE DES ASPIM

# 1. Statuts

- 1.1. Décret nº 2012-507 du 18 avril 2012 créant le Parc national des Calanques http://www.rac-spa.org/nfp13/documents/spamis/pncal/annexe\_1\_1\_decret\_creation\_pncal\_2012.pdf
- 1.2. Décret nº 2013-961 du 25 octobre 2013 portant modification du décret nº 2012-507 du 18 avril 2012 créant le Parc national des Calanques http://www.rac-spa.org/nfp13/documents/spamis/pncal/annexe\_1\_2\_decret\_modific\_pncal\_2013.pdf

# 2. Plan de Gestion

- 2.1. Charte du Parc national Volume I Avril 2012 http://www.rac-spa.org/nfp13/documents/spamis/pncal/annexe\_2.1\_charte\_pncal\_2012.pdf
- 2.2. Note de synthèse du Docob du site Natura 2000 de la ZSC « Calanques et îles marseillaises, Cap Canaille et massif du Grand Caunet » FR9301602 <u>http://www.rac-</u> <u>spa.org/nfp13/documents/spamis/pncal/annexe\_2.2\_note\_synthase\_n2000\_fr9301602\_pncal\_2017.pdf</u>
- 2.3. Composantes du patrimoine naturel, culturel et paysager Août 2011 <u>http://www.rac-</u> <u>spa.org/nfp13/documents/spamis/pncal/annexe\_2.3\_composantes\_patrimoine\_pncal\_2011.pdf</u>

# 3. Rapport d'Activités

- 3.1. Rapport d'Activités 2016 <u>http://www.rac-spa.org/nfp13/documents/spamis/pncal/annexe\_3.1\_rapport\_d\_activites\_pncal\_2016.pdf</u>
- 3.2. Rapport d'Activités 2015 <u>http://www.rac-</u> <u>spa.org/nfp13/documents/spamis/pncal/annexe 3.2 rapport d activites pncal 2015.pdf</u>
- 3.3. Rapport d'Activités 2014 <u>http://www.rac-</u> <u>spa.org/nfp13/documents/spamis/pncal/annexe\_3.3\_rapport\_d\_activites\_pncal\_2014.pdf</u>
- 3.4. Rapport d'Activités 2013 <u>http://www.rac-</u> <u>spa.org/nfp13/documents/spamis/pncal/annexe\_3.4\_rapport\_d\_activites\_pncal\_2013.pdf</u>

# 4. Suivis scientifiques

- 4.1. Projet de la Stratégie scientifique <u>http://www.rac-</u> <u>spa.org/nfp13/documents/spamis/pncal/annexe\_4.1\_projet\_strategie\_scientifique\_pncal\_2017.pdf</u>
- 4.2. Notes présentation suivi ZNP <u>http://www.rac-spa.org/nfp13/documents/spamis/pncal/annexe\_4.2\_note\_presentation\_znp\_pncal.pdf</u>
- 4.3. Eléments de Méthodologie du suivi du peuplement de poissons par pêches scientifiques standardisées <u>http://www.rac-</u><u>spa.org/nfp13/documents/spamis/pncal/annexe\_4.3\_note\_methodo\_suivi\_pss\_pncal.pdf</u>
- 4.4. Eléments de Méthodologie du suivi Quantitatif des colonies de Corail Rouge (*Corallium Rubrum*) dans le Parc National des Calanques <u>http://www.rac-</u> <u>spa.org/nfp13/documents/spamis/pncal/annexe 4.4 note methodo suivi corail pncal.pdf</u>
- 4.5. Eléments de Méthodologie du suivi du peuplement de poissons par comptage visuel dans le Parc National des Calanques <u>http://www.rac-</u> <u>spa.org/nfp13/documents/spamis/pncal/annexe 4.5 note\_methodo\_suivi\_comptage\_visuel\_pncal.pdf</u>

# page 90

# 5. Organigramme

http://www.rac-spa.org/nfp13/documents/spamis/pncal/annexe\_5\_organigramme\_pncal\_2017.pdf

# 6. Cartes

http://www.rac-spa.org/nfp13/documents/spamis/pncal/annexe\_6\_%20cartes\_aspim\_pncal\_2017.pdf

- Carte 1 Partie 2.3 Localisation du Parc national des Calanques dans le réseau ASPIM
- Carte 2 Partie 2.3 Localisation des ASPIM françaises
- Carte 3 Partie 2.4 Périmètre de l'ASPIM proposée
- Carte 4 Partie 2.4 Situation géographique de l'ASPIM proposée
- Carte 5 Partie 2.4 Périmètres de protection en vigueur sur l'ASPIM
- Carte 6 Partie 2.4 Toponymie de l'ASPIM proposée
- Carte 7 Partie 4.1 Délimitations maritimes dans l'ASPIM
- Carte 8 Partie 4.4.1 Habitats génériques marins d'intérêt communautaire
- Carte 9 Partie 4.5.1 Localisation des ports et réglementation pour la pêche professionnelle et de loisirs
- Carte 10 Partie 4.5.2 Epaves patrimoniales et sites de plongée sous-marine

Carte 11 – Partie 7.1.2 – Localisation des zones de pêche réglementée pour les pêcheurs professionnelle et de loisirs

Carte 12a à 12j – Partie 7.4.3 – Zones réglementées en mer

# **ANNEX II:**

Presentation report of the "Cetaceans migration corridor in the Mediterranean" proposed by Spain for inclusion in the SPAMI List

# ANNOTATED FORMAT FOR THE PRESENTATION REPORTS FOR THE AREAS PROPOSED FOR INCLUSION IN THE SPAMI LIST

# **OBJECTIVE**

The objective of this Annotated Format is to guide the Contracting Parties in producing reports of comparable contents, including the information necessary for the adequate evaluation of the conformity of the proposed site with the criteria set out in the Protocol and in its Annex I (Common criteria for the choice of protected marine and coastal areas that could be included in the SPAMI List).

# CONTENTS

The presentation report shall include the following main information on: (i) identification of the proposed protected area (ii) site description (iii) its Mediterranean importance (iv) the activities in and around the area and their impacts (v) legal status (vi) management measures (vii) human and financial resources available for the management and the protection of the site.

# SUBMISSION OF REPORTS

The reports should be submitted to the RAC/SPA two months before the meeting of National Focal Points for SPA in English or in French.

Dossiers should be compiled on A4 paper (210 mm x 297 mm), with maps and plans annexed on paper with a maximum size of an A3 paper (297 mm x 420 mm). Contracting Parties are also encouraged to submit the full text of the proposal in electronic form.

The requested **annexes** should be submitted on paper and, if possible, also in electronic form. They are the following:

- Copies of legal texts:
  - Law 42/2007 on Natural Heritage and Biodiversity <u>https://www.boe.es/buscar/act.php?id=BOE-A-2007-21490</u>
  - Law 41/2010 on marine protection: <u>http://www.boe.es/diario\_boe/txt.php?id=BOE-A-2010-20050</u>
  - Law 9/2013 on impact assessment: <u>http://www.boe.es/diario\_boe/txt.php?id=BOE-A-2013-12913</u>
- <u>Copies of planning and management documents</u>: see cartographic map attached

• <u>Maps: administrative boundaries, zoning, land tenure, land use, and distribution of habitats and species, as appropriate</u>:

In the following link you can find the cartographic distribution of habitats in the Mediterranean Biogeographic Region, reported to the Habitats Directive art 17 (please note this information regards to three Biogeographic regions, but not just to the area proposed as SPAMI):
http://www.manama.gob.es/es/biodiversidad/temas/espacios\_protegidos/red\_natura\_

http://www.mapama.gob.es/es/biodiversidad/temas/espacios-protegidos/red-natura-2000/rn\_cons\_seguimiento\_Art17\_inf\_2007\_2012.aspx

• Existing inventories of plant and fauna species:

The Spanish Inventory of Marine Habitats and Species

(http://www.mapama.gob.es/es/costas/temas/proteccion-medio-marino/biodiversidadmarina/habitats-especies-marinos/inventario-espanol-habitats-especies-marinos/inventario-habitatsespecies.aspx ), includes the following information regarding the whole Spanish biodiversity:

- Spanish Inventory of Marine Species:
- Factsheets: FICHAS DEL INVENTARIO DE ESPECIES MARINAS
- List of marine species (Lista patrón de las especies marinas presentes en España (<u>descarga</u> <u>de listado.</u>)
- Spanish Inventory of Marine Habitats:
- Factsheets: FICHAS DEL INVENTARIO DE HABITATS MARINOS
- Habitat guide: <u>Guía interpretativa del Inventario Español de Hábitats Marinos</u>.

• <u>Photographs</u>, slides, films/videos, CD-ROMs: not available yet, since the proposed area is in open waters

• <u>List of publications</u> and copies of the main ones concerning the site:

- Summary of "Proyecto de identificación de las áreas de especial interés para la conservación de los cetáceos en el Mediterráneo español (Proyecto Mediterráneo)": <u>http://www.mapama.gob.es/es/costas/temas/proteccion-medio-marino/biodiversidad-</u> <u>marina/habitats-especies-marinos/especies-marinas/proyecto-mediterraneo.aspx</u>
- Complete "Proyecto Mediterráneo": (please note this link will be available for the next 3 months) <u>https://ssweb.seap.minhap.es/almacen/descarga/envio/b8fb0f01bc5d6bfd726abd23ad703446</u> ea92e473
- Marine Strategy \_Marine Levantino Balear Subdivision\_PART IV.Good Environmental Status descriptors. Descriptor 1: BIODIVERSITY. Initial assessment and GES: <u>http://www.mapama.gob.es/es/costas/temas/proteccion-medio-marino/IV\_D1\_Levantino-</u> Balear r tcm7-207252.pdf
- Marine Strategy \_Marine Levantino Balear Subdivision \_Initial Assessment and GESmammals group: <u>http://www.mapama.gob.es/es/costas/temas/proteccion-mediomarino/0\_Documento\_grupo\_mamiferos\_marinos\_def\_tcm7-229902.pdf</u>
- Marine Strategy \_Marine Levantino Balear Subdivision \_Initial Assessment and GES- birds group: <u>http://www.mapama.gob.es/es/costas/temas/proteccion-mediomarino/0\_Documento\_grupo\_aves\_tcm7-223807.pdf</u>

**N.B.:** All the following sections have to be in the report submitted, even those sections or elements that do not apply to the proposed area. Where that is the case, please put "not applicable to the proposed area".

# **1. AREA IDENTIFICATION**

### **1.1. COUNTRY/COUNTRIES (in the case of transboundary areas)**

Spain

### **1.2.** ADMINISTRATIVE PROVINCE OR REGION

Marine Subdivision Levantino-Balear.

### **1.3. NAME OF THE AREA**

Cetaceans migration corridor in the Mediterranean

### **1.4. GEOGRAPHIC LOCATION**

Describe its geographical boundaries, e.g. rivers, roads, geographical or administrative boundaries (do not describe the co-ordinates here; please make a separate annex with a map and a description of geographical co-ordinates as stated in the legal declaration of the area).

The area proposed under the figure of SPAMI is a continuous strip of territorial waters of Spanish jurisdiction, about 85 km in average width, located in Levantine-Balearic Marine Subdivision.

Its Western limit runs parallel to the coast of Catalonia and Valencia, and the Eastern runs parallel to the Balearic archipelago. Its Northern bounds is within the Spanish jurisdiction waters in the Gulf of Leon (Cape Creus), in Gerona; and its Southern bounds from Cape of the Nao in Alicante in the West, and the Balearic coasts in the East.

The distance to Cape Creus is about 30 km away, and it gets to up to 45 km away to the Catalan coast, and then just 16 km away from the Valencian coast in front of Cape of the Nao. Regarding the Balearic coast, the average distance from the limit of the SPAMI to the coast of Mallorca Island is 30 km, and bordering Ibiza along the isobata 900-1000 m, about 18 km away.

### **1.5. SURFACE OF THE AREA (total)**

46.262,82 km <sup>2</sup> .	462.628 Ha

### 1.6. LENGTH OF THE MAIN COAST (Km)

# 2. EXECUTIVE SUMMARY (maximum 3 pages)

Supply a summary of the information contained in sections 3 to 9.

The Ibiza channel and the slope area off the coasts of Valencia and Catalonia constitute a migratory corridor used by many species of cetaceans in the western Mediterranean; it is especially used by the fin whale in its migration from breeding areas on the African coasts of Mid Mediterranean, to the feeding areas in the Gulf of Leon and the Ligurian Sea. It is estimated that around 3,500 fin whales migrate through this strip of water, which makes it a critical habitat for the conservation of the species.

Globally, it is a deep water area in whose central part is located an ocean front that has associated a very high primary production, which conditions an abundant availability of food for cetaceans. It is also an area of intense fishing activity. The stripped dolphin census show that in this area are the highest densities along the Iberian coast, and that the region houses a population of about 6,000 individuals.

In addition, in this sector we can point out that, despite having registered a low density of the Risso's dolphin, the number of recorded sightings indicates that it is a regular species in this area.

Finally, it is important to highlight the diversity of habitats and seabed that can be found in the area. There are rich and varied areas, such as the bottoms around the Columbretes Islands, those of Valencia's Fosa in the Gulf of Valencia, or the canyons of the continental shelf of the Gulf of León, where most species have been found.

Therefore, the inclusion of this corridor in the established List of Specially Protected Areas of Mediterranean Importance (SPAMI's List) under Barcelona Convention, will ensure the protection of the habitat and migration area of several species of cetaceans in the western Mediterranean.

# **3. SITE DESCRIPTION**

### 3.1. TYPOLOGY OF THE SITE

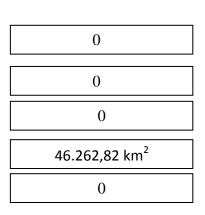
3.1.1. Terrestrial surface, excluding wetlands (ha):

3.1.2. Wetland surface (ha):

3.1.3. Marine surface (Sq. Km): Marine internal waters

Territorial sea

High sea



### **3.2. MAIN PHYSICAL FEATURES**

# 3.2.1. Geology/Geomorphology

Give a brief description of: (i) geological aspects (lithologic and tectonics); (ii) processes of sedimentation and erosion observable in the area; (iii) coastal geomorphology and (iv) island system. Indicate bibliographical sources.

We can distinguish in the corridor three different geological structures from North to South:

### 1. Gulf of León area:

This is the northern section, which runs along the Gulf of Leon, from the Lacaze-Duthiers canyon to south of Cambrils. The corridor occupies the open areas of the canyons of Lacace-Duthiers and Creus. On the banks of both canyons there stand out many rocky escarpments. To the south it occupies all the Canyon of Palamós and part of the Canyon of Blanes. These canyons descend sharply towards the batial zone, up to 2,600 meters in the deepest areas of the strip, which are already part of the Balearic Promontory. Only in the zones of the canyons the rocky substrate emerges or is covered with sediments of sludge, constituting the rest of deep zones a rocky soil.

### 2. Ebro Delta area:

The corridor occupies here part of the continental shelf from the Ebro Delta to the Fosa de Valencia. The sedimentary contributions of the Ebro over time explain the presence of this continental shelf particularly wide, which in some points extends up to about 70 km from the coast. The margin of this wide platform presents a very intricate profile, descending towards the slope in a continuous series of submarine canyons with numerous rocky outcrops. The eastern part of this area runs through the Balearic Promontory.

The soils North of Tarragona coast are formed by rocks, but become sedimentary sludge in the eastern part, and from the Delta of the Ebro, sandy. Further South, the rock disappears, alternating soils formed by mud and sands. The corridor overlaps with the marine Special Protection Area (SPAs) for birds "Delta de l'Ebre-Illes Columbretes", a large marine space comprising the whole of the platform and part of the continental slope under the direct influence of the river Ebro. This SPA is partially overlapped in the East part of the proposed SPAMI

South of this zone of platform area, 50 km off the coast, emerges the archipelago of Columbretes, formed by four islands and several rocks, all of them of volcanic origin. These islands constitute a suitable habitat for many coastal species, being an area with a great marine diversity. As this area has already been protected under Barcelona Convention as the Columbretes Islands SPAMI, in order not to overlap the same type of figure one over the other, this area has been cut off from the Cetacean Migration Corridor SPAMI.

We shall point out in this section a promontory located to the southwest of the archipelago of the Columbretes, called Pleasure of the High Bar, to -25 meters of depth.

In front of the city of Valencia the continental shelf becomes narrower, between 10 and 18 km. approximately. The bank there presents a smaller slope than the platform of Castellón. Even so, the depth gradient is high. This area is known as the Valencia Trench; its depth gradient, together with the contributions of Turia and Júcar rivers makes it a very productive area. It is also important to highlight the existence of the Valencia Albufera (lagoon).

Also in this area are two seamounts: the Cresques Knoll and the Stony Sponge Seamount, located in the northern sector of the Eivissa Channel, almost 30 nautical miles from Eivissa Island

3. Levante area:

From la Fosa de Valencia the platform begins slowly to narrow to the Cabo de la Nao, and the Corridor also approaches the coast. Between Cabo de la Nao and the west coast of the island of Ibiza, there is a natural narrowing called the Ibiza Channel. This channel, with depths that do not exceed 800 meters, forces to concentrate many of the species in the zone, cetacean as well as marine turtles or fish, that migrate seasonally or move in front of the coasts of Spain. Marine floor is made by sludge and some areas of sand.

In the Ibiza channel we find the Special Protection Area called "Plataforma-talud marinos Cabo de la Nao", which includes the continental shelf edge and slope running from Cullera to Alicante; it runs parallel to the coastline and its closest point is the Cape Nao. This SPA is partially overlapped with the southwest end of the proposed SPAMI.

The bottoms are formed by sludge and some scattered rocks and sand.

3.2.2. Other interesting physical features: Such as hydrodynamics, volcanic formations, caves, underwater formations, etc.

# Hydrodynamics :

The marine stream model of the Western Mediterranean is cyclonic, with two permanent currents: the North Current, coming from the Gulf of Leon, which runs southwards parallel to the coast of the Valencia; and the Algerian stream, which runs northwards from the coast of Africa.

The Northern Stream coming through the continental slope, when reaches the Ibiza Channel, continues part of it, its way to the south, and another part turns eastwards forming the current Balear Current, that also runs by the continental slope to the north of the Balearic Islands. It has also been observed a current with north direction circulating closer to the Island of Ibiza, demonstrating the existence of a great variability in the hydrology of this area.

In the intermediate depths of the Western Mediterranean, two water bodies are located: LIW (Levantine Intermediate Water), present all year round, and the winter water (Western Mediterranean Intermediate Water, WIW). All the seabed is filled by deep water of the Mediterranean Sea (Western Mediterranean Deep Water, WMDW), formed in the winter convection processes of the southern area of the Gulf of Leon and the Ligurian Sea.

The Ebro Delta area is particularly rich in food, due to a combination of factors that increase the concentration of nutrients on the surface and, therefore, the productivity. Thus, the nutrient rich water provided by the Ebro river remains in the most superficial layers and enhances the primary productivity in the area, especially in spring-summer, when the marine waters are stratified. Likewise, the Ligurian-Provencal-Catalan current creates a plateau-slope that, when colliding with the northern part of the continental shelf of the Ebro delta, generates a zone of outcrops. These are also favored by the strong winds that occur in the area, mainly towards the end of winter.

In front of the Cape of the Nao there is an area of confluence of waters of Atlantic origin, flowing from the South, and of Mediterranean origin, coming from the North. This causes the formation of important oceanic fronts and outcrop areas, especially on the continental shelf-edge.

In addition, we can find some canyons of the continental shelf of the Gulf of Leon, Cannon of Creus, Valley of San Feliú, Cannon Fonera and canyon of Palamós, among others. And rocky protrusions of the platform and the slope, such as Seamount Spartacus, and the Pleasure of the High Bar (near Columbretes islands).

3.2.3. Length of beaches (in Km), including islands:

Length of sandy beaches:

Length of pebble or stony beaches:

Length, height and depth of active sand-dunes:

not applicable to the proposed

not applicable to the proposed

not applicable to the proposed

# **3.3. FRESHWATER INPUTS**

### 3.3.1. Mean annual precipitation (in mm)

Information not available

3.3.2. Main water courses (permanent and seasonal)

Not applicable to the proposed area

3.3.3. Estuarine areas: Existence and brief description

Not applicable to the proposed area

3.3.4. Freshwater springs: Existence and brief description, including marine offsprings

Not applicable to the proposed area

# 3.4. BIOLOGICAL FEATURES (B2, Annex I)

3.4.1. Habitats: A brief description of dominant marine and terrestrial habitats, on the basis of the habitat classifications adopted within the framework of MAP (and their coverage in ha)

The following habitat types are found within the proposed area (for which coverage area information is not available):

- IV.3.1. Hard beds and rocks of the circalitoral, with coralligenous biocenosis
- V.1. 1: Biocenosis of bathyal muds
- V.2. Biocenopsis of bathyal sands,
- V.3. Hard beds and rocks of the bathyal level:
- V.3. 1. Biocenosis of deep sea corals on hard beds and rocks

In the circalittoral and rocky batial substrates, we find the canyons of the continental shelf of the Gulf of León, which funnel the contributions of organic matter from the surface waters and from the continental shelf, to the abyssal plains. They are essential habitats for the life cycle of some species. Some of these canyons are the following: Creus Canyon, San Feliu Valley, Fonera Canyon and Palamós Canyon, among others.

White coral reefs of cold and deep waters, as well as other benthic invertebrates, are species that play a major role in the rocky escarpments at the banks of canyons and at the batial substrate.

In the sedimentary batial biocenosis there are structures formed by leaking gases, for example in the Ibiza Channel where a pockmarks area is located, as well as on the slope of the Gulf of Leon.

On rocky protrusions of the continental shelf and slopes may exist small yellow coral reefs. Some of these promontories are, for example, Seamount Spartacus, and the Pleasure of the High Bar (near Columbretes Islands).

In addition to these habitats, the Spanish Inventory of Habitats and Marine Species includes as a specific habitat the "water column" that is particularly relevant in this proposed SPAMI, which is precisely created for the protection of species of this habitat. 3.4.2. List of regionally important species (flora and fauna) (B-2a, Annex I)

List here ONLY those species protected by international agreements, particularly those marine species included in Annex II of the Protocol, which are present in the area. Any other species may be listed if it is clearly considered of regional importance given its high representation in the area. Display the species list under the headings Marine Plants, Terrestrial Plants, Marine Invertebrates, Fish, Amphibians and Reptiles, Birds, and Mammals. For each species state:

its relative abundance as Common (C), Uncommon (U) or Occasional (O),

Its global status as rare (r), endemic (e) and/or threatened (t), and

its status as an important resident population (R), or important for its breeding (B), feeding (F), wintering (W) or migratory passage (M)

SPECIES	Rel. Abundance (C) (U) (O)	Global STATUS (r) (e) (t)	Local STATUS (R) (B) (F) (W) (M)
MARINE BIRDS			
Phalacrocorax aristotelis desmarestii	с	т	F
Hydrobates pelagicus melitensis	С	Т	F
Calonectris diomedea	С	Т	F
Puffinus mauretanicus	С	Т	F
Puffinus yelkouan	С	Т	W
Larus audouinii	С	Т	F
Larus melanocephalus	с	т	F
Chroicocephalus ridibundus	С	Т	F
Chroicocephalus genei	С	Т	F
Larus michahellis	С	Т	F
Larus fuscus	С	Т	F
Sterna hirundo	С	Т	F
Sterna sandvicensis	С	Т	W
Sternula albifrons	С	Т	W
Morus bassanus	С	Т	W
MARINE MAMMALS:			
Megaptera novaeangliae	U	т	-
Balaenoptera physalus	0	Т	М
Physeter macrocephalus	С	Т	R
Ziphius cavirostris	0	Т	R
Grampus griseus	0	Т	R
Globicephala melas	0	Т	R
Pseudorca crassidens	U	т	-
Delphinus delphis	0	Т	R

Stenella coeruleoalba	С	Т	R
	c		R
Tursiops truncatus	C	1	n
MARINE REPTILES			
Constitution and the	6	-	N.4
Caretta caretta	С	T	Μ
Dermochelys coriacea.	0	T	
Chelonia mydas	U	Т	
MARINE INVERTEBRATES:			
Madrepora oculata			
Lophelia pertusa			
Dendrophyllia cornigera			
MARINE FISH			
Carcharias taurus	0		
Carcharodon carcharias	0		
Cetorhinus maximus	C		
Dipturus batis	C		
Galeorhinus galeus	0		
Gymnura altavela	0		
Isurus oxyrinchus	0		
Lamna nasus	C		
Leucoraja circularis	c		
Leucoraja melitensis			
Mobula mobular	C C		
Odontaspis ferox	0		
Oxynotus centrina	c		
-	0		
Pristis pristis Rhinobatos cemiculus			
Rhinobatos cerniculus Rhinobatos rhinobatos	0		
	0		
Rostroraja alba	C		
Sphyrna lewini	С		
Sphyrna mokarran	0		
Sphyrna zygaena	C		
Squatina aculeata	С		
Squatina oculata	0		
Squatina squatina	С		

3.4.3. Flora: Describe in a few sentences the main plant assemblages significant in the area.

### Not applicable to the proposed area

3.4.4. Fauna: Describe in a few sentences, which are the main fauna populations present in the area.

Biodiversity in the area is high and several species of cetaceans are present in very high densities: Striped dolphin (*Stenella coeruleoalba*), common dolphin (*Delphinus delphis*), bottlenose dolphin (*Tursiops truncatus*), Risso dolphin (*Grampus griseus*), long finned pilot whale (*Globicephala melas*), fin whale (*Balaenoptera physalus*), and even sperm Whales (*Physeter macrocephalus*).

In fact this Mediterranean region hosts a resident fin whale population, and in addition, the area concentrates theses cetaceans on its migratory route from or to the Ligurian Sea, where they concentrate annually to feed in summer period.

The natural narrowing of Ibiza, between Cabo de la Nao and the west coast of Ibiza, forces all species, both cetaceans and fish, to migrate seasonally or move in front of the coasts of Spain

On the other hand, there are areas of relatively high productivity, such as the marine waters near the Columbretes Islands, where bottlenose dolphins find excellent conditions to feed and prey on a great variety of fish (hake, conger, sardines, etc.) and cephalopods (octopus, cuttlefish, squid, etc.)

The confluence of currents results in a high productivity of phytoplankton and zooplankton, which, combined with the existing wide continental shelf, leads to a high abundance of small pelagic fish, mainly sardines and anchovy, and other demersal species, which use the area to spawn. In addition, the strong salinity gradient persists throughout the year and separates the oceanic waters of greater density from those of continental origin. This limits the dispersal, on the high seas, of larvae of coastal and shelf species.

All these resources also nourish significant populations of seabirds, including sensitive and restricted species, such as the critically endangered Balearic shearwater (*Puffinus mauretanicus*), Scopoli's shearwater (*Calonectris diomedea*), European storm petrel (*Hydrobates pelagicus*), common shag (*Phalacrocorax aristotelis desmarestii*), and the Audouin gull (*Larus audouini*), among others.

The Marine SPA of the Delta of the Ebre-Illes Columbretes, partially overlain with the SPAMI, constitutes one of the most important feeding areas for seabirds in the whole Mediterranean Sea. This is the case both for breeding birds on the adjacent coasts (Delta del Ebro, Albufera de Valencia, Columbretes islands and other relevant areas), and for birds coming from more distant colonies, such as the Balearic Islands, which is the case of species with great capacity of displacement (shearwaters, European storm petrel and even Audouin's gull). Besides, the SPA is also of great importance for several species during the winter and as a migratory passage. The Marine SPA Platform-slope of the Cabo de la Nao, also partly overlapped with the SPAMI, on the other hand, represents one of the main feeding areas for the Balearic shearwaters both during the breeding season and in winter. This area is also the second feeding zone in importance for the European storm petrel during the breeding season, in the context of the Spanish Mediterranean, and is also used intensively by other seabirds, such as the Scopoli's shearwater and the Audouin gull

Regarding sea turtles, there are records of up to four species in the Spanish Mediterranean waters: loggerhead turtle (*Caretta caretta*), leatherback turtle (*Dermochelys coriacea*), green turtle (*Chelonia mydas*) and ridley sea turtle (*Lepidochelys kempii*), the most common species being the loggerhead turtle. Through aerial censuses, some 19,000 loggerhead turtles have been estimated only for the area of the Valencian coastline and the Columbretes area, and an overall number of between 20,000 and 60,000 loggerhead turtles is estimated for the entire Spanish Mediterranean waters.

The Algerian-Balearic basin highlights as an oceanic habitat for the aggregation of juvenile and subadults turtles, and the platform areas of the Ebro delta, the southern coast of the Balearic Islands, as well as the Cape of Palos, as neritic feeding habitats for turtles. So, there is a migratory corridor also for sea turtles in the waters off the Spanish coast, where loggerhead turtles distribute from the eastern Mediterranean waters, bordering the Ligurian Sea and the Gulf of Leon reaching Catalan waters, and all the way to the Cape of the Nao and to the southwest of the Balearic Islands.

White coral communities are found on the deepest rocky bottoms of Cape Creus are associated with a considerable diversity of sessile species, with presence of sponges, octocorals, hydroids, bryozoans, brachiopods, ascidians, ...., as well as mobile species such as woodlands, sea urchins and several species of decapods. A rich zooplankton community and many species of fishing interest find here their ideal habitat.

# 3.5. HUMAN POPULATION AND USE OF NATURAL RESOURCES

# 3.5.1. Human population

a) Inhabitants inside the area:PermanentSeasonal number (additional to permanent)

Number	Date of data
0	
0	

Description of the population

Not applicable to the proposed area

Main human settlements and their populations

Not applicable to the proposed area

### 3.5.2. Current human use and development

a) Briefly describe the current use of the area by subsistence, artisan, commercial and recreational fishing, hunting, tourism, agriculture and other economic sectors.

As there is no resident population within the area, all users access from outside its boundary:

### **Commercial fishing: fishing grounds**

In the proposed area, the following professional fishing grounds are located: Les Roques de Banca, Barra dels Colls, Els Farallons de la Calç, and South of Vedra.

### Tourism and nautical recreation:

This is a key sector for the Spanish economy. However, in this area, tourism can only be considered sporadic and isolated, made by small boats, mainly in the area of the Ibiza pass. Tourist activities such as cetacean observation show an incipient development.

### Marine transport:

The area to be protected is affected by maritime traffic coming from population centers such as Barcelona, Valencia, Palma de Mallorca; there are as well important commercial and fishing harbors such as Cartagena, Alicante, Denia, Cullera, Tarragona in the peninsula, and Ibiza, and Mahón on the insular coasts

b) Enter how many of the users depend on these resources, seasonality, and assessment of the social and economic importance of their use and of the perceived impact on the conservation of the area, in a score of 0-1-2-3 (meaning null, low, medium, high).

	ASSESS IMPC	Estimated		
ACTIVITY AND CATEGORY	Socio-economic	Conserv. Impact	No. of Users	Seasonality
<b>FISHING</b>			N/D	N/D
Subsistence	0	0		
Commercial, local	0	0		
Commercial, non-local	1	1		
Controlled recreational	0	0		
Un-controlled recreational	0	0		
Other				
TOURISM			N/D	N/D
Degulated	0	0		
Regulated Unregulated	0	0		
Indicate the type of tourism	1	1		
.Tourism facilities	0	0		
	0	0		
FOREST PRODUCTS				
Subsistence	0	0		
Non-timber commercial, local	0	0		
Non-timber commercial, non-				
local	0	0		
Timber commercial, local	0	0		
Timber commercial, non-local	0	0		
Agriculture	0	0		
Stockbreeding	0	0		
Aquaculture	0	0		
EXTENSIVE STOCK GRAZING				
Subsistence	0	0		
Commercial, local	0	0		
Commercial, non-local	0	0		
,		-		

	N/D	N/D
		N/D

### 3.5.3. Traditional economic or subsistence uses

Name any environmentally sound traditional activities integrated with nature, which support the well being of the local population. E.g. land, water use, target species, if closed seasons or closed zones are used as management techniques.

Not applicable to the proposed area

### 4. MEDITERRANEAN IMPORTANCE OF THE SITE

This Section aims at stressing the importance of the site for conservation at the regional or global scales, as set in Art. 8 para. 2 of the Protocol and B2-a, B2-b and B2-c in Annex I.

# 4.1. PRESENCE OF ECOSYSTEMS/HABITATS SPECIFIC TO THE MEDITERRANEAN REGION

Name the type of habitats considered of Mediterranean specificity, on the basis of the habitat classifications adopted within the framework of MAP, and their estimated cover (Ha).

The following habitat types are found within the proposed area (for which coverage area information is not yet available):

- IV.3.1. Hard beds and rocks of the circalitoral, with coralligenous biocenosis
- V.1. 1: Biocenosis of bathyal muds
- V.2. Biocenopsis of bathyal sands,
- V.3. Hard beds and rocks of the bathyal level:
- V.3. 1. Biocenosis of deep sea corals on hard beds and rocks

In the circalitoral and bathyal bottoms we find canyons of the continental shelf of the Gulf of León, which channel the contributions of organic matter both from the surface waters and the continental shelf to the abyssal plains. They are essential habitats for the life cycle of some species. Some of these canyons are the following: Creus Canyon, San Feliu Valley, Fonera Canyon and Palamós and Blanes Canyon, among others.

White coral and cold water reefs and other benthic invertebrates are species that play a major role in the rocky escarpments at the banks and bottoms of canyons.

In the biocenosis of bathyal muds and sands we can find structures produced by leaking gases, for example in the Ibiza Channel where a pockmarks zone (fluid escape craters) is located, as well as in the slope of the Gulf of Leon

On rocky protrusions of the platform and continental slope may exist small reefs of yellow corals. Some of these promontories are, for example, Seamount Spartacus, and the Placer de la Barra Alta (near Columbretes Islands)

# 4.2. PRESENCE OF HABITATS THAT ARE CRITICAL TO ENDANGERED, THREATENED OR ENDEMIC SPECIES

A critical habitat is an area essential to the conservation of the species concerned. These species should be those included in Annex II of the Protocol. E.g. Islets and sea stacks, as small islands in the sea or in large bodies of water, mostly important for water-bird colonies; caves appropriate for monk seals; undisturbed sand beaches where marine turtle nesting occurs; coastal lagoons where threatened fish or bird species feed or breed; tidal flats, coastal or benthic substrates important for marine invertebrates, etc.

Name the habitat types and the species linked to it.

The whole marine environment of the proposed area of SPAMI is essential for conservation due to the presence of certain species; and more specifically for being a migratory area for cetaceans, as well as for the presence of marine turtles and seabirds.

Regarding the species in the water column included in Annex II of the Protocol, the area is important as habitat of <u>mammals</u> such as: *Megaptera novaeangliae*, *Balaenoptera physalus*, *Physeter macrocephalus*, *Ziphius cavirostris*, *Grampus griseus*, *Globicephala melas*, *Pseudorca crassidens*, *Delphinus delphis*, *Stenella coeruleoalba and Tursiops truncatus*.

In addition, it is important because of the presence of <u>marine reptile species</u> such as *Caretta caretta, Dermochelys coriacea and Chelonia mydas*, as well as all species of marine fish specified in section 3.4.2. of this Annotated Format

Besides, as an associated habitat, the <u>air column above sea level</u> is also considered, as habitat of <u>seabird species</u> such as: *Phalacrocorax aristotelis desmarestii, Hydrobates pelagicus melitensis, Calonectris diomedea, Puffinus mauretanicus, Puffinus Yelkouan, Larus audouinii, Larus melanocephalus, Sterna sandvicensis and Sterna albifrons.* 

In the circalittoral and batial stages, we find the habitats IV.3 (Hard beds and rocks of the circalittoral, with coralligenous biocenosis), and V.1, V.2 and V.3 (Bacillus biosciences of muds, sands and rocky bottoms), to which several species of invertebrates listed in Annex II are associated: *Madrepora oculata and Lophelia pertusa* 

# 4.3. OTHER RELEVANT FEATURES (Art. 8 paragraph 2 in the Protocol)

### 4.3.1. Educational Interest (B-3 in Annex I)

E.g. particular values for activities of environmental education or awareness

Not applicable to the proposed area

### 4.3.2. Scientific Interest (B-3 in Annex I)

Explain if the site represents a particular value for research in the field of natural or heritage sciences.

Scientific activity and marine studies have been developed in this area of the Mediterranean since the beginning of the 20th century. There is an Oceanographic Centers of the Spanish Institute of Oceanography (IEO) in the Balearic Islands. The biology section of the CSIC (Superior Council of Scientific Research) has been working in the area with the "Institute of Applied Biology" and laboratories in Blanes, Vinaroz and Castellón. In the deep platform and underwater canyon of Cap de Creus research is developed (ICM-CSIC). Currently, these institutions, together with the universities, carry out extensive studies and research in the area.

Within the framework of the INDEMARES project, several deep-shelf areas have been investigated, including the Delta del Ebro area and the Columbretes Islands

4.3.3. Aesthetic Interest (B-3 in Annex I)

Name and briefly describe any outstanding natural features, landscapes or seascapes.

Not applicable to the proposed area

### 4.3.4. Main cultural features

Indicate if the area has a high representative value with respect to the cultural heritage, due to the existence of environmentally sound traditional activities integrated with nature which support the well-being of local populations.

Not applicable to the proposed area

# 5. IMPACTS AND ACTIVITIES AFFECTING THE AREA

### 5.1. IMPACTS AND ACTIVITIES WITHIN THE SITE

### 5.1.1. Exploitation of natural resources

Assess if the current rates of exploitation of natural resources within the area (sand, water and mineral exploitation, wood gathering, fishing, grazing...) are deemed unsustainable in quality or quantity, and try to quantify these threats, e.g. the percentage of the area under threat, or any known increase in extraction rates.

### **Fishing Sector:**

Fishing activity in the fishing grounds mentioned in point 3.5.2. is relevant, and it is originated from both peninsular and Balearic ports; several fishing techniques are being used: bottom trawling, purse-seine fishing for tuna and small pelagic species, surface longlines, etc... Competition between dolphins and other cetaceans, and these fishing activities are foreseeable; also, the risk of bycatch of these species of cetaceans, marine turtles and seabirds in different fishing gears.

Besides, the use of acoustic pingers in fishing gear also produces underwater noise, which may interfere with the biological functions of marine mammals and turtles.

### 5.1.2. Threats to habitats and species

Mention any serious threats to marine or coastal habitats (e.g. modification, desiccation, disturbance, pollution) or to species (e.g. disturbance, poaching, introduced alien species...) within the area.

### Maritime traffic:

Maritime traffic poses threats to cetacean species and to turtles, both due to the noise pollution generated and to the risk of collisions. The corridor crosses in its South part main ferry routes, some of high speed, that connect Valencia and Denia with the Balearic Islands. These fast passenger vessels pose threat to cetaceans, particularly for large species and slow swimming.

Commercial ports such as Barcelona, Palma de Mallorca or Valencia, involve an intense and growing maritime traffic of large freighters, which increases the probability of collisions with cetaceans

### Tourism and nautical recreation:

This is a key sector for the Spanish economy. However, in this area, tourism can only be considered incipient and punctual, carried out by small boats, mainly in the area of the passage of Ibiza. Touristic activities such as cetacean observation show a booming development.

5.1.3. Demand by an increased population and infrastructures

Assess whether the current human presence or an expected increase in frequentation (tourism, passage of vehicles and boats) and any human immigration into the area, or plans to build infrastructures, are considered a threat.

Not applicable since there is no population in the area.

### 5.1.4. Historic and current conflicts

Make a brief statement of any historic or current conflicts between users or user groups.

Not applicable to the proposed area

### 5.2. IMPACTS AND ACTIVITIES AROUND THE SITE

In Art.7.2-e the Protocol calls for the regulation of activities compatible with the objectives for which a SPA was declared, such as those likely to harm or disturb species or ecosystems (Art.6.h), while Section B4 in Annex I asks to consider "the existence of threats likely to impair the ecological, biological, aesthetic or cultural value of the area" (B4-a in Annex I), recommending the existence, in the area and its surroundings, of opportunities for sustainable development (B4-d) and of an integrated coastal management plan (B4-e).

### 5.2.1. Pollution

Name any point and non-point sources of external pollution in nearby areas, including solid waste, and especially those affecting waters up-current.

The major pressures that generally contribute to the pollution of the marine waters are the high degree of urbanization of the coast, and agriculture, and their direct discharges to the sea.

However, since the distance from the limits of the SPAMI to the coastline, it is not considered that it will be affected by discharges.

5.2.2. Other external threats, natural and/or anthropogenic

Briefly describe any other external threat to the ecological, biological, aesthetic or cultural values of the area (such as unregulated exploitation of natural resources, serious threats on habitats or species, increase of human presence, significant impacts on landscapes and cultural values, pollution problems, any sectorial development plans and proposed projects, etc.), likely to influence the area in question.

### Offshore oil and gas exploration and exploitation:

In general, hydrocarbon exploration and research activities require the application of diverse technologies for geophysical studies (aeromagnetic, gravimetric and seismic) and, where appropriate, the drilling of exploratory to locate hydrocarbon deposits also causes noise and vibrations. In addition, during the exploitation phase of these detected hydrocarbons, noise is generated due to the pumping, which can be harmful to the fauna protected by this SPAMI.

As of today, there is one facility outside the proposed SPAMI: the oil platform "<u>Casablanca</u>", which consists of an oil complex located 52 km from Tarragona and 150 from Mallorca, which rises 75 meters above the sea and Perforates the marine subsoil in four zones of active wells (Rodaballo, Boquerón, Barracuda and Chipirón).

In the last years, there has been several applications of seismic research projects which would overlap with a part of the SPAMI proposal. None of them have been approved.

### **Renewable energies:**

Certain areas within the limits of the proposed area are considered a priori as "suitable" for the installation of offshore wind farms, as had been approved in 2008 by a joint resolution of Ministries of Industry and Environment.

At present, there is no such project presented by any company in the SPAMI area.

### 5.2.3. Sustainable development measures

Comment whether the area is covered by an integrated coastal management plan, or bordering upon a zone under such a plan. Are there other opportunities for sustainable development provided for in the neighbouring areas?

Integrated coastal management plan is not applicable in the area since it is located offshore.

The future management plan will consist on measures that will be checked against sustainable development standards.

# 6. EXPECTED DEVELOPMENT AND TRENDS<sup>2</sup>

The foreseeable development and trends of the site do not appear in the list of common criteria for the choice of protected marine and coastal areas that could be included in the SPAMI list, as established in the Protocol and its Annex I. Moreover, this is not always easy to assess and it is necessary to have knowledge about the site, which is not always available to all managers of protected areas; Thus, it is not obligatory to fill in the boxes in this Section 6.

On the other hand, the assessment of this foreseeable evolution and trends constitutes a dynamic supplement to the static knowledge of the site, as it appears in Sections 3, 4 and 5 above. Moreover, it is of significant importance for the definition of the objectives and the management plan of the site.

It thus appears desirable to bringing out the main outlines at least in respect to the following points:

# **6.1. EXPECTED DEVELOPMENT AND TRENDS OF THREATS TO AND PRESSURES UPON THE AREA**

Deal briefly in succession with:

The demographic development in and around the site

The development of economic activities (other than tourism and recreation) within the area

The development of local demand on tourism and recreation

The development of tourism pressure on the area

The SPAMI declaration is proposed to protect the high values as migration corridor for cetaceans and other species. The development of economic activities, including the research, exploration and exploitation of energy resources, will be considered as to avoid any significant damage to cetaceans and other marine species.

The development of local demand on tourism and recreation/ tourism pressure on the area: Some increase of recreational activities related to the whale watching is foreseen in the area; it is also possible a future increase of nautical recreation, although it is by now difficult to quantify

### 6.2. POTENTIAL CONFLICTS IN THE AREA

Make a brief statement of potential use conflicts between the users or group of users of the site.

There is great social and institutional awareness of the relevant natural values to protect; there is also a social opposition to potential future development of oil and gas projects of exploration and exploitation. Besides this issue, there is no known conflict of uses.

 $<sup>^{2}</sup>$  By expected development and trends are meant the development, which is thought most likely to occur in the absence of any deliberate intervention to protect and manage the site.

# **6.3. EXPECTED DEVELOPMENT AND TRENDS OF THE NATURAL LAND ENVIRONMENT AND LANDSCAPES OF THE AREA:** as expected arising from the evolution of the pressures

Not applicable to the proposed area

### **6.4. EXPECTED DEVELOPMENT AND TRENDS OF THE MARINE ENVIRONMENT AND SEASCAPES OF THE AREA:** as expected arising from the evolution of the pressures

It is considered that, as a consequence of the declaration of this large marine area as SPAMI and the preventive protection of the natural values present in it, there will be a positive evolution, mainly on cetaceans, marine turtles and seabirds that cohabit in it.

In any case, those activities that may imply a possible environmental impact will be planned and regulated in the future management plan to be approved.

# 7. PROTECTION REGIME

### 7.1. LEGAL STATUS (General Principles "e" and Section C-2 both in Annex I)

### 7.1.1. Historical background of the protection of the site

Based on the scientific knowledge achieved as results of the "Mediterranean Project" (Proyecto de identificación de las áreas de especial interés para la conservación de los cetáceos en el Mediterráneo español (Proyecto Mediterráneo) it is suggested to protect this area because of its importance as a cetaceans –and other species such as sea turtles- migration corridor: http://www.mapama.gob.es/es/costas/publicaciones/bm\_em\_ce\_proy\_mediterraneo\_tcm7-18365.pdf

In addition, more information has been compiled which verifies the need for protection.

7.1.2. Legal texts currently ruling the protection on the site

Enter the national conservation category, the dates and the present enforcement status of the legal instrument declaring the protection of the area. Consider both the land and the marine areas of the site. Include the full text(s) as an annex.

Law 42/2007, of Natural Heritage and Biodiversity (https://www.boe.es/buscar/act.php?id=BOE-A-2007-21490). This Law, in its article 50, specifies that natural areas that are formally designated in accordance with the international conventions to which Spain is a Party, will be considered as protected areas by international instruments, and specifically includes the figure of SPAMI as a protection category. At present, the marine area that is proposed as SPAMI does not yet have a specific protection figure, but is under the protection of the aforementioned law when assuming as its own the category of SPAMI.

Law 41/2010, of marine protection. <u>https://www.boe.es/diario\_boe/txt.php?id=BOE-A-2010-20050</u>). This law's objectives are, inter alia, to protect and preserve the marine environment, including its biodiversity, to prevent its deterioration, and to ensure that activities and uses in the marine environment are compatible with the preservation of its biodiversity.

In addition, within the framework of these regulations, it is envisaged that a preventive protection regime of its natural values will be stablished.

7.1.3. Objectives (General Principles "a" and D-1 in Annex I) Name in order of importance the objectives of the area as stated in its legal declaration.

Conservation objectives and measures are based on the principle of maintaining the essential ecological processes of systems, the conservation and preservation of the variety and uniqueness of natural ecosystems, as well as applying the precautionary principle approach.

In addition, the implementing legislation establishes (Annex IV of Habitats Directive) that certain species of community interest require strict protection; among those species that require protection, are all cetaceans present in the area, as well as sea turtles and other species.

7.1.4. Indicate whether the national protection regime arises from international treaties enforced or from implementation measures of treaties (Art. 6.a in the Protocol).

The protection measures will be based both on the application of the SPAMI Protocol of the Barcelona Convention, as well as on the European Directives regarding habitats, species and marine protection, and on the laws mentioned above that constitute the normative framework of application.

# **7.2. INTERNATIONAL STATUS**

### 7.2.1. Transboundary or high seas areas

Complete this section only if the area is transboundary, totally or partially in the high sea, or within areas where the limits of national sovereignty or jurisdiction have not yet been defined. In this case, mention the modalities of the consultation (Art. 9 para. 3A in the Protocol and General Principles "d" in Annex I).

The whole area of this proposal of SPAMI is located entirely on Spanish marine waters.

Kindly take note that the proposal could be extended to the North to include all waters under Spanish jurisdiction. But, in respect for International Law and the good will between the parties, in the context of the ongoing negotiations on the definition of the marine limits with France, we submit now a limited proposal with the intention to continue working in a possible extension in 2019 through a joint proposal agreed between France and Spain regarding the area where the claims of jurisdiction of both countries overlap.

### 7.2.2. International category

Mention if the area, or part of it, has been designated and on what date, with an international conservation category (e.g. Specially Protected Area, Biosphere Reserve, Ramsar Site, World Heritage Site, European Diploma, Natura 2000, Emerald network, etc.).

Within the limits established in this proposal of SPAMI, the following protection figures are partially overlapped:

SPAMI Illes Columbretes 2001 SCI y SPA Islas Columbretes, y su entorno marino (several types of protected areas)

SPA Plataforma talud marinos del Cabo de la Nao: 2014

### 7.3. PREVIOUS LEGAL BACKGROUND AND LAND TENURE ISSUES

Briefly mention if the area or part of it is subject to any legal claim, or to any file open in that connection within the framework of an international body. Describe the land tenure regimes within the area, and append a map if existing.

The whole area of this proposal of SPAMI is located on Spanish marine waters, and therefore, it is patrimony of the Kingdom of Spain, and it is not property of individual people.

# 7.4. LEGAL PROVISIONS FOR MANAGEMENT (Section D-1 in Annex I)

### 7.4.1. Zoning

Briefly state if the legal text protecting the area provides for different zones to allocate different management objectives of the area (e.g. core and scientific zones in both land and sea, fishing zones, visitation, gathering, restoration zones etc) and in this case the surface area in ha of these zones. Include a map as an annex

As mentioned above, the legal text of a specific protection of the area proposed as SPAMI is not yet available, as it is still under development for the time being. However, the marine area that is proposed as SPAMI will be under the protection of the lay 42/2007 when assuming as its own the category of SPAMI.

However, in the management plan to be developed, it will be considered to carry out this zoning, in case it is deemed appropriate, in order to achieve the objectives that motivate and justify this proposal of SPAMI.

7.4.2. Basic regulations

Mention the provisions, which apply to the area concerning the implementation of Article 6 of the Protocol (paragraphs a to i), Section D5 (a to d) in the Annex I and Article 17 of the Protocol.

All the protection measures described in the SPAMI Protocol will be addressed in the future management plan, which as mentioned, is to be developed and approved after this proposal is approved formally.

In any case, in addition to what is established in Article 17 of the Protocol, national legal requirements regarding the environmental protection would apply to the whole SPAMI proposed area; and in particular, the projects which were intended to be developed in this area, would be subject to the provisions of Law 21/2013, of December 9, on environmental assessment: (http://www.boe.es/diario\_boe/txt.php?id=BOE-A-2013-12913)

### 7.4.3. Legal competencies

Section D4 in Annex I states that the competence and responsibility with regard to administration and implementation of conservation measures for areas proposed for inclusion in the SPAMI List must be clearly defined in the texts governing each area. Additionally Art.7.4. of the Protocol calls for the provision of clear competencies and co-ordination between national land and sea authorities, with a view to ensuring the appropriate administration and management of the protected area as a whole. Mention in which way do the <u>legal provisions</u> clearly establish the institutional competencies and responsibilities for the administration and conservation of the area, and if being the case, their co-ordination means, including those between land and sea authorities.

As the proposed area of the SPAMI is located entirely in waters of the Exclusive Economic Zone of Spain, the competencies in all sectors (legislation, management, authorization ...) fall under the National Government.

# 7.4.4. Other legal provisions

Describe any other relevant legal provisions, such as those requiring a management plan, the establishment of a local participation body, binding measures for other institutions or economic sectors present in the area, allocation of financial resources and tools, or any other significant measures concerning the protection and management of the area or its surrounding zones.

As it has been mentioned before, the competencies in legislation and management, among others, fall under the National Administration.

However, in order to achieve maximum consensus in the approval of the future management plan, it is envisaged to look for a wide collaboration: the aim is to achieve a big deal in the improvement of the management plan with regional and local administrations, the various sectors involved in the use of this marine area, environmental organizations, and also the civil society in general.

## 8. MANAGEMENT

Through the General Principles, para. (e) in the Annex I, the Parties agree that the sites included in the SPAMI List are intended to have a value as examples and models for the protection of the natural heritage of the region. To this end, the Parties ensure that sites included in the List are provided with adequate legal status, protection measures and management methods and means.

### **8.1. INSTITUTIONAL LEVEL**

### 8.1.1. Authority/Authorities responsible for the area

Ministry of Agriculture and Fisheries, Food and Environment of Spain

8.1.2. Other participants in the management body Such as other national or local institutions, as stated in Section D6 in Annex I.

The competent management body of the future SPAMI will search for collaboration with other institutions of the National Government, as well as with regional institutions of the Regional Governments.

8.1.3. Participants in other committees or bodies

Such as a scientific committee, or a body of representatives from the local stakeholders, the public, the professional and non-governmental sectors, as in Sections B4-b and B4-c in Annex I.

In order to look for the mentioned consensus in the development and approval of the management plan, as well as, if possible, in the management itself, the competent management body of the future SPAMI will count on a scientific advise, and representatives from the stakeholders, the public, the professional and non-governmental sectors.

### 8.1.4. Effectiveness

As stated in Section B4 of Annex I, assess as very low, low, moderate, satisfactory, very satisfactory, and comment as needed on the following aspects:

a) Effectiveness of the co-ordination, where existing:

Not applicable yet to the proposed area

b) Quality of involvement by the public, local communities, economic sectors, scientific community:

Not applicable yet to the proposed area

# 8.2. MANAGEMENT PLAN (as set out in D7 of Annex I)

### 8.2.1. Management Plan

State if there is a management plan (MP) and in this case include the document as an annex. In the absence of a MP, mention if the main provisions governing the area and the main regulations for its protection are already in place and how (D7 in Annex I) and if the area will have a detailed management plan within three years (D7 in Annex I).

There is no management Plan yet for the proposed area

However, as it has been mentioned before, there are already several legal instruments in Spain to protect the natural values of the area; besides, a specific rule is being developed, which includes a preventive protection regime until the future management plan is approved.

### 8.2.2. Formulation and approval of the Management Plan

Mention how the MP was formulated, e.g. by an expert team and/or under consultation and/or participation with other institutions or stakeholders. State the legal status of the MP, whether it is officialized, and how, and if it is binding for other institutions and sectors involved in the area.

Not applicable yet to the proposed area

8.2.3. Contents and application of the Management Plan

State the <u>degree of detail</u> in the MP by entering YES or NO in the following list of potential contents, and assess the <u>degree of implementation</u> of the MP by using the 0-1-2-3 score on the right hand side:

	Existing in M	Existing in MP		pplicati	ion	
Detailed management objectives	YES	NO	0	1	2	3
Zoning	YES	NO	0	1	2	3
Regulations for each zone	YES	NO	0	1	2	3
Governing body(ies)	YES	NO	0	1	2	3
Management programmes as:						
Administration	YES	NO	0	1	2	3
Protection	YES	NO	0	1	2	3
Natural resource management	YES	NO	0	1	2	3
Tourism and Visitation	YES	NO	0	1	2	3
Education and Training	YES	NO	0	1	2	3
Research and Monitoring	YES	NO	0	1	2	3
Services and Concessions	YES	NO	0	1	2	3
Fund raising activities	YES	NO	0	1	2	3
Periodic revisions of the MP	YES	NO	0	1	2	3

Not applicable yet to the proposed area

### **8.3. PROTECTION MEASURES**

By Art. 6 of the Protocol the Parties agree to take all the necessary protection measures required for the conservation of the area, particularly the strengthening the application of the other Protocols to the Convention, and through the regulation of any other activity likely to harm the natural or cultural value of the area, such as economic, recreation or research activities. As per Section D2 in Annex I, the protection measures must be adequate to the site objectives in the short and long term, and take in particular into account the threats upon it.

### 8.3.1. Boundaries and signing

Briefly, state if the boundaries of the area and its zones are adequately marked in the field, both on land, in the sea, and at the principal points of access.

There are no marked boundaries or marked zones since the proposed area is fully on marine open waters

### 8.3.2. Institutional Collaboration

Name the different national and local institutions or organisations with legal responsibilities or involved in the protection and surveillance of land and sea zones, and any measures or mechanisms through which their co-ordination is pursued.

Ministry of Agriculture and Fisheries, Food and Environment of Spain

### 8.3.3. Surveillance

Consider the adequacy of the existing protection means (human and material), and your present ability to survey land and sea uses and accesses

Not applicable yet to the proposed area

### 8.3.4. Enforcement

Briefly, consider the adequacy of existing penalties and powers for effective enforcement of regulations, whether the existing sanctions can be considered sufficient to dissuade infractions, and if the field staff is empowered to impose sanctions.

Not applicable yet to the proposed area

# **9.** AVAILABLE RESOURCES

### **9.1. HUMAN RESOURCES (Art. 7.2.f in the Protocol)**

### 9.1.1. Available staff

Assess the adequacy of the human resources available to the management body, in number of employees and training level, both in central headquarters and in the field. Indicate if there are staff training programmes.

Not applicable yet to the proposed area

### 9.1.2. Permanent field staff

Answer YES or NO on the current existence of the following FIELD staff categories. If YES, enter the number of staff either permanent or part-time in that category, and evaluate on a 0-1-2-3 score (0 is low, 3 is high) the adequacy of their training level.

Not applicable yet to the proposed area

	YES/NO		NUMBER Permanent/Part- time	ADEQUAC LEVEL	Y OF	TRAIN	ING
Field Administrator Field Experts (scientific monitoring) Field Technicians (maintenance, etc)	YES YES YES	NO NO NO		0 0 0	1 1 1	2 2 2	3 3 3
Wardens Of which marine wardens Guides Other	YES YES YES YES	NO NO NO NO		0 0 0 0	1 1 1 1	2 2 2 2	3 3 3 3

### 9.1.3. Additional Support

Briefly, describe if the area currently has the advantage of other external human resources in support of its objectives, either from other national or local institutions, volunteer programmes, non-governmental organisations, academic or international organisations. Mention if there are any significant changes in prospect for the near future.

Not applicable yet

# **9.2. FINANCIAL RESOURCES AND EQUIPMENT**

By Art. 7 in the Protocol, the Parties agree to adopt measures or mechanisms to ensure the financing of the specially protected areas (Art.7.2.d), and the development of an appropriate infrastructure (Art.7.2.f). The General Principles para. "e" in the Annex I call upon the Parties to provide the areas with adequate management means.

# 9.2.1. Present financial means

Note if the basic financing is ensured: a core funding for basic staff, protection and information measures. Who provides this core funding? Briefly assess the degree of adequacy of the present financial means for the area, either low, moderate, satisfactory; e.g. the implementation of the management plan, including protection, information, education, training and research.

The origin of the core funding for basic staff, protection and information measures will be the National Budget

### 9.2.2. Expected or additional financial sources

Briefly describe any alternative sources of funding in use or planned, and the perspectives for long-term funding from national or other sources.

No other sources of funding besides those of the National Budget are currently foreseen

# 9.2.3. Basic infrastructure and equipment

Answer YES or NO to the following questions, and if YES, assess with a score of 1-2-3 (1 is low, 3 is high) the adequacy of the basic infrastructure and equipment.

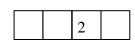
	YES/NO	ADEQUACY	7		
Not applicable yet to the proposed area					
Office and/or laboratory in the field		0	1	2	3
Signs on the main accesses		0	1	2	3
Guard posts on the main accesses		0	1	2	3
Visitors information centre		0	1	2	3
Self guided trails with signs		0	1	2	3
Terrestrial vehicles		0	1	2	3
Marine vehicles		0	1	2	3
Radio and communications		0	1	2	3
Environmental awareness materials		0	1	2	3
Capacity to respond to emergencies		0	1	2	3
Comment on basic infrastructure and equipment					

### **9.3. INFORMATION AND KNOWLEDGE**

By Section D3 of Annex I, the Parties agree that the planning, protection and management of a SPAMI must be based on an adequate knowledge of the elements of the natural environment and of socio-economic and cultural factors that characterize each area. In case of shortcomings in basic knowledge, an area proposed for inclusion in the SPAMI List must have a programme for the collection on the unavailable data and information.

### 9.3.1. State of knowledge

a) Assess the general state of knowledge of the area.



b) Briefly describe the extent of knowledge of the area, considering at least specific maps, main ecological processes, habitat distribution, inventories of species and socio-economic factors, such as artisan fishing.

There is scientific information based on the so-called "Mediterranean Project" (2002), mentioned before.

There is also relevant information regarding the Marine Strategies (Initial Assessment 2012), although the geographical area studied within the Marine Subdivision Levantine-Balearic, covers a wider area than the proposed SPAMI itself

Finally, there is other information and research made by universities, research institutions (IEO), mainly on cetaceans, seabirds and marine turtles

# 9.3.2. Data collection

Describe and assess the adequacy of any programme and activities to collect data in the area.

As a preliminary step to the preparation of the management plan, it is planned to carry out a compilation of all the existing scientific information of the natural values and their conservation status existing in the entire SPAMI area, as well as of the pressures and impacts that are occurring in the area.

Besides, specific studies might also be needed in order to improve the knowledge for a better management plan.

# 9.3.3. Monitoring programme

Section D8 in Annex I states that to be included in the SPAMI List, an area will have to be endowed with a monitoring programme having a certain number of significant parameters, in order to allow the assessment of the state and trends of the area, as well as the effectiveness and protection and management measures, so that they may be adapted if need be (indicators may, for instance, supply information about species status, condition of the ecosystem, land-use changes, extraction of natural resources -sand, water, game, fish-, visiting, adherence to the provisions of the management plan, etc.).

a) Is there a monitoring programme?

	NO	
2020		

b) If NO, are there plans to start one, and when?

c) If YES, assess as low, medium, satisfactory, its adequacy and present level of development.

d) If YES, who is/are carrying out the monitoring programme?

e) If YES, briefly describe how the monitoring programme will be used in reviewing the management plan.

# 10. Other information, if any

# **11.** CONTACT ADDRESSES (name(s), position(s) and contact address(es) of the person(s) in charge with the proposal and that compiled the report)

Jorge Alonso Rodríguez, Jefe de Area, División para la Protección del Mar, Ministry of Agriculture, Fisheries, Food and Environment of Spain jarodrigz@mapama.es

Elvira García-Bellido, Jefe de Servicio, División para la Protección del Mar, Ministry of Agriculture, Fisheries, Food and Environment of Spain <u>emgbellido@mapama.es</u>

# **12.** SIGNATURE(S) ON BEHALF OF THE STATE(S) PARTY/PARTIES MAKING THE PROPOSAL

ELVIRS GARCIA-BELINDO. Jorge Alouro.

**13. DATE** 

9<sup>th</sup> of March, 2017

Annex of the Annotated Format for the presentation report of the "Cetaceans migration corridor in the Mediterranean" proposed by Spain for inclusion in the SPAMI list



#### ZEPIM -CORREDOR DE CETÁCEOS

